



UNED Research Journal / Cuadernos de
Investigación UNED
ISSN: 1659-4266
ISSN: 1659-441X
cuadernosuned@gmail.com
Universidad Estatal a Distancia
Costa Rica

El árbol *Myroxylon peruiferum* (Fabaceae), nuevo registro en la flora de Costa Rica

Aguilar-Sandí, Diego

El árbol *Myroxylon peruiferum* (Fabaceae), nuevo registro en la flora de Costa Rica
UNED Research Journal / Cuadernos de Investigación UNED, vol. 11, núm. 03, 2019
Universidad Estatal a Distancia, Costa Rica

Disponible en: <https://www.redalyc.org/articulo.oa?id=515663493022>

DOI: <https://doi.org/10.22458/urj.v11i3.2722>



Esta obra está bajo una Licencia Creative Commons Atribución 4.0 Internacional.

El árbol *Myroxylon peruiferum* (Fabaceae), nuevo registro en la flora de Costa Rica

Diego Aguilar-Sandi

Universidad de Costa Rica, Costa Rica

 <http://orcid.org/0000-0003-3909-5425>DOI: <https://doi.org/10.22458/urj.v11i3.2722>Redalyc: <https://www.redalyc.org/articulo.oa?id=515663493022>

Recepción: 14 Junio 2019

Corregido: 18 Julio 2019

Aprobación: 11 Septiembre 2019

RESUMEN:

Introducción: El género *Myroxylon* (Fabaceae) incluye dos especies, *M. balsamum* y *M. peruiferum*, presentes desde el sur de México hasta Suramérica. Sin embargo, en Costa Rica solo se reconocía la presencia de *M. balsamum*. **Objetivos:** Confirmar la presencia de *M. peruiferum* en Costa Rica y presentar las características morfológicas para su diferenciación de *M. balsamum*. **Métodos:** En abril de 2019 se exploraron tres sitios al suroeste del Valle Central. Se recolectó material botánico de árboles del género *Myroxylon* y se identificó a nivel de especie. Adicionalmente, se revisaron las colecciones de los herbarios CR, JVR y USJ. **Resultados:** En los sitios explorados se encontraron árboles de *M. peruiferum*, diferenciables de *M. balsamum* en la morfología de los foliolos, las flores, los frutos maduros y las semillas. El 41% de los ejemplares de herbario identificados como *M. balsamum* corresponden a *M. peruiferum*. **Conclusión:** La ausencia de *M. peruiferum* en los registros de la flora costarricense se debió a la incorrecta identificación del material recolectado y al desconocimiento de que las especies pueden identificarse mediante características vegetativas.

PALABRAS CLAVE: Bálsamo, chirraca, especie nativa, Acosta, El Rodeo, Salitral.

ABSTRACT:

“Tree *Myroxylon peruiferum* (Fabaceae), a new record to the Costa Rican flora”. **Introduction:** The genus *Myroxylon* (Fabaceae) includes two Neotropical species, *M. balsamum* and *M. peruiferum*, both present from southern Mexico to South America. Despite this wide distribution, only the presence of *M. balsamum* was recognized in Costa Rica. **Objectives:** To confirm the presence of *M. peruiferum* in Costa Rica and to present the morphological characteristics for its differentiation from *M. balsamum*. **Methods:** In April 2019, three sites southwest of the Central Valley were explored. Botanical material was collected from trees of the *Myroxylon* genus and identified at the species level. Additionally, the collections of herbaria CR, JVR and USJ were reviewed. **Results:** *M. peruiferum* trees were found in the three explored sites, differentiable from *M. balsamum* in the morphology of the leaflets, flowers, mature fruits and seeds. 41% of the herbarium specimens identified as *M. balsamum* actually correspond to *M. peruiferum*. **Conclusion:** The absence of *M. peruiferum* in the records of the Costa Rican flora was due to the incorrect identification of the collected material and the ignorance that the species can be identified by vegetative characters.

KEYWORDS: Balsam, chirraca, native species, Acosta, El Rodeo, Salitral.

El género *Myroxylon* L. f. (Fabaceae, Faboideae) incluye dos especies, *M. balsamum* (L.) Harms y *M. peruiferum* L. f., nativas del Neotrópico y presentes desde el sur de México hasta el norte de Argentina y Brasil (Sartori et al., 2015). Ambas son árboles que alcanzan de 30 a 50m de altura, presentan peridermis grisácea, lenticelada, estípulas deciduas, hojas alternas, imparipinnadas, foliolos alternos, con puntos y rayas translúcidos, inflorescencias racemosas, flores zigomorfas, frutos samaroides y semillas reniformes (Zamora, 2010; Sartori et al., 2015). La madera es aromática, de muy pesada a extremadamente pesada ($>0,72\text{g/cm}^3$) y resistente a la pudrición; usada en ebanistería y en construcción (Jiménez, Rojas, Rojas, & Rodríguez, 2011; Limongi, Guiracocha, & Nieto, 2012). Los árboles de *M. balsamum* son la fuente del bálsamo del Perú, resina extraída del tronco y utilizada en la fabricación de aromatizantes, barnices, cosméticos, jarabes, inciensos, pomadas, entre otros (Martínez-Rivera, Blanco, Colorado, Guerra, & Antonio, 2015).

En Costa Rica, *M. balsamum* se encuentra en zonas bajas (0–850m) y húmedas de la vertiente pacífica (Zamora, 2010); se considera una especie en peligro de extinción y su aprovechamiento está vedado (MINAE, 1997; Jiménez, 1998). En el caso de *M. peruiiferum*, a pesar de su amplia distribución en el Neotrópico, su presencia en Costa Rica no había sido confirmada. Sartori et al. (2015) incluyeron en el tratamiento de *M. peruiiferum* el ejemplar *Cascante 1324* (CR), recolectado en El Rodeo, cantón de Mora, San José; sin embargo, este hecho fue puesto en duda por tratarse de una muestra estéril y por considerarse que no era posible diferenciar vegetativamente entre ambas especies (Grayum, Hammel, & Zamora, 2016).

Este trabajo tiene como objetivos confirmar la presencia de *M. peruiiferum* en Costa Rica y presentar las características morfológicas para su diferenciación de *M. balsamum*. Adicionalmente, se brinda información sobre su distribución y nombre vernáculo.

MATERIAL Y MÉTODOS

Sitios de estudio: En abril de 2019 se exploraron tres sitios en las estribaciones montañosas al suroeste del Valle Central, provincia de San José, Costa Rica: Alto Raicero-Chirracal (Salitral, Santa Ana, 09°54'22.6" N, 84°10'11.0" W, 1220–1299m), El Rodeo (Ciudad Colón, Mora, 09°54'59.5" N, 84°15'54.4" W, 900m) y San Ignacio-Chirracal (San Ignacio, Acosta, 09°48'41.4" N, 84°10'38.0" W, 980–1097m). Según el sistema de zonas de vida de Holdridge, estos sitios corresponden a bosque húmedo premontano y bosque muy húmedo premontano (Hartshorn, 1991; Bolaños, Watson, & Tosi, 2005); presentan estación seca de diciembre a abril y lluviosa de mayo a noviembre (Heuvelink & Espinoza, 1983; Meza & Bonilla, 1990; Cascante-Marín & Estrada-Chavarría, 2012).

Se recolectó material botánico de al menos un árbol del género *Myroxylon* en cada sitio. Los testigos se depositaron en el herbario USJ (Luis A. Fournier Origgí, Escuela de Biología, Universidad de Costa Rica). Las coordenadas geográficas y la altitud se determinaron mediante una terminal de posicionamiento global GPSmap 60CSx marca Garmin.

Identificación del material: Las muestras recolectadas se identificaron tomando en cuenta el tratamiento de Sartori et al. (2015) y un ejemplar con flores de *M. peruiiferum* recolectado en febrero de 2019 de un árbol cultivado en el campus de la Universidad de Costa Rica, Montes de Oca, San José (*Aguilar-Sandí 6*, USJ).

Revisión de herbarios: Se revisaron las colecciones del género *Myroxylon* de los herbarios CR (Herbario Nacional, Museo Nacional de Costa Rica), JVR (Juvenal Valerio Rodríguez, Escuela de Ciencias Ambientales, Universidad Nacional de Costa Rica) y USJ (Luis A. Fournier Origgí, Escuela de Biología, Universidad de Costa Rica).

Ética, conflicto de intereses y declaración de financiamiento: El autor declara haber cumplido con todos los requisitos éticos y legales pertinentes, tanto durante el estudio como en el manuscrito; que no hay conflictos de interés de ningún tipo, y que todas las fuentes financieras se detallan plena y claramente en la sección de agradecimientos. Asimismo, está de acuerdo con la versión editada final del documento. El respectivo documento legal firmado se encuentra en los archivos de la revista.

RESULTADOS

Recolectas e identificación: Se encontraron árboles de *M. peruiiferum* en los tres sitios explorados (Fig. 1). En Alto Raicero-Chirracal los árboles estaban confinados a laderas montañosas rodeadas de fincas y cafetales. En El Rodeo los árboles estaban en un fragmento boscoso cercado por potreros. En San Ignacio-Chirracal se observaron árboles dispersos e inmersos en el paisaje suburbano. Se observó regeneración natural en los tres sitios.

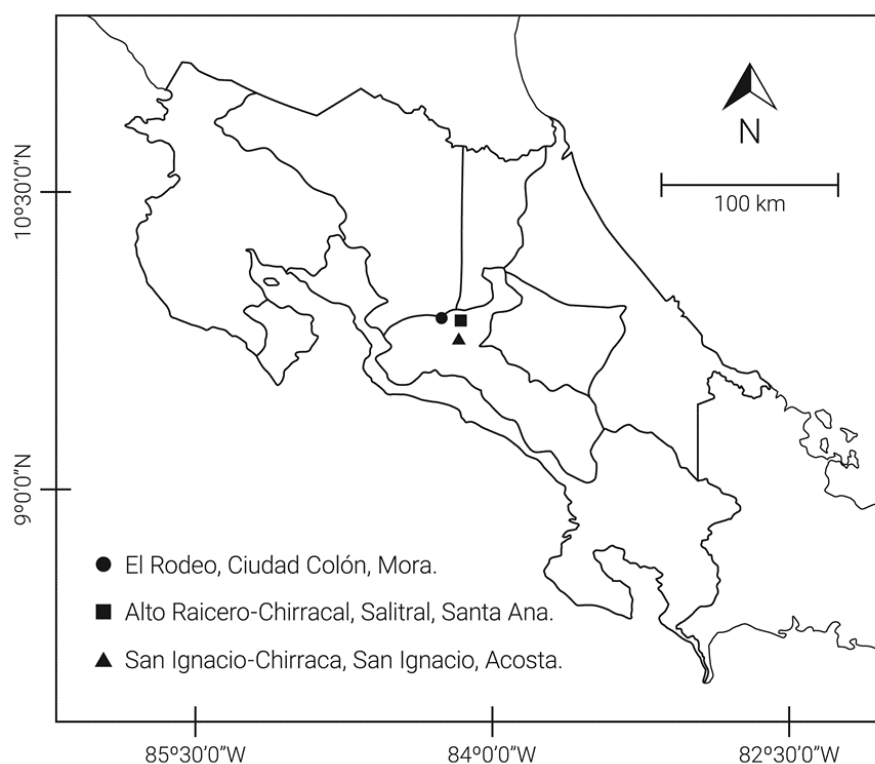


Fig. 1. Ubicación de árboles de *Myroxylon peruiferum* en las estribaciones montañosas al suroeste del Valle Central, San José, Costa Rica.

Fig. 1. Ubicación de árboles de *Myroxylon peruiferum* en las estribaciones montañosas al suroeste del Valle Central, San José, Costa Rica.

Myroxylon peruiferum L. f., Supplementum Plantarum 233. 1781.

Tipo: *America meridionalis*, s.d., *Mutis s.n.* (holotipo: P 00679272)

Myroxylon peruiferum se diferencia de *M. balsamum* por tener foliolos más pequeños [2,9–4,5(–10,5) × (1,0–)1,7–2,0(–3,3)cm vs. 5,5–10,5 × 2,0–5,0cm], ápices retusos a acuminados (vs. acuminados a largamente acuminados) (Fig. 2), puntos y rayas translúcidos evidentes (vs. poco evidentes), flores con cáliz no lobulado (vs. cáliz lobulado) y estandarte ampliamente ovado (vs. estrechamente ovado) (Fig. 3), frutos maduros con cámara seminífera elíptico-aplanada (vs. subglobosa) y semillas de testa rugosa (vs. lisa) (Fig. 4) (Sartori et al., 2015). Ambas especies producen frutos con una o dos semillas.




Fig. 2. Características morfológicas vegetativas para identificar y diferenciar *Myroxylon peruiferum* (Mp) de *M. balsamum* (Mb). Hojas y detalle de los foliolos (aa=ápice acuminado; ar=ápice retuso).




Fig. 3. Características morfológicas florales para identificar y diferenciar *Myroxylon peruiferum* (Mp) de *M. balsamum* (Mb). Flores en etanol al 80% (cl=cáliz lobulado; cn=cáliz no lobulado; eo=estandarte estrechamente ovado; ao=estandarte ampliamente ovado).




Fig. 4. Características morfológicas del fruto y la semilla para identificar y diferenciar *Myroxylon peruiferum* (Mp) de *M. balsamum* (Mb) (2s=fruto con dos semillas; 1s=fruto con una semilla; cg=cámara seminífera subglobosa; ce=cámara seminífera elíptico-aplanada; tl=testa lisa; tr=testa rugosa).

Distribución: Estribaciones montañosas de la Cordillera de Talamanca al suroeste del Valle Central, entre 900 y 1230m de altitud.

Nombre vernáculo: Los habitantes de San Ignacio de Acosta y de Salitral de Santa Ana conocen a *M. peruiferum* como chirraca, siendo el nombre común de esta especie el que da nombre a dos de los pueblos visitados: Chirraca de Acosta y Chirractal de Santa Ana (J. Madrigal & I. Badilla, com. pers., 2019).

Revisión de herbarios: Todos los ejemplares del género *Myroxylon* depositados en los herbarios consultados, y recolectados antes de 2019, fueron identificados como *M. balsamum*. Sin embargo, el 41% corresponden a *M. peruiferum*. Los ejemplares que sí corresponden a *M. balsamum* provienen, principalmente, de la zona sur del país (vertiente pacífica) entre 0 y 100m de altitud.

Ejemplares examinados: **COSTA RICA.** **Alajuela:** San Mateo, mar. 1918, *O. Jiménez* 1218 (CR); [Alajuela], Catedral [Parque central de Alajuela], jul. 1958, *O. Jiménez* s.n. (CR 36550, USJ 6507); **San José:** Acosta, San Ignacio, 1097m, 09°47'55.3" N, 84°09'46.0" W, 20 abr. 2019 (fr.), *Aguilar-Sandí* 10 (USJ); Acosta, San Ignacio, Chirraca, 980m, 09°48'41.4" N, 84°10'38.0" W, 20 abr. 2019 (fr.), *Aguilar-Sandí* 11 (USJ); [Montes de Oca], [San Pedro], Universidad de Costa Rica, 5 dic. 1973, *Poveda* 795 (CR, JVR, USJ); Montes de Oca, Sabanilla, campus UCR, costado este del CIGRAS, entrada a UCAGRO, 1200m, 09°56'22.4"N, 84°02'53.1"W, 19 feb. 2019 (fl.), *Aguilar-Sandí* 6 (USJ); Mora, El Rodeo, Bajo Morales, 800–1000m, 09°55'00"N, 84°16'00"W, 8 jul. 1995, *Q. Jiménez* 1889 (CR); Mora, Zona Protectora El Rodeo, Reserva de la Universidad para la Paz, 850–900m, 09°54'20" N, 84°16'30" W, 27 may. 1997, *Cascante* 1324 (CR); Mora, Ciudad Colón, Hacienda el Rodeo, 900m, 09°54'59.5" N, 84°15'54.4" W, 13 abr. 2019, *Aguilar-Sandí* 9 (USJ); Santa Ana, Salitral, Chirractal, 1225m, 09°54'40.6" N, 84°10'25.5" W, 11 abr. 2019, *Aguilar-Sandí* 7 (USJ); Santa Ana, Salitral, Chirractal, 1229m, 09°54'44.1" N, 84°10'23.6" W, 11 abr. 2019, *Aguilar-Sandí* 8 (USJ); Santa Ana, Salitral, Alto Raicero-Chirractal, 1220m, 09°54'22.6" N, 84°10'11.0" W, 21 abr. 2019, *Aguilar-Sandí* 12 (USJ).

DISCUSIÓN

Harms (1908) y Rudd (1968) reconocieron dos especies y tres variedades en *Myroxylon* (*M. peruiiferum*, *M. balsamum* var. *balsamum*, *M. b.* var. *punctatum* y *M. b.* var. *pereirae*). Sin embargo, Harms no incluyó claves dicotómicas, distribución geográfica, ni ilustraciones de estas entidades taxonómicas; por su parte, Rudd clasificó las variedades de *M. balsamum* considerando el tamaño de los frutos y las propiedades químicas de la resina, características que no son consistentes (Sartori et al., 2015).

La falta de claridad taxonómica y el uso de las características del género para identificar las especies dieron paso a que todo el material recolectado en Costa Rica se determinara como *M. balsamum* . *M. b.* var. *pereirae*, a pesar de la existencia de ejemplares de herbario de *M. peruiiferum* recolectados en el país. Esta confusión también es patente en guías de identificación, tratamientos taxonómicos y estudios de campo (Holdridge & Poveda, 1975; Zamora, 2010; Cascante-Marín & Estrada-Chavarría, 2012; Jiménez, 2013).

Myroxylon balsamum y *M. peruiiferum* presentan características morfológicas contrastantes en órganos vegetativos y reproductivos, lo que permite determinar la identidad taxonómica de ejemplares de herbario antiguos y de muestras frescas, aunque sean estériles (Sartori et al., 2015). Si bien, las características morfológicas de las flores, del fruto y de la semilla son diagnósticas, es posible diferenciar entre ambas especies considerando únicamente características vegetativas, principalmente, el tamaño de los foliolos y la forma del ápice de los mismos. En la identificación puede considerarse la procedencia de las muestras. Los árboles de *M. balsamum* se han recolectado en la zona sur del país (vertiente pacífica) entre 0 y 100m de altitud; mientras que los árboles de *M. peruiiferum* se recolectaron en las estribaciones montañosas al suroeste del Valle Central entre 900 y 1230m.

Tomando en cuenta que muchos nombres vernáculos de plantas se han recopilado en expediciones botánicas como resultado de la consulta a lugareños (León & Poveda, 1999), entonces debe reconocerse el nombre chirraca para los árboles de *M. peruiiferum* en Acosta y en Santa Ana, y no los nombres quina-quina o quina colorada de uso frecuente en países sudamericanos (Sartori et al., 2015).

En conclusión, la total ausencia de *M. peruiiferum* en los registros de la flora costarricense se debió a la incorrecta identificación del material del género recolectado en el país y al desconocimiento de que ambas especies pueden identificarse mediante características vegetativas.

AGRADECIMIENTOS

Agradezco a Jorge Madrigal e Iván Badilla por mostrarme las chirracas que ellos conocen desde niños. A Guillermo Quirós por darme acceso a la Hacienda El Rodeo. A Rolando Calderón por contarme de un lugar llamado Chirracal de Santa Ana. A Elmer G. García, Carlos O. Morales y Mario A. Blanco por el apoyo científico y sus sugerencias. Al personal de los herbarios CR, JVR y USJ por su colaboración. Esta investigación se deriva de mis estudios en el programa de *Licenciatura en Biología con énfasis en Botánica* (Escuela de Biología, Universidad de Costa Rica) y se financió con fondos propios.

REFERENCIAS

- Cascante-Marín, A., & Estrada-Chavarría, A. (2012). Las plantas vasculares de El Rodeo, Costa Rica. *Brenesia*, 77, 71-128.
- Bolaños, R., Watson, V., & Tosi, J. (2005). *Mapa ecológico de Costa Rica (Zonas de Vida)*. San José, Costa Rica: Centro Científico Tropical.
- Grayum, M. H., Hammel, B. H., & Zamora, N. (Eds.). (2016). Manual de Plantas de Costa Rica. *The Cutting Edge*, 23(2). Recuperado de <http://www.mobot.org/MOBOT/research/Edge/apr16/apr16lit.shtml>
- Harms, H. (1908). Zur Nomenclatur des Perubalsambaumes. *Notizblatt des Königlichen botanischen Gartens und Museums zu Berlin*, 5(43), 85-97. <https://doi.org/10.2307/3994067>
- Hartshorn, G. S. (1991). Plantas. En D. H. Janzen (Ed.), *Historia Natural de Costa Rica* (pp. 119-160). San José, Costa Rica: Editorial de la Universidad de Costa Rica.

- Heuveldop, J., & Espinoza, L. (1983). *El componente arbóreo en Acosta y Puriscal, Costa Rica*. San José, Costa Rica: Centro Agronómico Tropical de Investigación y Enseñanza.
- Holdridge, L. R., & Poveda, L. J. (1975). *Árboles de Costa Rica. Volumen I. Palmas, otras monocotiledóneas arbóreas y árboles con hojas compuestas o lobuladas*. San José, Costa Rica: Centro Científico Tropical.
- Jiménez, Q. (1998). *Árboles maderables en peligro de extinción en Costa Rica* (2^{da} ed.). Heredia, Costa Rica: Editorial INBio.
- Jiménez, Q., Rojas, F. E., Rojas V., & Rodríguez, L. (2011). *Árboles maderables de Costa Rica. Ecología y silvicultura* (2^{da} ed.). Heredia, Costa Rica: Editorial INBio.
- Jiménez, J. E. (2013). Claves dicotómicas para el reconocimiento de los árboles de El Rodeo, Valle Central de Costa Rica. *Brenesia*, 80, 4-35.
- León, J., & Poveda, L. J. (1999). *Los nombres comunes de las plantas en Costa Rica*. Heredia, Costa Rica: EFUNA.
- Linnaeus filius, C. (1781). *Supplementum Plantarum*. Brunsvigae: Impensis Orphanotrophi.
- Limongi, R., Guiracocha, G., & Nieto, E. (2012). *Bálsamo. Myroxylon spp. Especie de uso múltiple del bosque seco del Ecuador*. Estación experimental Portoviejo, Estación experimental del Litoral sur. Programa de Forestria. Boletín técnico No 152. INIAP-MAGAP-SENESCYT. Guayaquil, Ecuador: Editorial Grafiservi.
- Martínez-Rivera, J. C., Blanco, J., Colorado, R., Guerra, O., & Antonio, H. (2015). El impacto cultural del árbol de bálsamo en Chiltiupán, La Libertad, El Salvador. *Revista Entorno*, 58, 25-33. DOI: 10.5377/entorno.v0i58.6238
- Meza, T., & Bonilla, A. (1990). *Áreas naturales protegidas de Costa Rica*. Cartago, Costa Rica: Editorial Tecnológica de Costa Rica.
- MINAE. (2007). *Decreto Ejecutivo N° 25700*. Recuperado de http://www.pgrweb.go.cr/scij/Busqueda/Normativa/Normas/nrm_texto_completo.aspx?param1=NRTC&n-Valor1=1&nValor2=29811&nValor3=108834&strTipM=TC
- Rudd, V. E. (1968). Leguminosae of Mexico-Faboideae. I. Sophoreae and Podalyrieae. *Rhodora*, 70, 493-532.
- Sartori, A. L. B., Lewis, G. P., Mansano, V. F., & Tozzi, A. M. G. A. (2015). A revision of the genus *Myroxylon* (Leguminosae: Papilionoideae). *Kew Bulletin* 70(48), 1-12. DOI: 10.1007/S12225-015-9604-7
- Zamora, N. (2010). Fabaceae. En B. E. Hammel, M. H. Grayum, C. Herrera & N. Zamora (Eds.), Manual de Plantas de Costa Rica (Vol. V) Dicotiledóneas (Clusiaceae-Gunneraceae). *Monographs in Systematic Botany from the Missouri Botanical Garden*, 119, 395-775.