



Estudios fronterizos

ISSN: 0187-6961

ISSN: 2395-9134

Universidad Autónoma de Baja California

Mungaray, Alejandro; López, Sergio Bernardino; Moctezuma, Patricia; Cossío, A. Julián Arroyo
Potencialidades de una ruta transfronteriza de senderismo en Baja California, México

Estudios fronterizos, vol. 23, e097, 2022
Universidad Autónoma de Baja California

DOI: <https://doi.org/10.21670/ref.2213097>

Disponible en: <https://www.redalyc.org/articulo.oa?id=53070782017>

- Cómo citar el artículo
- Número completo
- Más información del artículo
- Página de la revista en redalyc.org



Sistema de Información Científica Redalyc
Red de Revistas Científicas de América Latina y el Caribe, España y Portugal
Proyecto académico sin fines de lucro, desarrollado bajo la iniciativa de acceso
abierto

Artículos

Potencialidades de una ruta transfronteriza de senderismo en Baja California, México

Potentialities of a cross-border hiking route in Baja California, Mexico

Alejandro Mungaray^{a*}  <https://orcid.org/0000-0001-5633-4585>
Sergio Bernardino López^b  <https://orcid.org/0000-0001-9014-2480>
Patricia Moctezuma^c  <https://orcid.org/0000-0002-7802-3945>
A. Julián Arroyo Cossío^d  <https://orcid.org/0000-0002-7862-8960>

^a Universidad de Sonora, Departamento de Economía, Hermosillo, México, correo electrónico: mungaray@uabc.edu.mx

^b Universidad Autónoma de Baja California, Facultad de Ciencias Administrativas, Mexicali, México, correo electrónico: slopez56@uabc.edu.mx

^c Universidad Autónoma de Baja California, Facultad de Economía y Relaciones Internacionales, Tijuana, México, correo electrónico: moctezuma@uabc.edu.mx

^d Universidad Autónoma de Baja California, Facultad de Ciencias Administrativas y Sociales, Ensenada, México, correo electrónico: julian.arroyo@uabc.edu.mx

Resumen

Se propone la organización de una ruta abierta de senderismo en Baja California (BC) que articula las distintas ofertas particulares, algunas vinculadas a Estados Unidos, dentro de la red de caminos rurales que unen a BC desde el pie de La Rumorosa, hasta la llegada al Valle de Guadalupe. Se asume que es el contexto transfronterizo el que genera fuentes de demanda, pero también la creciente influencia de los nuevos paradigmas que promueven un desarrollo regional sustentable. La definición de la ruta se basa en un enfoque descriptivo-cualitativo con diferentes instrumentos de recolección de datos, como recorridos, mediciones y cuestionarios. Se detectaron al menos cinco espacios que están atendiendo población extranjera y fronteriza (El Topo, El Sausalito, Bethel, Escuela de Energía Solar, La Ponderosa), cuya promoción dentro de un esquema articulado de negocios sociales puede generar una dinámica de crecimiento regional.

Palabras clave: ruta turística de sendero, turismo de aventura transfronterizo, desarrollo sustentable, senderismo.

Abstract

The proposal organization of an open hiking trail in Baja California (BC) is proposed to articulate the different particular offers of tourism, some linked to the United States, within the network of rural roads that link BC from La Rumorosa, until arrival at Valle de Guadalupe. It is assumed that it is the transboundary context that generates sources of demand, but also the growing influence of

Recibido el 30 de septiembre de 2021.

Aceptado el 18 de mayo de 2022.

Publicado el 5 de julio de 2022.

*Autor para correspondencia: Alejandro Mungaray. Correo electrónico: mungaray@uabc.edu.mx



Esta obra está protegida bajo una licencia Creative Commons Atribución 4.0 Internacional.

CÓMO CITAR: Mungaray, A., López, S. B., Moctezuma, P. & Arroyo Cossío, A. J. (2022). Potencialidades de una ruta transfronteriza de senderismo en Baja California, México [Potentialities of a cross-border hiking route in Baja California, Mexico]. *Estudios Fronterizos*, 22, e097. <https://doi.org/10.21670/ref.2213097>

the new paradigms that promote sustainable regional development. The definition of the route is in a qualitative-descriptive approach with different data collection instruments, such as routes, measurements and questionnaires. At least five spaces that are serving foreign and border populations were detected (El Topo, El Sausalito, Bethel, Escuela de Energía Solar, La Ponderosa), which by promoting them within an articulated scheme of social business, can generate a dynamic of regional growth.

Keywords: hiking tourist route, cross-border adventure tourism, sustainable development, trekking.

Introducción

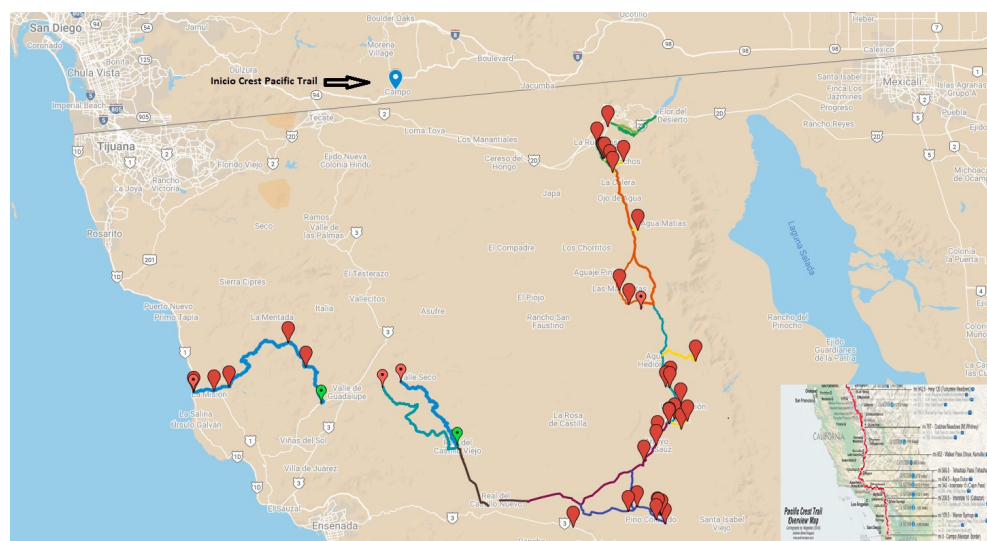
Uno de los mayores impactos económicos de la emergencia sanitaria generada por el COVID-19 se ha observado en el sector turismo en todas sus modalidades a nivel internacional. A nivel del turismo fronterizo, a pesar de importantes crecimientos hasta 2019 y grandes planes de inversión pospuestos, con la crisis económica en el sector derivada de la pandemia, se ha pasado a proyecciones más modestas en el turismo tradicional (Madrid, 2020). Sin embargo, 25% de las proyecciones en las economías emergentes para 2030 se asociaban a la creciente demanda de turismo en busca de experiencias que implicaran mayor contacto con la naturaleza y la comunidad, y con la sustentabilidad ambiental, económica y social (IPK, 2013; Santarém et al., 2015).

En México el turismo genera directamente 9% del producto interno bruto (PIB) e indirectamente otro 5%, es una fuente importante de empleos, al contar con 7.3% de la población ocupada. Los estados de la frontera norte aportan 14.8% del PIB turístico nacional, con enormes potencialidades de crecimiento por su colindancia con los estados del sur de Estados Unidos, al tomar en consideración la cantidad extraordinaria de viajes que realizan sus habitantes (Madrid, 2020). Aunque sigue dándose una fuerte concentración en turismo de sol y playa, está surgiendo otro tipo de productos turísticos atractivos y sustentables en el área cultural, de negocios, ecoturismo, aventura, salud y deporte (Sectur, 2015), cuya demanda está en ascenso. De hecho, 26% de las salidas internacionales de las regiones de Latinoamérica, Norte América y Europa, podían ser denominadas de aventura (Xola Adventure Industry Consultants, 2009).

En Baja California (BC) el turismo genera 11% del PIB estatal total, 8% de los puestos de trabajo, y contribuye en forma directa con diversos sectores productivos como la construcción, el comercio, el transporte y los servicios médicos, entre otros (Gobierno del Estado de Baja California, 2015; Secretaría de Infraestructura y Desarrollo Urbano, 2013.). Desde hace algún tiempo, BC destaca en las preferencias del turismo internacional y transfronterizo de aventura, debido a la creciente demanda de destinos desconocidos, poco desarrollados con entornos ambientales no explotados y en áreas naturales protegidas (Bringas et al., 2000). Este tipo de turismo tiene como objetivo la promoción de viajes en actividades recreativas asociadas al contacto con la naturaleza y las expresiones culturales de la comunidad, respetando el patrimonio del lugar (Ibáñez & Rodríguez-Villalobos, 2012). A su vez, permite al turista promover su condición física y mejorar su estado emocional ante retos impuestos por la naturaleza y por sí mismo (Sectur, 2015).

La frontera es un espacio de oportunidades para el desarrollo de nuevos productos que permiten la consolidación del sector con una perspectiva de desarrollo regional integral (Bringas, 2004, De Oliveira-Matos et al., 2015). Sin embargo, en BC no se ha desarrollado una política pública para impulsar este tipo de actividades como una estrategia de desarrollo para las zonas rurales. Pese a ello, se han desarrollado opciones de productos turísticos de aventura de manera atomizada, promovidos principalmente por particulares para atender, asociado a su estilo de vida, una demanda creciente del turismo local y transfronterizo. Esta demanda transfronteriza está fuertemente asociada a la cultura de senderismo del otro lado de la frontera, desarrollada en torno al río San Diego y a los distintos espacios de senderismo en la Reserva Nacional Cleveland. Sin embargo, es la famosa ruta Pacific Crest Trail, que inicia en Campo, en Tecate, California, y va hasta la frontera con Canadá, la que genera la mayor influencia e interés por los espacios de turismo de aventura en el municipio de Tecate y en BC (ver Figura 1).

Figura 1: Relación de ruta propuesta y Pacific Crest Trail



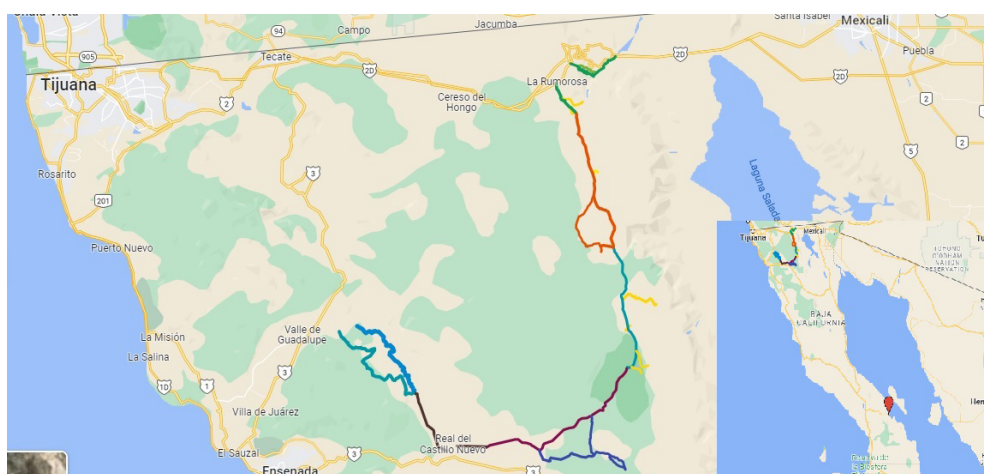
Fuente: Elaboración propia con información del proyecto

En BC, los municipios de Tecate y Ensenada se clasifican como zonas áridas, con gran escasez de agua, lo cual limita la productividad de las actividades agropecuarias y altera las condiciones de vegetación y explotación forestal (Tarango Arámbula, 2005). Ante ello, se han creado programas de desarrollo rural en zonas áridas que han apoyado a las actividades de turismo de aventura, fortaleciendo con ello la capacidad de las familias rurales para mejorar su situación económica. El turismo de aventura ayuda a sostener economías locales, al generar opciones de desarrollo a poblaciones con mayor rezago o vulnerabilidad, lo que evita, a la vez, la degradación ambiental de las zonas en que se desarrolla. También transforma positivamente a las personas involucradas, pues al crear oportunidades de inversión local, articula las capacidades locales existentes para prestar diferentes servicios ante la creciente demanda. Esto abre la posibilidad de iniciativas de negocios sociales vinculados a una valoración de los recursos

naturales y a su conservación (Honey & Gilpin, 2009). En este contexto, el turismo de sendero puede asumir el papel de producto turístico primario o secundario y puede motivar que la estancia del visitante se prolongue para disfrutar de la ruta y su entorno. Además, su puesta en marcha y operación requiere una inversión relativamente baja, pues se sustenta, fundamentalmente, en recursos naturales y culturales (De Oliveira-Matos et al., 2017).

En suma, el objetivo del presente trabajo es proponer la formalización de una ruta abierta de senderismo en BC, que articule las distintas ofertas particulares dentro de la red de caminos rurales que unen a BC desde el pie de La Rumorosa, hasta la llegada al Valle de Guadalupe. Este tipo de organización permitiría una mayor vinculación con las rutas y senderos en el lado fronterizo de California (Figura 2).

Figura 2. Propuesta general de la ruta



Fuente: elaboración propia con base en trabajo de campo y Google maps

Revisión de literatura

Diversas regiones buscan integrar su economía local a los circuitos globales con base en actividades de servicios turísticos como una opción de desarrollo económico, a partir de la creación de productos turísticos con características únicas (López, 2011; Rubio, 2011). El turismo fronterizo en los países en vías de desarrollo ha de explotarse a través del turismo comunitario (Briedenhann & Wickens, 2004; Moral et al., 2016), considerar los recursos naturales en su contexto social para mantener sus cualidades y producir beneficios sociales derivados, tanto de su comercialización en el mercado, como de la cooperación entre participantes con iniciativas individuales (Verduzco, 2010). El valor económico creado dependerá del mercado donde concurren los destinos y las experiencias buscadas por los visitantes. En consecuencia, el éxito comercial de un destino turístico natural dependerá de la eficacia con la que se diseñen, como producto, las capacidades organizativas locales, la visión de negocios de los distintos participantes y la eficacia de las políticas públicas de fomento a la actividad. Además, se

aprovecha la paradoja de la frontera, que tiende a desaparecer y facilitar las relaciones a ambos lados de la misma, pues gran parte de esas relaciones se desarrollan gracias a la persistencia de diferencias económicas, administrativas y legales generadas por la propia existencia de la frontera (Trillo Santamaría & Lois González, 2011).

Las variables claves del desarrollo de una región que emprende un proyecto turístico son desarrollo empresarial, comportamiento de los turistas y actitud de la población de acogida (Blanco & Grupo Técnico de Apoyo del Prodar-IIICA, 2008). Cada una de ellas evolucionan a través de varias fases de desarrollo (Borma, 2012). Sin embargo, el principal agente detonador es la aparición de iniciativas de negocio con una oferta turística que se va consolidando con su multiplicación, un mayor conocimiento y apreciación de los turistas y el involucramiento de la población local. Todo esto garantiza que los negocios locales existentes sean viables, pero también que su actividad esté conectada a la identidad, los recursos y las capacidades rurales existentes (Bosworth, 2012). Por ello se dice que los negocios rurales asumen, de manera implícita en su plan de negocios, las oportunidades y retos de su entorno y las relaciones de las redes locales y transfronterizas que permitan el intercambio entre ellas, pues son las acciones de los actores implicados en el contexto de la frontera los que generan las relaciones transfronterizas. La población de origen mexicano que reside en Estados Unidos representa un importante segmento del mercado turístico fronterizo, que debe considerarse para la comprensión y planificación de cualquier producto turístico, al momento de identificar un espacio de interacción entre la población de ascendencia mexicana o latina de ambos lados (Bringas Rábago, 2004). Los destinos deben reflejar las preferencias de los consumidores y satisfacer la demanda; paralelamente a la evolución de la economía mundial existen diferencias en los movimientos de turismo transfronterizo (Kozak & Buhalis, 2019).

El senderismo como modalidad de turismo suave o sostenible es un componente importante de las estrategias de desarrollo para las regiones rurales de diversas partes del mundo y puede usarse como un medio de unión entre fronteras. El contexto rural genera una estrecha relación entre iniciativas de negocio y la vida comunitaria, pues se influyen mutuamente (Steiner & Atterton, 2015). Si bien el senderismo es predominantemente clasificado como una búsqueda activa, también es una importante actividad turística recreativa y de ocio, ya que existen redes de caminos y sendas tradicionales perfectamente identificadas (De Oliveira-Matos et al., 2015). Esto genera altas expectativas de desarrollo (Steinerowska, 2009), pues los servicios de alimentación, hospedaje y guía son ofrecidos por negocios o emprendimientos familiares de personas con estilo de vida rural, lo que genera una actividad sustentable en el mercado que proporciona ingresos para mantener un estilo de vida ya que adecuan el emprendimiento a su forma de vivir (Mungaray-Lagarda et al., 2020; Peters et al., 2009). En general, no son negocios orientados por el lucro (Yunus, 2010), no requieren altas habilidades profesionales o financieras y se adaptan fácilmente a un modelo familiar de negocios, donde sus miembros y su conocimiento de la vida rural son el más valioso de los activos. No obstante, estos micronegocios enfrentan múltiples desafíos asociados con la señalización y los accesos, una clientela pequeña y dispersa, recursos humanos limitados, distancias grandes con los centros de abastecimiento, asentamientos pequeños, infraestructura y seguridad débil o inexistente y poca capacidad de gestión (Fyall & Garrod, 1997).

La actividad económica, bajo la figura de empresa social, ofrece a estos emprendimientos familiares alternativas para el éxito relacionadas con un estilo de

vida de “exclusión voluntaria”, donde los individuos alinean su actividad empresarial a un estilo de vida sencillo que prioriza los objetivos sociales o personales sobre los comerciales de una manera sustentable (Morrison, 2006), con servicios en armonía con la naturaleza, actividades al aire libre de acuerdo con las estaciones climáticas, atractivos estéticos de ubicaciones geográficas particulares y, principalmente, sin el estrés que caracteriza la vida urbana.

Dentro de las modalidades más explotadas del turismo de aventura está el de ruta o sendero turístico, que se entiende como el recorrido que consta de un itinerario definido, conectado por varios sitios de interés para el visitante, compuesto por atractivos culturales o naturales que se organizan en torno a un tipo de actividad (Brazil Marques & Santos, 2014). La ruta depende de múltiples factores, como el contexto turístico regional, los atractivos focales y complementarios y el desarrollo de infraestructura y servicios. Esto hace que el manejo del turismo varíe entre zonas, en función de las capacidades institucionales y los recursos existentes en cada una de ellas (Flognfeldt, 2005).

Una ruta puede verse como un sistema cerrado de entorno turístico, compuesto por diversos componentes: personas en un área geográfica con el deseo y la capacidad de participar; atracciones y actividades para la participación del usuario; servicios e instalaciones para los usuarios e información y orientación a los usuarios (Navalón-García, 2014). Las rutas pueden ser temáticas, históricas y naturales, de acuerdo con su dificultad y la diversidad del hábitat, cuya creación se debe a una proliferación de prácticas de caminar. Edensor (2000) las clasifica en dos tipos: de corta distancia, que siguen un sendero natural, donde los caminantes se dirigen a marcadores a lo largo de la ruta, con puntos de interés; y de larga distancia en senderos que están minuciosamente cubiertos en guías, tanto por la reproducción de mapas a gran escala que cubren cada parte de la caminata, como por instrucciones detalladas sobre cómo seguir el camino. Dichas guías tienden a dividir la caminata en secciones, con lugares lógicos para comenzar y terminar la caminata de un día, incluyendo temas de interés particular.

Svarstad (2010) ubica a los grupos que practican senderismo en dos extremos: en el primero están los que buscan esparcimiento y relajación, por lo que sus prácticas se enfocan en pasear, deambular, vagar, caminar tranquilamente de forma casual y participar en grupos de habilidades mixtas, relajantes y sociables. En el segundo están los que hacen marcha, *trekking*, *hiking*, *hill walking*, *yomping* y *peak-bagging*, todas actividades agotadoras, rigurosas y desafiantes, que requieren planificación.

Para desarrollar una estrategia competitiva de senderismo se requiere la creación y señalización de rutas para orientar a los usuarios, la valoración del patrimonio como estrategia turística, la capacitación de la población local para que puedan integrarse en la cadena turística, la inversión en seguridad y en infraestructura básica y la inversión en la promoción y desarrollo de una imagen del destino (De Oliveira-Matos et al., 2017).

Metodología

La definición de la ruta de senderismo propuesta se basa en un enfoque descriptivo-cualitativo de investigación-acción. Con diferentes instrumentos de recolección de datos a través de trabajo de campo, como recorridos, mediciones, entrevistas, cuestionarios

y fotografías; fue posible conocer su potencial de aventura en el ámbito de diferentes recursos: naturales, que se pueden usar para hacer más atractiva la zona; humanos, relacionados con la capacidad de los residentes para brindar servicios al turismo; empresariales con la capacidad de gestionar negocios e ingresos; y, comunitarios, a través de sus redes de cooperación.

A partir de la definición del senderismo como un aspecto importante del turismo de aventura, se definió un modelo de oferta con base en el desarrollado al otro lado de la frontera y las concepciones del desarrollo sustentable, con el fin de aprovechar al máximo los recursos de la zona, así como las dinámicas productivas, organizativas e innovadoras de cada lugar.

El trabajo de campo permitió corroborar el potencial turístico de aventura de la zona a partir de la definición de los siguientes criterios: para recursos naturales se consideraron todas las áreas relacionadas con aspectos del medio ambiente que pudieran hacer más atractiva la zona; para recursos empresariales se levantó un censo entre los ranchos de la ruta que prestan algún servicio, para averiguar sobre sus capacidades instaladas y potenciales. Para ello se aplicó un cuestionario que permitió conocer y tipificar los emprendimientos, sus capacidades instaladas y sus relaciones con los demás emprendimientos en el área, así como con otras empresas y clientes de Estados Unidos.

Las mediciones de distancias y coordenadas se hicieron mediante sistema de posicionamiento global (GPS, en inglés, Global Positioning System) a través de un recorrido hecho por cuatro investigadores, tanto para conocer las condiciones de la ruta como las necesidades de mantenimiento de los caminos, vías de acceso y señalética. Ello permitió construir croquis con medidas confirmadas y sugerir puntos de apoyo o de servicios donde se consideraron las distancias para una caminata de senderismo. Finalmente, toda la información se concentró en un catálogo con el potencial de la oferta turística de la zona, que contempla los ranchos, atractivos naturales, culturales, históricos, etcétera.

El producto propuesto es la caminata o senderismo como actividad central, ya que genera un menor impacto sobre el medio ambiente y, en la medida que las estancias de los visitantes sean más prolongadas en el medio, puede generar una mayor demanda de servicios. Esto prioriza a los recursos naturales en el proceso de desarrollo, en la dinámica económica y social, en el comportamiento de las personas y en las relaciones entre los actores y el medio natural.




Para el levantamiento de la información se hicieron dos recorridos de la ruta: el primero bajo la modalidad de senderismo con una duración de 5 días, lo que permitió conocerla, marcar sus tramos y tomar notas sobre sitios de interés. El segundo, también de 5 días, permitió hacer un censo de los sitios que brindan distintos servicios turísticos, o tienen potencial de hacerlo, para conocer sus formas de organización, su concepto de negocio, sus expectativas y, sobre todo, su idea de sustentabilidad en el turismo de naturaleza.

Los tramos georreferenciados se establecieron con dos criterios: el primero, que fuera posible caminar esa distancia y el segundo que, en la medida de lo posible, su conclusión fuera donde hubiera un lugar con servicios de hospedaje. Adicionalmente, con la finalidad de facilitar la logística del recorrido, los tramos fueron marcados con base en los criterios internacionales para el desarrollo de senderismo, donde el sendero de gran recorrido tiene una duración de dos o más jornadas (Manual de senderismo, 1997). Esto permitió conocer el grado de complejidad por tramos, para generar

información de utilidad a los senderistas, con el fin de que puedan compararlos y seleccionar el que mejor se adapte a sus objetivos y circunstancias.

Aunque existen diferentes formas de clasificar las rutas, de acuerdo con su grado de dificultad y uso, al tomar en consideración la inclinación de las pendientes, tipo de terreno y duración de la caminata, la clase del sendero es determinada por su sección más desafiante. Los senderos se dividen en tres clases, pero los fáciles e intermedios están claramente señalizados y marcados, sin peligro de extravío en condiciones normales (véase Tabla 1). En todas las clases, el ritmo promedio de caminata para un senderista se estima con carga estándar (agua y víveres de reposición).

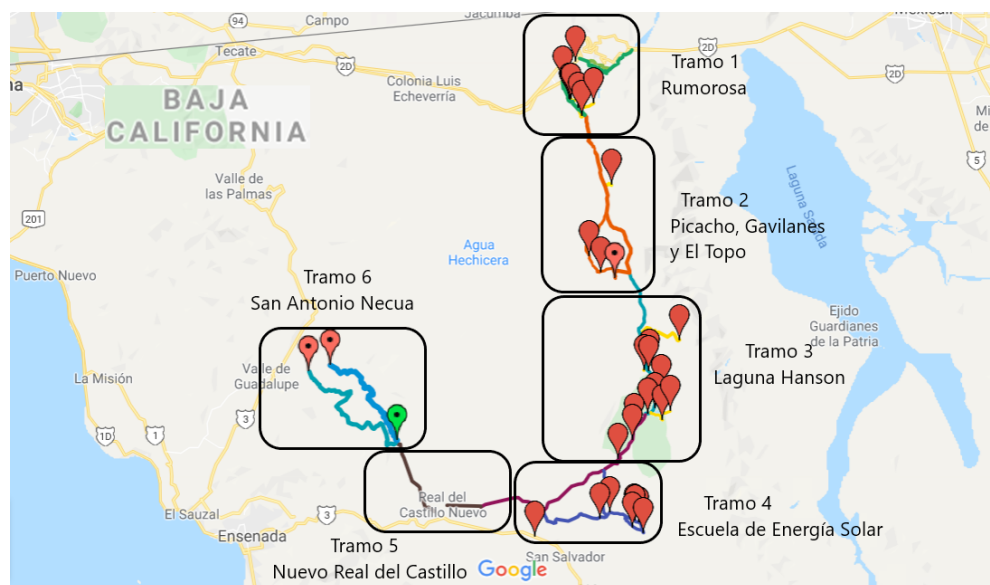
Tabla 1. Clasificación de senderos por nivel de dificultad

Símbolo de camino	Cambios de elevación	Tipo de terreno	Señales y marcas	Ritmo medio sin carga
Sendero fácil 	Pequeños cambios de elevación	Conectado a tierra o cubierto con tablas	Claramente señalizado y marcado en el terreno	12-15 min/km
Sendero intermedio 	Algún cambio de elevación	Algo de terreno accidentado	Claramente señalizado y marcado en el terreno	16-20 min/km
Sendero demandante 	Partes del sendero son empinadas o difíciles de explorar	El camino puede incluir secciones de paso con dificultad	Hay un camino o pista visible en el terreno pero la señalización es escasa o inexistente	Más de 21 min/km

Fuente: tomado de parques nacionales de Finlandia (<http://www.nationalparks.fi/hikinginfinland/wheretogo/traildifficultyclassification>)

Los croquis se elaboraron con base en Google maps, en ellos se marcaron los trayectos de la ruta con GPS y se señalaron las áreas recreativas y culturales de interés, para indicar de manera sencilla los servicios que ofrece cada emprendimiento, así como algunos atractivos dentro de la ruta. Para identificar el potencial de los atractivos y la infraestructura referida a lo largo del trabajo, se aplicó una encuesta a los emprendimientos turísticos de la ruta, en su mayoría ranchos, compuesta por seis segmentos: 1) información general, incluye coordenadas de ubicación GPS, actividades económicas y días de servicio; 2) información del dueño, incluye escolaridad, experiencia y razones del emprendimiento; 3) estrategias del negocio, diversificación de productos y publicidad; 4) problemáticas, mecanismos de solución, niveles de cooperación con otros ranchos y medidas de conservación ambiental; 5) percepción de bienestar y satisfacción con el estilo de vida; 6) servicios, atractivos e infraestructura disponible.

Con base en la concentración de atractivos, hospedajes y puntos de reconocimiento, se dividió la ruta en zonas, para indicar la madurez del atractivo. La mayor esfera marca el área de la laguna Hanson, seguida por La Rumorosa, el área de Picachos, Gavilanes, El Topo y Real del Castillo (Figura 3, Tabla 2).

Figura 3. Tramos de la ruta

Fuente: elaboración propia con base en trabajo de campo y Google maps

Tabla 2. Tramos de la ruta por distancias

Núm.	Tramo	Puntos de Conexión	Distancia (Km)
1	Rumorosa	Parador La Cuesta-poblado La Rumorosa	19
		Poblado La Rumorosa-ejido Aubanel Vallejo	6
2	Ponderosa, Gavilanes y El Topo	Ejido Aubanel Vallejo-Rancho El Topo	30
3	Laguna Hanson	Rancho El Topo-Laguna Hanson	35
4	Escuela de Energía Solar	Laguna Hanson-Puerta Trampa	35
5	Real del Castillo	Puerta Trampa-Ojos Negros	36
6	San Antonio Necua	Ojos Negros-San Antonio Necua (Ruta sierra)	38
		Ojos Negros-San Antonio Necua (Ruta arroyo)	32
Total	6 tramos		193-198

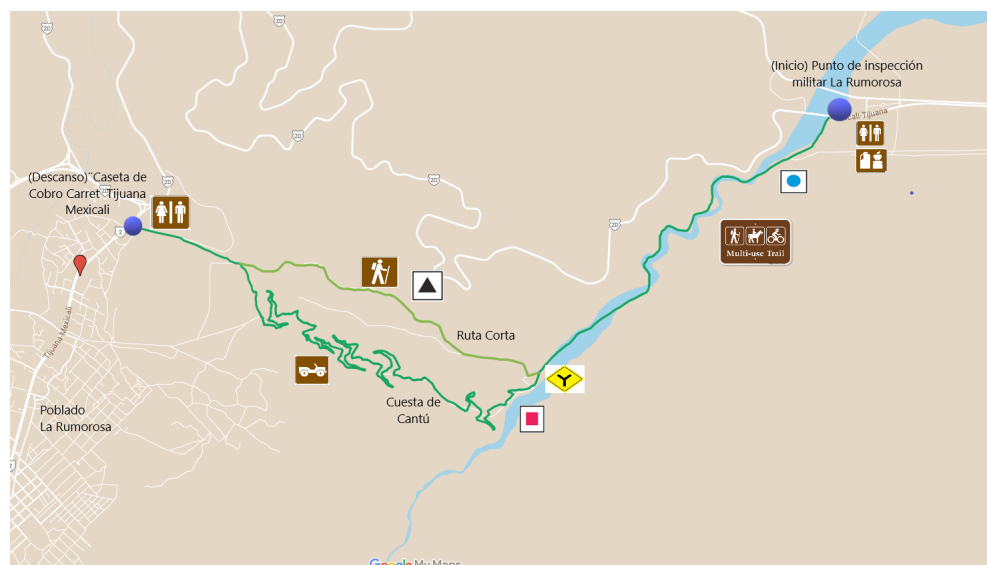
Fuente: elaboración propia con base en trabajo de campo

La ruta del sendero

Tramo 1. La Rumorosa-Inspección Aubanel Vallejo

El primer tramo del recorrido inicia en el Parador La Cuesta, espacio con servicios junto al punto de inspección militar La Rumorosa, ubicado en el kilómetro 42 de la carretera Mexicali-Tijuana. Es camino ancho fácilmente reconocible y transitable durante 6 km, hasta llegar a una bifurcación donde se puede elegir entre dos rutas de ascenso: la primera es continuar por el camino de la cuesta de Cantú, camino histórico que se mantiene desde su construcción en 1918 (Tapia, 2015), con una longitud de 12 km. El camino es amplio, por lo que pueden transitar vehículos todo terreno y es clasificado como sendero intermedio por la distancia y su considerable elevación, aunque manejable para personas con condición física aceptable. Si bien no existen señalamientos, el camino es fácilmente identificable (Figura 4).

Figura 4. Tramo 1. Primera parte



Fuente: elaboración propia con base en trabajo de campo y Google maps

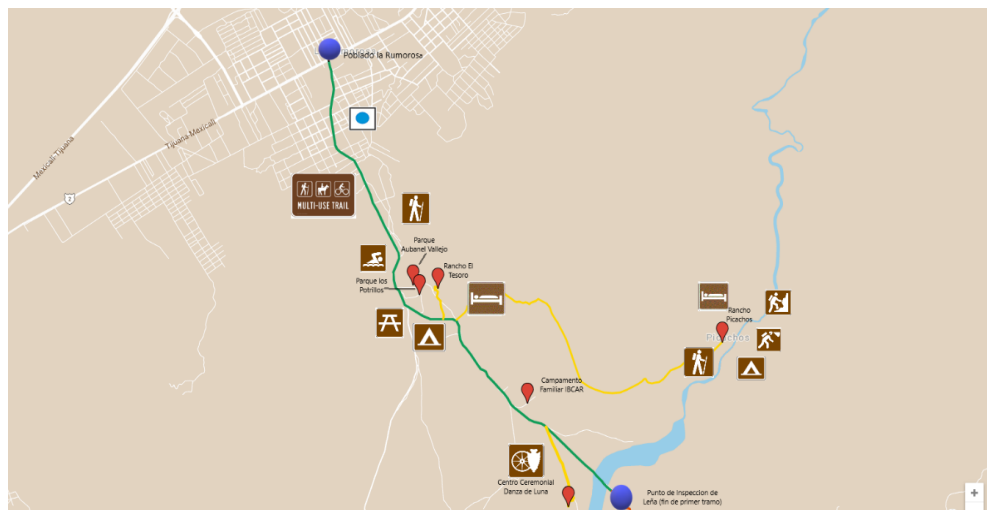
La segunda opción de ascenso, conocida como la corta, fue creada cuando se instalaron gasoductos de Pemex, con una longitud de 7 km, es considerado un sendero demandante y se aconseja solo a personas con excelente condición física. Ambas opciones concluyen en el poblado de La Rumorosa (Figura 4).

La segunda parte, de 7 km, inicia a las afueras del poblado por la carretera libre Tijuana-Mexicali, en el camino de acceso al Parque Constitución de 1873 o Laguna Hanson. Se considera de baja dificultad pues todo es camino vecinal, sin cambios en el nivel de elevación.

En esta segunda parte del primer tramo se ubican dos parques recreativos que ofrecen diversos servicios: el primero, Aubanel Vallejo, es una cooperativa ejidal con 15 años de antigüedad, que se creó con la finalidad de brindar servicios turístico-recreativos y generar ingresos adicionales a la cooperativa.

El segundo parque recreativo, Los Potrillos, con 30 años de antigüedad, ha seguido una estrategia de atención al cliente, fortaleciendo su infraestructura para mantenerse en el mercado. Rancho el Tesoro, que iniciara como un negocio de invernadero de plantas de ornato nativas de la región, lo cual pasó a segundo término al encontrar una mayor oportunidad en el otorgamiento de servicios turísticos, que se han convertido en su principal actividad y fuente de ingresos (Figura 5).

Figura 5. Tramo 1. Segunda parte



Fuente: elaboración propia con base en trabajo de campo y Google maps

El Rancho Picachos es ideal para los amantes de la naturaleza, el senderismo y el montañismo, aunque se puede hacer espeleología para explorar las cuevas con agua en el entorno de rocas graníticas. Cuenta con servicios turísticos de renta de cabañas, zona de camping y un paisaje de alto valor. Está ubicado a 9 km de la carretera La Rumorosa-Tecate.

Tramo 2. La Rumorosa-Ponderosa, Gavilanes y Rancho El Topo

El segundo tramo inicia en el punto de inspección de leña del ejido Aubanel Vallejo y termina en el rancho El Topo, con una distancia de 30 km de recorrido. Se considera un sendero fácil, por ser un camino ancho de terracería, apto para múltiples propósitos, con un nivel de elevación moderado, superficie arenosa y vegetación que inicia con chaparral y árbol de manzanita, para pasar a pino piñonero.

En el kilómetro 12 del segundo tramo se encuentra Rancho La Ponderosa, creado hace 50 años para fines recreativos y familiares. Sin embargo, a través de servicios de hospedaje al turismo de aventura, fueron ampliando sus fuentes de ingresos. Económicamente se sostiene con la promoción de eventos anuales, como la carrera de *off road* de ascenso de La Rumorosa a La Ponderosa y competencias locales en fines de semana, con equipos locales y de California.

El rancho Los Gavilanes se ubica en un pequeño valle rodeado de montañas, con una vocación turística, pero su fundación con antecedentes mineros del siglo xx en la explotación de tungsteno, aun quedan los vestigios de las minas que le puede dar un perfil de producto único en el área y capitalizar mejor su herencia histórica, lo que da a los visitantes un producto diferenciado.

A dos kilómetros se encuentra el rancho El Topo. Fue fundado en 1935 para la crianza de ganado y actividades forestales que siguen vigentes. La segunda generación de propietarios, que fue a trabajar a Estados Unidos, regresó después de retirarse del sector del transporte, tienen fluidez con el inglés y reciben excursiones y familias procedentes principalmente de California, complementan su economía con servicios turísticos, como una forma de sostener un estilo de vida con menor estrés y jornadas de trabajo más flexibles (Figura 6).

Figura 6. Tramo 2. Ponderosa, Gavilanes y Rancho El Topo



Fuente: elaboración propia con base en trabajo de campo y Google maps

Tramo 3. El Topo-Laguna Hanson

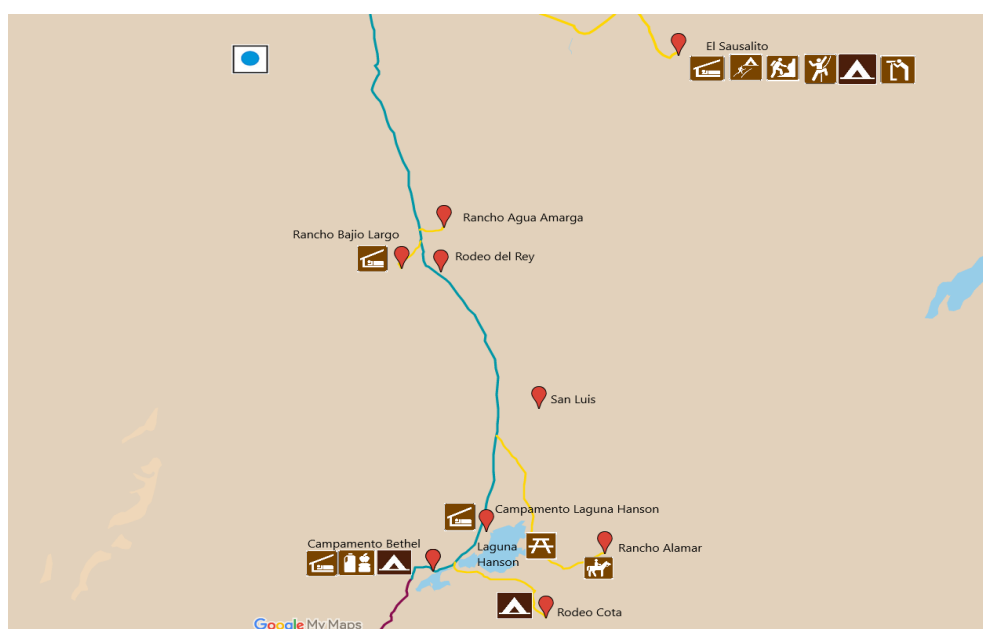
El tercer tramo de 35 km es un trayecto fácil, camino ancho con superficie arenosa e inclinación leve. Esta parte del trayecto es muy bella por sus grandes rocas y su bosque de pinos ponderosa. En invierno es frecuente que nieve.

A 5 km del camino hacia Laguna Hanson se encuentra El Sausalito, se fundó en 1998 con la finalidad de tener un espacio para vivir de manera diferente, más apegada a la naturaleza. El lugar está rodeado de montañas de rocas de granito y pinos de coníferas. Su propietario es un pensionado por accidente de trabajo de Estados Unidos. Su familia es originaria de Tecate y decidió vivir en el rancho buscando tranquilidad en su vida, habla fluidamente el inglés y reciben todos los años a familias canadienses y estadounidenses amantes del rapel.

El principal atractivo de la ruta, y con reconocimiento entre la población de Baja California y de las distintas áreas de California como un agradable lugar de esparcimiento, es la laguna Hanson que se ubica a una altura de 1 500 msnm, dentro del Parque Nacional Constitución de 1857, con escenarios naturales en un bosque de coníferas ponderosa y piñoneros, junto a la laguna Juárez.

Enfocado en el desarrollo de actividades de retiros de congregaciones religiosas de California, el Campamento Bethel también abre al público con servicios de hospedaje, baños, venta de víveres y agua en fines de semana y temporadas altas. Fue fundado en 1996 por un mexicano emigrado y retirado de Estados Unidos, que gusta de la vida de campo y de ser su propio jefe (Figura 7).

Figura 7. Tramo 3. El Topo-Laguna Hanson



Fuente: elaboración propia con base en trabajo de campo y Google maps

Tramo 4. Laguna Hanson-Escuela de Energía Solar

El tramo cuatro inicia en la laguna Hanson y tiene dos opciones de conclusión: la primera en Puerta Trampa, a 35 km, para pernoctar en Ojos Negros; y, la segunda, al tomar una bifurcación previa a Puerta Trampa para pernoctar en el rancho Las Cuevitas o en la Escuela de Energía Solar, a 30 km. Ambos senderos están clasificados como fácil, pues es camino ancho con desniveles suaves marcados por repechos cortos.

A 15 km se encuentra el rancho Las Cuevitas, enfocado en el ecoturismo con renta de cabañas, área recreativa de juegos para niños y recorridos por cuevas. A poca distancia está la Escuela de Energía Solar que buscan difundir el uso de energías alternativas, principalmente de paneles solares y generadores eólicos. Sus instalaciones

fueron construidas con bolsas de tierra, de bajo costo y mínimo impacto ambiental, con estructuras redondas para resistir la fuerza de vientos y el peso de la nieve. Iniciado en 2007, ofrece cursos con duración de un mes, que certifican conocimiento en el uso de energías solares. Han recibido alumnos de diferentes estados de México y países de América del Sur. Cuentan con internet y biblioteca sobre temas de energías, conservación ambiental, jardines y construcción (Figura 8).

Figura 8. Tramo 4. Escuela de Energía Solar

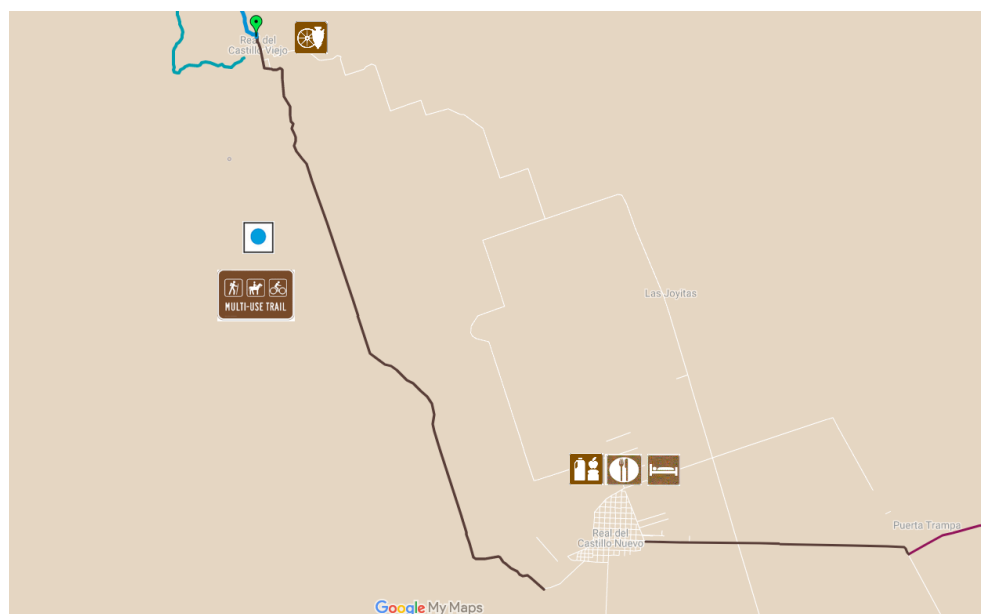


Fuente: elaboración propia con base en trabajo de campo y Google maps

Tramo 5. Puerta Trampa-Real del Castillo

El tramo cinco se compone de dos opciones: la primera es de Puerta Trampa a Real del Castillo, con 7 km y la segunda es de la Escuela de Energía Solar a Ojos Negros, con 12 km. Ambas se complementan con Ojos Negros a Real de Castillo Viejo, con 20 km. Se considera un sendero fácil, pues es camino ancho, aunque por ser un camino muy transitado por vehículos, principalmente de Puerta Trampa a Ojos Negros, puede ser molesto por la cantidad de polvo que generan (Figura 9).

El recorrido permite conocer los atractivos de la zona, como el poblado de Ojos Negros y la cava de quesos de Marcelo; y, en Real del Castillo se pueden observar viejos restos de edificaciones de lo que fue la antigua capital del territorio de Baja California, en tiempos de la bonanza del oro (Taylor Hansen, 2007).

Figura 9. Tramo 5. Puerta Trampa-Real del Castillo

Fuente: elaboración propia con base en trabajo de campo y Google maps

Tramo 6. Real del Castillo-San Antonio Necua o cascada del Cañón de Guadalupe

De Real del Castillo al Valle de Guadalupe existen dos opciones de trayecto, ambas sin señalización alguna: la primera inicia subiendo el cerro frente al poblado, para concluir después de 39 km en San Antonio Necua.

A la mitad del recorrido se pasa por el rancho Parma, dedicado a la ganadería, principalmente a la crianza de borregos. El resto es un camino solitario con hermosas vistas del paisaje, múltiples subidas y bajadas cortas, que siempre están demandando energía adicional para mantener la caminata a buen ritmo. La gente de ambos ranchos es amigable, pero ninguno ofrece servicios de turismo, por lo que es necesario continuar, en un ambiente que genera incertidumbre, hasta San Antonio Necua, donde se pueden conocer las actividades que ofrecen los indígenas kumiai: venta de artesanías elaboradas de barro y diferentes árboles, visita al centro ecoturístico Siñaw Kuatay, su museo y restaurante. En los alrededores se puede pernoctar.

La segunda opción es hacer el trayecto siguiendo el cauce del arroyo El Barbón, de 30 km, que se clasifica como un sendero demandante, con tramos difíciles por la espesa maleza y constante cruces por el arroyo. Por este sendero se puede revivir la historia de Real del Castillo, a través de excavaciones de algunas minas aun abiertas, así como vestigios de antiguas viviendas de los mineros que los explotaban. Principalmente en las calzadas y curvas en las faldas de los cerros, aun se aprecian algunos empedrados del camino para carretas que fue muy transitado, tanto para el traslado del oro de Real del Castillo a San Diego, California, como para surtirse de implementos, comida y materiales para los mineros y comerciantes del poblado (Figura 10).

Figura 10. Real del Castillo

Fuente: elaboración propia con base en trabajo de campo y Google maps

Muy cerca de la cascada del Cañón de Guadalupe se encuentran aguas termales, con al menos tres posas donde se pueden tomar baños relajantes.

Conclusiones

La ruta propuesta tiene un gran potencial para el turismo de aventura y de senderismo en condiciones de confianza, si bien requiere mayores niveles de organización y seguridad para cuidar y consolidar su prestigio y reputación como atractivo transfronterizo. Como se ha comentado, un buen número de ranchos que componen la ruta ya han transitado a la oferta de servicios turísticos. Algunos han podido ampliar su infraestructura con apoyo gubernamental, principalmente para espacios de hospedaje y alimentación que complementan su economía. Sin embargo, el crecimiento de su capacidad ha sido lento en estándares de mercado, pues no buscan un flujo alto de visitantes, sino uno que les permita mantener su estilo de vida.

Para generar mayor dinamismo, además de una mayor promoción, se requiere de la creación de más atractivos y conceptos que generen más afluencia de turismo en periodos de baja demanda y, junto con ello, una mejor organización y vigilancia para su regulación y no dañar el medio ambiente.

Las actividades existentes empiezan a generar interacciones entre los participantes, promotores y algunas autoridades, a través de asociaciones civiles en proyectos como La Rumorosa y la Ruta del Viento. Sin embargo, la creación de una ruta turística de senderismo, como la recorrida y documentada en este trabajo, puede ser el punto de acercamiento entre la perspectiva de la comunidad local y sus ideas de negocios, con una mayor participación de expertos que ayuden a su planificación, promoción y manejo de recursos naturales. Esto permitiría desarrollar productos y servicios con mayores

estándares internacionales que, manteniendo el estilo de vida de la gente de campo, puedan ser ofrecidos en los mercados turísticos a nivel local y transfronterizo.

Más allá de la infraestructura de hospedaje que se ha desarrollado con recursos privados y públicos, se requiere avanzar en una infraestructura conceptual de la ruta, donde junto con los oferentes de servicios y los grupos de turismo de aventura y de sendero, las autoridades en la materia aporten los medios y recursos para que la ruta esté limpia, señalada, explicada con información histórica, antropológica y de flora y fauna, vigilada y promovida a todos los niveles posibles, para que usuarios de todo tipo puedan vivir la experiencia de iniciar su aventura de senderismo en el desierto de la Laguna Salada y concluirla en los viñedos del fértil Valle de Guadalupe.

Aunque la buena voluntad y el mejor trato posible han mantenido una buena relación entre los espacios de esparcimiento y la clientela, es necesaria más capacitación para la mejor atención y educación al cliente; también políticas públicas sobre el desarrollo y promoción de la actividad serían importantes, pero no a partir de lo que ha sido, sino de lo que puede ser, a la luz de experiencias de desarrollo comunitario autorregulado como las centenarias rutas de El Camino de Santiago, en España, West Highland Way, en Escocia, Lycian Way en Turquía, o como las más recientemente famosas Pacific Crest Trail y Apalachian Trail, en Estados Unidos.

En la ruta *del desierto al valle*, los espacios que son atendidos por sus dueños muestran un mayor dinamismo y búsqueda de estrategias para mejorar la situación actual. Es evidente que se trata de negocios sociales que, con mucho trabajo y dedicación, han logrado concretar un estilo de vida apegado a una forma sencilla de vivir en estrecha relación con la naturaleza. Ello les ha permitido satisfacer sus necesidades personales y materiales y, a través de la oferta de servicios turísticos, lo están compartiendo con sus visitantes, y así complementar su nivel de vida de manera sustentable. No obstante, uno de los principales problemas que todos los participantes de la ruta perciben es la inseguridad que, tanto ellos como quienes practican senderismo, suelen sentir ante la falta de una mejor señalética, vigilancia o presencia de la autoridad.

La sustentabilidad de esta ruta de sendero, en su conjunto o en partes, hace que el apoyo público requerido sea mínimo, pues como proyecto turístico de aventura, por sí mismo brinda oportunidades de desarrollo económico a las comunidades y usuarios locales, y contribuyen a su conservación a partir de oportunidades alternativas que van creciendo de manera natural con los flujos de visitantes.

Más allá de la riqueza natural y de la riqueza del estilo de vida, las formas de pensar y concebir la cotidianidad por los emprendedores que viven en estas zonas permanecen siempre abiertas y dispuestas a compartir a través del servicio y la atención. Su capacidad de organización y cooperación es a toda prueba, pues su vida cotidiana depende de ello.

Referencias

- Blanco M., M. & Grupo Técnico de Apoyo del Prodar-IIICA. (2008). *Guía para la elaboración del plan de desarrollo turístico de un territorio* [Documento producido en el marco del Convenio de colaboración entre IICA Costa Rica y el Programa de Desarrollo Agroindustrial Rural (Prodar)] (J. Arze, M. Samper & H. Riveros, Revisores). Instituto Interamericano de Cooperación para la Agricultura (IICA).

- <https://docplayer.es/144853-Guia-para-la-elaboracion-del-plan-de-desarrollo-turistico-de-un-territorio.html>
- Borma, A. (2012, julio). Models of tourist development in the context of regional development. *Annals of Faculty of Economics*, 1, 507-512. <https://ideas.repec.org/a/ora/journal/v1y2012i1p507-512.html>
- Bosworth, G. (2012). Characterising rural businesses. Tales from the paperman. *Journal of Rural Studies*, 28(4), 499-506. <https://doi.org/10.1016/j.jrurstud.2012.07.002>
- Brazil Marques, C. & Santos, C. H. S. (2014). Tourist routes strategies of local development. *Pasos. Revista de Turismo y Patrimonio Cultural*, 12(3, número especial), 539-548. <https://www.redalyc.org/articulo.oa?id=88130937004>
- Briedenhann, J. & Wickens, E. (2004). Tourism routes as a tool for the economic development of rural areas-vibrant hope or impossible dream? *Tourism Management*, 25(1), 71-79. [https://doi.org/10.1016/S0261-5177\(03\)00063-3](https://doi.org/10.1016/S0261-5177(03)00063-3)
- Bringas, N. (Coord.). (2004). *Turismo fronterizo: caracterización y posibilidades de desarrollo*. Centro de Estudios Superiores en Turismo/Sectur/Colef.
- Bringas, N., Cuamea, F. & González, I. (2000). *Programa de desarrollo del producto turístico recreativo para las zonas rurales del estado de BC. Reporte de investigación*. Sectur BC.
- Bringas Rábago, N. L. (2004). *Un acercamiento al turismo fronterizo: los obstáculos para su consolidación*. VI Congreso Nacional de Investigación Turística. Centro de Estudios Superiores de Turismo/Secretaría de Turismo en la ciudad de México. https://www.sectur.gob.mx/Congreso_de_Investigacion/ponencias/CFN-N.Bringas.pdf
- De Oliveira-Matos, C., Chim-Miki, A. F., Mediana-Brito, P. & Batista-Canino, R. M. (2017, septiembre-diciembre). Senderismo como modalidad turística: una oportunidad competitiva para Brasil. *Podium. Sport Leisure and Tourism Review*, 6(4), 427-449. <https://periodicos.uninove.br/podium/article/view/9488>
- De Oliveira-Matos, C., Chim-Miki, A. F., Medina-Brito, P. & Dos Santos Júnior, A. (2015, octubre-diciembre). El senderismo como dinamizador de la competitividad del destino turístico: un análisis de las oportunidades de la Ciudad de Pelotas, RS, Brasil. *Rosa dos Ventos*, 7(4), 506-525. <https://www.redalyc.org/pdf/4735/473547038004.pdf>
- Edensor, T. (2000). Walking in the British countryside: reflexivity, embodied practices and ways to escape. *Body & Society*, 6(3-4), 81-106. <https://doi.org/10.1177%2F1357034X00006003005>
- Flognfeldt, T., Jr. (2005). The tourist route system-models of travelling patterns. *Belgeo Revue belge de géographie*, (1-2). <https://doi.org/10.4000/belgeo.12406>
- Fyall, A. & Garrod, B. (1997). Sustainable tourism: towards a methodology for implementing the concept. En M. J. Stabler (Ed.), *Tourism sustainability: principles to practice* (pp. 51-68). CABI.
- Gobierno del Estado de Baja California. (2015). *Programa estatal de turismo 2015-2019*. <https://silo.tips/downloadFile/programa-estatal-de-turismo>
- Honey, M. & Gilpin, R. (2009). *Tourism in the developing world. Promoting peace and reducing poverty* (Special report). United States of Peace. <https://www.usip.org/publications/2009/10/tourism-developing-world>
- Ibáñez, R. & Rodríguez-Villalobos, I. (2012). Tipologías y antecedentes de la actividad turística: turismo tradicional y turismo alternativo. En A. Ivanova & R. Ibáñez (Coords.), *Medio ambiente y política turística en México* (tomo I:

- Ecología, biodiversidad y desarrollo turístico, pp. 17-33). Secretaría de Medio Ambiente y Recursos Naturales. <https://www.amiturismo.org/wp-content/uploads/2020/04/Medio-Ambiente-y-Pol%C3%ADtica-Tur%C3%ADstica-en-M%C3%A9xico-Tomo-I.pdf>
- IPK. (2013). *ITB world travel trends report 2013/2014*. Messe Berlin. https://sete.gr/media/1848/131213_itb-world-travel-trends-report-2013-2014.pdf
- Kozak, M. & Buhalis, D. (2019). Cross border tourism destination marketing: prerequisites and critical success factors. *Journal of Destination Marketing & Management*, 14. <https://doi.org/10.1016/j.jdmm.2019.100392>
- López, B. (2011). La experiencia sobre el aislamiento geográfico en la Región de Aysén: una visión de la comuna de Tortel. En F. Arenas, A. Salazar & A. Núñez (Eds.), *El aislamiento geográfico: ¿problema u oportunidad? Experiencias, interpretaciones y políticas públicas*. Pontificia Universidad Católica de Chile.
- Madrid, F. (2020). Turismo fronterizo territorio de oportunidades (documentos 05). Centro de Investigación y Competitividad Turística Anáhuac. https://www.anahuac.mx/mexico/cicotur/sites/default/files/2020-02/Doc05_Turismo_fronterizo.pdf
- Manual de senderismo*. (1997). Comité de Senderos de la Federación Española de Deportes de Montaña y Escalada. <https://www3.uji.es/~sidro/personal/El%20manual%20de%20senderismo.pdf>
- Morrison, A. (2006). A contextualisation of entrepreneurship. *International Journal of Entrepreneurial Behaviour and Research*, 12(4), 192-209. <https://inventaturismo.com/wp-content/uploads/2021/04/a-contextualization-of-entrepreneurship.pdf>
- Moral, S., Cañero, P., Jimber, J. & Orgaz, F. (2016). Turismo fronterizo como motor de desarrollo de la frontera. Una revisión de la literatura. *International Journal of Scientific Management Tourism*, 2(2), 249-265. https://www.researchgate.net/publication/306358926_Turismo_fronterizo_como_motor_de_desarrollo_de_la_frontera_Una_revision_de_la_literatura
- Mungaray-Lagarda, A., Osorio-Novela, G. & Ramírez-Angulo, N. (2020). Explaining social enterprise: towards a theoretical model. *Journal of Developmental Entrepreneurship*, 25(1), 1-10. <https://doi.org/10.1142/S1084946720500053>
- Navalón-García, R. (2014). Diseño y gestión de rutas culturales: de la teoría a la práctica. En L. Rubio & G. Ponce, *Escenarios, imaginarios y gestión del patrimonio* (pp. 207-217). Universidad de Alicante/Universidad Autónoma Metropolitana Xochimilco. <http://rua.ua.es/dspace/handle/10045/48846#vpreview>
- Peters, M., Frehse, J. & Buhalis, D. (2009). The importance of lifestyle entrepreneurship: a conceptual study of the tourism industry. *Pasos. Revista de turismo y patrimonio cultural*, 7(2), 393-405. <https://www.redalyc.org/pdf/881/88111636005.pdf>
- Rubio, R. (2011). Capital humano, turismo y desarrollo local en territorios aislados. El caso de Villa O'Higgins (Región de Aysén, Chile). En F. Arenas, A. Salazar & A. Núñez (Eds.), *El aislamiento geográfico: ¿problema u oportunidad? Experiencias, interpretaciones y políticas públicas*. Pontificia Universidad Católica de Chile.
- Santarém, F., Silva, R. & Santos, P. (2015). Assessing ecotourism potential of hiking trails: a framework to incorporate ecological and cultural features and seasonality.

- Tourism Management Perspectives*, 16, 190-206. <https://doi.org/10.1016/j.tmp.2015.07.019>
- Secretaría de Infraestructura y Desarrollo Urbano. (2013). Plan Estratégico de Baja California 2013-2019. Gobierno del Estado de Baja California. https://s3.amazonaws.com/assets.moveglobally.com/organization_files/11007/SIDUE_20PROYECTOS_20ESTRATEGICOS.pdf
- Sectur. (2015). *Estrategia de turismo sustentable en áreas naturales protegidas de México, 2016*. Comisión Nacional de Áreas Naturales Protegidas.
- Steiner, A. & Atterton, J. (2015). Exploring the contribution of rural enterprises to local resilience. *Journal of Rural Studies*, 40, 30-45. <https://doi.org/10.1016/j.jrurstud.2015.05.004>
- Steinerowska, S. (2009). The role of social enterprise in a mixed economy of rural service provision. XX Working papers.
- Svarstad, H. (2010). Why hiking? Rationality and reflexivity within three categories of meaning construction. *Journal of Leisure Research*, 42(1), 91-110. <https://doi.org/10.1080/00222216.2010.11950196>
- Tapia, A. (2015). *El Reino de Calafia. Guía para su exploración*. Universidad Autónoma de Baja California.
- Tarango Arámbula, L. A. (2005). Problemática y alternativas de desarrollo de las zonas áridas y semiáridas de México. *Revista Chapingo Serie Zonas Áridas*, 4(2), 17-21. <https://www.redalyc.org/pdf/4555/455545052003.pdf>
- Taylor Hansen, L. D. (2007). La “fiebre del oro” en Baja California durante la década de 1850: su impacto sobre el desarrollo del territorio. *Región y Sociedad*, 19(38), 105-127. <https://doi.org/10.22198/rys.2007.38.a559>
- Trillo Santamaría, J. M. & Lois González, R. C. (2011). La frontera como motivo de atracción: una breve mirada a las relaciones Galicia-Região Norte. *Geopolítica(s). Revista de estudios sobre espacio y poder*, 2(1), 109-134. <https://revistas.ucm.es/index.php/GEOP/article/view/36715>
- Verduzco, B. (2010). *La evaluación de intereses sociales en los procesos de valoración turística. ¿quién tiene que aprender qué? desarrollo territorial y turismo: una aproximación a partir de la valoración turística*. Ed. Universidad Externado de Colombia.
- Xola Adventure Industry Consultants. (2009). *Reporte de diagnóstico sobre el potencial de los recursos de turismo de naturaleza en México*. https://adventuremexico.travel/wp-content/uploads/2013/12/Xola-Consulting-Turismo-Aventura-Mexicosmallpdf.com_.pdf
- Yunus, M. (2010). *Building social business. The new kind of capitalism that serves humanity's most pressing needs*. The University Press Limited.

Alejandro Mungaray

Mexicano. Doctorado en economía por la UNAM. Profesor-investigador honorario de la Universidad de Sonora, Departamento de Economía. Línea de investigación: economía de la educación y negocios sociales. Publicación reciente: Mungaray, A., Osorio, G. & Ramírez, N. (2022). Service learning to foster microenterprise development in Mexico. *Higher Education Skills and Work Based Learning*, 12(1), 50-63.

Sergio Bernardino López

Mexicano. Doctorado en ciencias económicas por la UABC. Profesor de tiempo completo en la Facultad de Ciencias Administrativas, UABC. Líneas de investigación: innovación y cambio técnico. Publicación reciente: Cordova, Z., Reyes, L., Cisneros, J. & López, S. (2021). La contabilidad de costos en las Pymes familiares como factor para garantizar su estabilidad y permanencia. *Brazilian Journal of Business*, 3(5), 3769-3782.

Patricia Moctezuma

Mexicana. Doctorada en administración pública por la UNAM. Profesora emérita en la Facultad de Economía y Relaciones Internacionales, UABC. Líneas de investigación: gestión y política pública. Publicación reciente: Negrete, R., Moctezuma, P., Mungaray, A. & Burgos, B. (2021). El impacto del Programa para el Desarrollo Profesional Docente en la construcción de capacidades académicas de la Universidad Autónoma de Baja California. *Revista de la Educación Superior*, 50(197), 77-96.

A. Julián Arroyo Cossío

Mexicano. Doctorado en ciencias económicas por la UABC. Profesor de tiempo completo en la Facultad de Ciencias Administrativas y Sociales, UABC. Líneas de investigación: economía agrícola. Publicación reciente: Arroyo J., Avendaño, B. & González, Z. (2020). Probabilidad de adopción de inocuidad en la producción de frutas y hortalizas orgánicas de México. *Agricultura Sociedad y Desarrollo*, 17(1), 57-70.