



Revista Ciencias Marinas y Costeras

ISSN: 1659-455X

ISSN: 1659-407X

Universidad Nacional, Costa Rica

Violante-Huerta, Marco; Morales-Ramírez, Álvaro; Sanvicente-Añorve, Laura  
Anfípodos pelágicos (Amphilochidea, Hyperiidea y Senticaudata) del  
Pacífico de Costa Rica: nuevos registros y una lista de especies actualizada  
Revista Ciencias Marinas y Costeras, vol. 13, núm. 1, 2021, Enero-Junio, pp. 77-97  
Universidad Nacional, Costa Rica

DOI: <https://doi.org/10.15359/revmar.13-1.5>

Disponible en: <https://www.redalyc.org/articulo.oa?id=633767927005>

- Cómo citar el artículo
- Número completo
- Más información del artículo
- Página de la revista en redalyc.org



Sistema de Información Científica Redalyc  
Red de Revistas Científicas de América Latina y el Caribe, España y Portugal  
Proyecto académico sin fines de lucro, desarrollado bajo la iniciativa de acceso  
abierto

# Anfípodos pelágicos (Amphilochea, Hyperiidea y Senticaudata) del Pacífico de Costa Rica: nuevos registros y una lista de especies actualizada

## Pelagic amphipods (Amphilochea, Hyperiidea and Senticaudata) from the Pacific of Costa Rica: new records and an updated list of species

Marco Violante-Huerta<sup>1\*</sup>, Álvaro Morales-Ramírez<sup>2</sup> & Laura Sanvicente-Añorve<sup>3</sup>

### RESUMEN

En Costa Rica, los estudios sobre zooplankton que aborden los anfípodos pelágicos son escasos, la lista de especies previa a este trabajo incluye solo 41 especies del suborden Hyperiidea. El objetivo de este estudio fue actualizar la lista de especies de anfípodos pelágicos del Pacífico de Costa Rica y registrar especies previamente desconocidas en el país. En julio de 2012, se realizó el muestreo del zooplankton de aguas cercanas a la isla del Coco, Costa Rica, en 26 estaciones oceanográficas. Un total de 13 especies de anfípodos pelágicos de los subórdenes Amphilochea (1), Hyperiidea (11) y Senticaudata (1) fue identificado para aguas del Pacífico costarricense. Los nuevos registros incrementan el conocimiento de la riqueza de anfípodos pelágicos para el Pacífico de Costa Rica a 54 especies, lo que sugiere la necesidad de explorar más la diversidad de estos organismos en la región.

**Palabras clave:** isla del Coco, Domo de Costa Rica, Pacífico este tropical, *Stenopleura*, *Synopia*

### ABSTRACT

Few studies of zooplankton have been carried out in Costa Rica that address pelagic amphipods; the species list prior to this work includes only 41 species from the suborder Hyperiidea. The aim of this paper was to update the species list of pelagic amphipods from the Pacific of Costa Rica, and record previously unknown species from the country. In July 2012, zooplankton sampling was carried out in the waters near Cocos Island, Costa Rica, at 26 oceanographic stations. A

- 1 Posgrado en Ciencias del Mar y Limnología, Universidad Nacional Autónoma de México, Av. Ciudad Universitaria 3000, C. P. 04510, Ciudad de México, México; [marco\\_violante@hotmail.com](mailto:marco_violante@hotmail.com), [marco.violante@comunidad.unam.mx](mailto:marco.violante@comunidad.unam.mx)\*  
ORCID: <https://orcid.org/0000-0002-2199-6711>
- 2 Centro de Investigación en Ciencias del Mar y Limnología y Escuela de Biología, Universidad de Costa Rica, Ciudad de la Investigación, San Pedro, 11501-2060 San José, Costa Rica; [alvaro.morales@ucr.ac.cr](mailto:alvaro.morales@ucr.ac.cr)  
ORCID: <https://orcid.org/0000-0002-0883-5366>
- 3 Instituto de Ciencias del Mar y Limnología, Universidad Nacional Autónoma de México, Circuito Exterior S/N, Ciudad Universitaria, C. P. 04510, Ciudad de México, México; [lesa@unam.mx](mailto:lesa@unam.mx)  
ORCID: <https://orcid.org/0000-0002-0951-4564>

total of 13 pelagic amphipod species from the suborders Amphilochidea (1), Hyperiidea (11) and Senticaudata (1) were identified in the Pacific waters of Costa Rica. These new records increase the known total of pelagic amphipod species from the Pacific of Costa Rica to 54 species, which suggests a need to further explore the diversity of these organisms in the region.

**Keywords:** Cocos Island, Costa Rica Dome, eastern tropical Pacific, *Stenopleura*, *Synopia*

## INTRODUCCIÓN

En Costa Rica, son pocos los estudios que abordan la composición, distribución y abundancia de los anfipodos pelágicos presentes en sus aguas. Salmán-Palacios (1985) y Shih y Hendrycks (2003) fueron los primeros en analizar los anfipodos pelágicos de aguas del Pacífico costarricense, contribuyendo al conocimiento de este grupo del zooplankton en la nación. Posteriormente, en un esfuerzo por describir la biodiversidad marina del país, Gasca (2009a) realizó una compilación de los registros históricos de anfipodos hiperídeos del territorio, en la cual enlistó un total de 33 especies del infraorden Physocephalata.

Recientemente, Gasca y Morales-Ramírez (2012) analizaron la composición de los anfipodos hiperídeos alrededor de la isla del Coco, en aguas superficiales de 0-50 m de profundidad, y registraron 8 especies antes desconocidas para Costa Rica, para sumar un total de 41 especies de hiperídeos en la región costarricense. En su estudio, Gasca y Morales-Ramírez (2012) comentan sobre la necesidad de realizar más exploraciones que traten

la diversidad de anfipodos pelágicos de la región, ya que, en zonas cercanas, el número de especies presentes es alrededor de 150 taxones (Gasca, 2009b). Por lo tanto, el objetivo del estudio fue actualizar la lista de especies de anfipodos pelágicos del Pacífico de Costa Rica, incluyendo nuevos registros de distribución de especies de estos organismos, de modo que se contribuya al conocimiento de la riqueza y diversidad de especies del Pacífico este tropical.

## MATERIALES Y MÉTODOS

Las muestras de zooplankton fueron recolectadas durante la campaña oceanográfica UCR-UNA-COCO-VI, a bordo del B/I *Undersea Hunter*, del 7 al 14 de julio de 2012, como parte del proyecto “Interacción océano-atmósfera y la biodiversidad marina del Parque Nacional Isla del Coco, Costa Rica”. El muestreo se realizó en 26 estaciones oceanográficas ordenadas en 3 transectos (160 mn de longitud), en dirección norte-sur, alrededor de la isla del Coco, Costa Rica (Fig. 1; Cuadro 1), por medio de arrastres verticales, con una red de mesozooplankton (49

cm de boca y 200  $\mu$ m de apertura de malla), entre los 0 y 200 m de profundidad. El material recolectado se fijó en una solución formalina al 4%.

El material se revisó en laboratorio para la búsqueda de anfípodos; estos fueron separados, preservados en etanol al 70% y posteriormente

se identificaron, utilizando literatura especializada (Stebbing, 1888; Barnard, 1972; Barnard y Thomas, 1989; Vinogradov *et al.* 1996; Vinogradov, 1999; Hughes, 2009; Zeidler, 1990, 2003, 2004, 2016; Violante-Huerta *et al.* 2020). El material biológico se encuentra en el Centro de Investigación

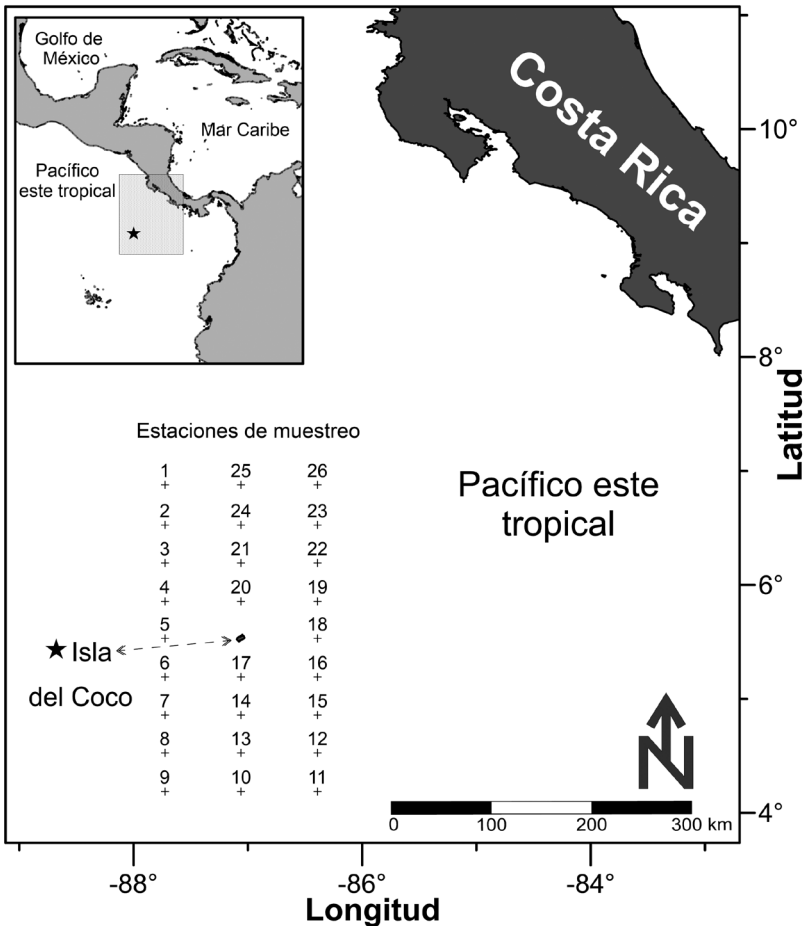


Fig. 1. Localización geográfica de las estaciones de muestreo alrededor del Parque Nacional Isla del Coco, Costa Rica

Fig. 1. Geographical location of the sampling stations around National Park Cocos Island, Costa Rica

### Cuadro 1. Coordenadas geográficas de las estaciones de muestreo en el Pacífico de Costa Rica

Table 1. Geographical coordinates of sampling stations in the Pacific of Costa Rica

Estación	Longitud	Latitud	Estación	Longitud	Latitud
<b>1</b>	-87.725566	6.877316	<b>14</b>	-87.058874	4.858456
<b>2</b>	-87.725566	6.525199	<b>15</b>	-86.389879	4.858456
<b>3</b>	-87.725566	6.191748	<b>16</b>	-86.389879	5.192080
<b>4</b>	-87.725566	5.857094	<b>17</b>	-87.058874	5.192080
<b>5</b>	-87.725566	5.530950	<b>18</b>	-86.389879	5.530950
<b>6</b>	-87.725566	5.192080	<b>19</b>	-86.389879	5.857094
<b>7</b>	-87.725566	4.858456	<b>20</b>	-87.058874	5.857094
<b>8</b>	-87.725566	4.525731	<b>21</b>	-87.058874	6.191748
<b>9</b>	-87.725566	4.188336	<b>22</b>	-86.389879	6.191748
<b>10</b>	-87.058874	4.188336	<b>23</b>	-86.389879	6.525199
<b>11</b>	-86.389879	4.188336	<b>24</b>	-87.058874	6.525199
<b>12</b>	-86.389879	4.525731	<b>25</b>	-87.058874	6.877316
<b>13</b>	-87.058874	4.525731	<b>26</b>	-86.389879	6.877316

en Ciencias del Mar y Limnología (CIMAR) de la Universidad de Costa Rica y será catalogado por el Museo de Zoología de la Universidad de Costa Rica.

## RESULTADOS Y DISCUSIÓN

Un total de 100 anfípodos pelágicos pertenecientes a 8 géneros y 13 especies fueron observados por primera vez en las aguas oceánicas del Pacífico costarricense. Con estos nuevos registros, la lista actualizada de especies de anfípodos pelágicos del territorio mencionado asciende a 54: 1 del suborden Amphilochidea, 52 de Hype-riidea y 1 de Senticaudata (Cuadro 2).

Cuadro 2. Lista actualizada de los anfípodos pelágicos del Pacífico de Costa Rica, incluye profundidad y registros previos

Table 2. Updated list of the pelagic amphipods from the Pacific of Costa Rica, includes depth and previous records

Taxón (referencia <sup>a)</sup> )	Profundidad (m)	Taxón (referencia <sup>a)</sup> )	Profundidad (m)
Suborden Amphilochidea		Familia Lycaeopsidae	
Familia Synopiidae		<i>Lycaeopsis themistoides</i> <sup>4</sup>	0-50
<i>Synopia</i> sp. <sup>6</sup>	0-200	<i>Lycaeopsis zamboangae</i> <sup>4</sup>	0-50
Suborden Hyperiidea		Familia Oxycephalidae	
Familia Lestrigonidae		<i>Cranocephalus scleroticus</i> <sup>3</sup>	superficie
<i>Bougisia ornata</i> <sup>1</sup>	0-450	<i>Glosscephalus</i>	superficie
<i>Hyperietta vosseleri</i> <sup>3,4</sup>	0-50	<i>milneedwardsi</i> <sup>3</sup>	
<i>Hyperioides sibaginis</i> <sup>3,4</sup>	0-50	<i>Leptocotis tenuirostris</i> <sup>1,3</sup>	0-450
<i>Hyperoche mediterranea</i> <sup>5</sup>	superficie	<i>Oxycephalus clausi</i> <sup>3,4</sup>	0-50
<i>Hyperoche medusarum</i> <sup>5</sup>	superficie	<i>Oxycephalus piscator</i> <sup>3</sup>	superficie
<i>Lestrigonus bengalensis</i> <sup>3,4</sup>	0-50	<i>Rhabdosoma armatum</i> <sup>3</sup>	superficie
<i>Lestrigonus latissimus</i> <sup>3</sup>	superficie	<i>Rhabdosoma brevicaudatum</i> <sup>6</sup>	0-200
<i>Lestrigonus</i>	0-50	<i>Rhabdosoma minor</i> <sup>6</sup>	0-200
<i>macrophthalmus</i> <sup>4</sup>		<i>Rhabdosoma whitei</i> <sup>6</sup>	0-200
<i>Lestrigonus schizogeneios</i> <sup>3,4</sup>	0-50		
<i>Lestrigonus shoemakeri</i> <sup>3,4</sup>		Familia Parascelidae	
<i>Phronimopsis spinifera</i> <sup>3,4</sup>	0-50	<i>Parascelus edwardsi</i> <sup>3,4</sup>	0-50
<i>Themistella fusca</i> <sup>1</sup>	0-50		
	0-450	Familia Platyscelidae	
		<i>Platyscelus armatus</i> <sup>6</sup>	0-200
		<i>Tetrathyrus forcipatus</i> <sup>4,5</sup>	0-50
Familia Phronimidae	0-50		
<i>Phronima bowmani</i> <sup>4</sup>	0-450	Familia Paraphronimidae	
<i>Phronima sedentaria</i> <sup>1</sup>	0-450	<i>Paraphronima crassipes</i> <sup>6</sup>	0-200
<i>Phronimella elongata</i> <sup>1</sup>		<i>Paraphronima gracilis</i> <sup>1,4</sup>	0-450
Familia Phrosinidae	0-450	Familia Vibiliidae	
<i>Anchylomera blossevillei</i> <sup>1</sup>	0-450	<i>Vibilia armata</i> <sup>2</sup>	0-1 756
<i>Phrosina semilunata</i> <sup>1,4</sup>	0-450	<i>Vibilia australis</i> <sup>2</sup>	0-1 300
<i>Primno brevidens</i> <sup>1,4</sup>	0-200	<i>Vibilia borealis</i> <sup>6</sup>	0-200
<i>Primno latreillei</i> <sup>6</sup>		<i>Vibilia chuni</i> <sup>4</sup>	0-50
		<i>Vibilia cultripes</i> <sup>6</sup>	0-200
Familia Amphithyridae	0-50	<i>Vibilia gibbosa</i> <sup>6</sup>	0-200
<i>Amphithyrus sculpturatus</i> <sup>3,4</sup>		<i>Vibilia pyripes</i> <sup>2</sup>	0-250
Familia Brachyscelidae	0-50	Familia Scinidae	
<i>Brachyscelus cruscolum</i> <sup>4</sup>	superficie	<i>Scina borealis</i> <sup>6</sup>	0-200
<i>Brachyscelus rapacoides</i> <sup>3</sup>		<i>Scina excisa</i> <sup>6</sup>	0-200

Taxón (referencia <sup>a</sup> )	Profundidad (m)	Taxón (referencia <sup>a</sup> )	Profundidad (m)
Familia Eupronoidae		Suborden Senticaudata	
<i>Eupronoe armata</i> <sup>4</sup>	0-50	Familia Calliopiidae	
<i>Parapronoe parva</i> <sup>1, 3</sup>	0-450	<i>Stenopleura atlantica</i> <sup>6</sup>	0-200
Familia Lycaeidae			
<i>Lycaea pachypoda</i> <sup>5</sup>			
<i>Lycaea vincentii</i> <sup>3</sup>	superficie		
<i>Simorhynchotus</i>	superficie		
<i>antennarius</i> <sup>3, 4</sup>	0-50		

<sup>a</sup> Referencias: <sup>1</sup> Salmán-Palacios (1985); <sup>2</sup> Shih y Hendrycks (2003); <sup>3</sup> Gasca (2009a); <sup>4</sup> Gasca y Morales-Ramírez (2012); <sup>5</sup> Gasca (com. pers. junio, 2019); <sup>6</sup> este estudio.

Orden AMPHIPODA Latreille, 1816  
 Suborden AMPHILOCHIDEA Boeck, 1871

Familia **SYNOPIIDAE** Dana, 1853

Género *Synopia* Dana, 1852

*Synopia* sp.

(Fig. 2A)

**Diagnóstico.** Cabeza con rostro protuberante y redondeado, ojos y ojos accesorios presentes. Segmentos 1-2 de la antena 1 simples. Gnatópodos 1-2 ligeramente subquelados, simples y pequeños. Pleonitos 1-3 con márgenes lisos. Urópodo 3 más largo que los urópodos 1-2. Telson pequeño con una hendidura. Fuentes: [Barnard \(1972\)](#), [Barnard y Thomas \(1989\)](#), [Hughes \(2009\)](#).

**Material examinado.** 4 individuos: 1 ind, est 6; 1 ind, est 7; 1 ind, est 11; 1 ind, est 17.

**Distribución global.** Atlántico norte: isla Guadalupe, Venezuela, Belice, Caribe mexicano, golfo de México, Bermudas, EE. UU. Atlántico sur: Brasil, golfo de Guinea. Pacífico norte: Japón, Alaska, Kiribati. Pacífico

sur: Australia, Papúa Nueva Guinea, Nueva Caledonia, Polinesia Francesa, Ecuador. Océano Índico: Madagascar, mar Rojo, Indonesia, Australia ([Shoemaker, 1945](#); [Ledoyer, 1986](#); [Hughes, 2009](#); [GBIF.org, 2020](#); [OBIS, 2020](#); [Senna et al. 2020](#)).

**Discusión taxonómica.** El material observado coincide con las características diagnósticas del género *Synopia*, sin embargo, la determinación en el nivel de especie no fue realizada en el presente trabajo, por lo que se considera solo el registro del género, por primera vez, para el Pacífico costarricense. Este género es reconocido por mostrar gran variabilidad morfológica, principalmente en la especie tipo *S. ultramarina* ([Shoemaker, 1945](#); [Ledoyer, 1986](#); [Barnard y Thomas, 1989](#); [Hughes, 2009](#)).

**Comentarios generales.** El género *Synopia* ha sido registrado mayormente en aguas de la zona epipelágica de los océanos (0-200 m de profundidad) o en asociación con suelos blandos y su distribución es circumtropical ([Shoemaker, 1945](#);

Barnard, 1972; Vinogradov, 1999; Sena *et al.* 2020). En el Pacífico este tropical, se han registrado 3 especies del género: *S. angustiformes*, *S. scheeleana* y, aparentemente, *S. ultramarina* (Barnard, 1972; Barnard y Karaman, 1991; GBIF.org, 2020).

Suborden HYPERIIDEA H. Milne Edwards, 1830  
Familia PHROSINIDAE Dana, 1852  
Género *Primno* Guérin-Ménéville, 1836  
*Primno latreillei* Stebbing, 1888 (Fig. 2B)

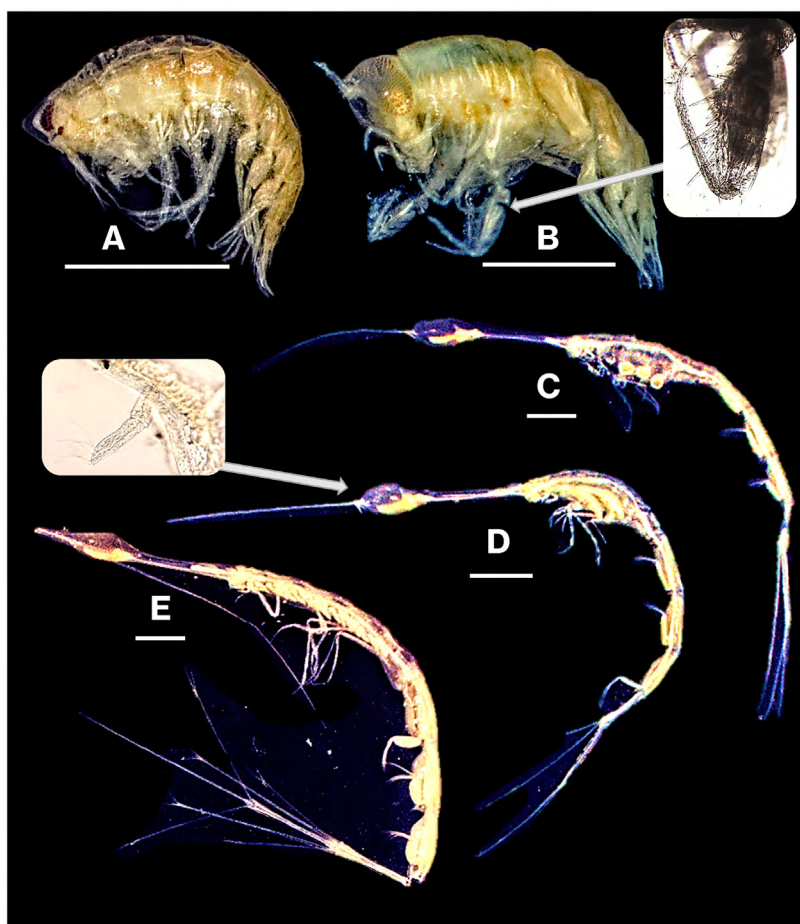


Fig. 2. Nuevos registros de anfípodos pelágicos del Pacífico de Costa Rica. A, *Synopia* sp.; B, *Primno latreillei*, que muestra el pereiópodo 5; C, *Rhabdosoma brevicaudatum*; D, *R. minor*, que presenta la antena 1 dividida en 2 segmentos; E, *R. whitei*. Barras de escala: 0.5 mm

Fig. 2. New records of pelagic amphipods from the Pacific of Costa Rica. A, *Synopia* sp.; B, *Primno latreillei*, showing the pereopod 5; C, *Rhabdosoma brevicaudatum*; D, *R. minor*, presenting the antenna 1 divided in 2 segments; E, *R. whitei*. Scale bars: 0.5 mm

**Diagnóstico.** Cuerpo robusto, especialmente el pereión. Pereiópodo 5 con dientes largos en el margen anterior del carpo, la longitud de estos similar al ancho del carpo. Adicionalmente, el margen proximal anterior del carpo del pereiópodo 5 con un diente largo. Pereiópodo 7 con el basis 1.5x más largo que la longitud de los demás segmentos combinados. Fuentes: Vinogradov *et al.* (1996), Vinogradov (1999), Zeidler (2004).

**Material examinado.** 33 individuos: 1 ind, est 4; 12 ind, est 6; 3 ind, est 7; 3 ind, est 10; 1 ind, est 11; 2 ind, est 12; 1 ind, est 15; 1 ind, est 16; 1 ind, est 17; 3 ind, est 18; 1 ind, est 19; 2 ind, est 20; 2 ind, est 21.

**Distribución global.** Atlántico norte: Guyana, Caribe mexicano, golfo de México, mar de Sargazo, EE. UU., mar Mediterráneo. Atlántico sur: golfo de Guinea. Pacífico norte: China, giro central de Pacífico norte, México, Colombia. Pacífico sur: Australia, mar de Tasmania, Perú. Océano Índico: mar Rojo (Shulenberger, 1978; Vinogradov, 1991, 1999; Vinogradov *et al.* 1996; Zeidler, 2004; Gasca, 2009b, 2009c; Valencia *et al.* 2013; Zhang *et al.* 2014; GBIF.org, 2020; OBIS, 2020).

**Discusión taxonómica.** Esta especie se distingue del resto de las del género *Primno* por presentar dientes largos (tan largos como el ancho del campo) en el margen anterior del carpo del pereiópodo 5; además, tiene un diente largo proximal. Algunos

expertos sugieren que *P. latreillei* es una especie sinónima de *P. johnsoni*, debido a que la diferencia de la longitud del basis del pereiópodo 7 podría deberse al desarrollo ontogénico de la especie (Zeidler, 2004).

**Comentarios generales.** Esta especie fue la más abundante y frecuente en el área de estudio, similar a lo registrado por Valencia *et al.* (2013) para aguas de Colombia. Este nuevo registro representa una ampliación del rango de distribución geográfica para *P. latreillei* de aprox. 800 km, considerando el registro más cercano por Valencia *et al.* (2013) en Colombia. El intervalo de distribución vertical registrada para *P. latreillei* es muy amplio, entre 0 y 1 000 m de profundidad (Vinogradov, 1999).

Familia **OXYCEPHALIDAE** Bate,  
1862

Género *Rhabdosoma* White, 1847  
*Rhabdosoma brevicaudatum* Stebbing, 1888  
 (Fig. 2C)

**Diagnóstico.** Cuerpo extremadamente delgado y largo, con el rostro muy largo, puntiagudo y frágil. Antena 1 consiste en un segmento basal, el callinóforo y un segmento adicional pequeño. Pleón más largo que el pereión. Telson con la punta redondeada, su longitud no alcanza el límite del urópodo 2. Fuentes: Vinogradov *et al.* (1996), Vinogradov (1999), Zeidler (2016).

**Material examinado.** 1 individuo, est 6.

**Distribución global.** Atlántico norte: Venezuela, mar de Sargazo, Bermudas, mar Mediterráneo, islas Canarias, Guinea-Bissau. Atlántico sur: Sudáfrica. Pacífico norte: Japón, México, Colombia. Pacífico sur: Australia, Perú. Océano Índico: este de Australia (Thurston, 1976a; Vinogradov, 1991, 1999; Vinogradov *et al.* 1996; Valencia *et al.* 2013; GBIF.org, 2020; OBIS, 2020).

**Discusión taxonómica.** Esta especie se distingue de *R. armatum* y *R. whitei* porque presenta la punta del telson redondeada y su longitud no alcanza la del urópodo 2 (Zeidler, 2016). La longitud del telson en *R. brevicaudatum* tiene variaciones que podrían confundirse con *R. minor*; esto ha hecho sospechar sobre la posible sinonimia entre ambas especies (Vinogradov *et al.* 1996).

**Comentarios generales.** *Rhabdosoma brevicaudatum* prefiere habitar aguas superficiales entre 0 y 50 de profundidad (Thurston, 1976a; Vinogradov, 1999). La distribución geográfica de *R. brevicaudatum* se amplía aprox. 800 km en el Pacífico este, considerando el registro más cercano en Colombia (Valencia *et al.* 2013).

***Rhabdosoma minor*** Fage, 1954  
(Fig. 2D)

**Diagnóstico.** Cuerpo extremadamente delgado y largo, con el rostro muy largo y puntiagudo. Antena 1 dividida en 2 segmentos: la base y el callinóforo. Pleón más largo que

el pereión. Telson con el margen distal redondo, que alcanza la punta del urópodo 2. Fuentes: Vinogradov *et al.* (1996), Zeidler (2016).

**Material examinado.** 8 individuos: 1 ind, est 3; 6 ind, est 6; 1 ind, est 12.

**Distribución global.** Atlántico norte: Caribe mexicano, mar de Labrador, giro tropical del Atlántico norte entre 12-17° N y 32-36° W, cerca de islas Canarias, golfo de Guinea. Atlántico sur: giro del Atlántico sur entre 11-30° S y 25-27° W, Angola, Sudáfrica. Pacífico norte: China, 0.15° N y 106.66° W, México, Colombia. Pacífico sur: islas Salomón, Perú. Océano Índico: Madagascar, Mozambique (Dick, 1967; Vinogradov, 1991; Gasca, 2009c; Valencia *et al.* 2013; Zhang *et al.* 2014; Burridge *et al.* 2017; GBIF.org, 2020; OBIS, 2020).

**Discusión taxonómica.** Esta especie es muy similar a *R. brevicaudatum* por la forma redondeada de la punta del telson, pero se distinguen principalmente porque en *R. minor* la longitud del telson sí alcanza la del urópodo 2 (Zeidler, 2016), a diferencia de *R. brevicaudatum*, en el cual la longitud del telson es claramente menor a la del urópodo 2. Además, la antena 1 de *R. minor* únicamente está dividida en 2 segmentos (base y callinóforo), mientras que *R. brevicaudatum* tiene 3.

**Comentarios generales.** La distribución vertical de esta especie alcanza los 300 m de profundidad y la

geográfica es circumtropical (Vinogradov, 1999). *Rhabdosoma minor* presentó una amplitud en su distribución de aprox. 800 km en el Pacífico este, ya que el registro más cercano fue en Colombia (Valencia *et al.* 2013).

***Rhabdosoma whitei* Bate, 1862**

(Fig. 2E)

**Diagnóstico.** Cuerpo extremadamente delgado y largo, con el rostro muy largo y puntiagudo. Antena 1 dividida en 2 segmentos: la base y el callinóforo. Pereiópodo 1 con el proceso carpal simple, sin dientes. Pleón ligeramente más largo que el pereión. Urópodos 2-3 con los exópodos bien desarrollados. Telson con el margen distal puntiagudo, más largo que el urópodo 2. Fuentes: Vinogradov *et al.* (1996), Zeidler (2016).

**Material examinado.** 1 individuo, est 15.

**Distribución global.** Atlántico norte: Venezuela, Caribe mexicano, golfo de México, EE. UU., islas Canarias, golfo de Guinea (Senegal-Gabón). Atlántico sur: Uruguay, Brasil, Sudáfrica, aguas entre Sudamérica y África en 8.2° S y 18° W. Pacífico norte: China, México, Colombia. Pacífico sur: Australia, Perú. Océano Índico: Sudáfrica, Mozambique, Madagascar, Indonesia (Dick, 1967; Vinogradov, 1991; Gasca, 2009b, 2009c; Valencia *et al.* 2013; Zhang *et al.* 2014; GBIF.org, 2020; OBIS, 2020).

**Discusión taxonómica.**

Esta especie es la más cercana

morfológicamente a *R. armatum*, previamente registrada en aguas costarricenses; ambas presentan la punta del telson aguda y su longitud es mayor a la del urópodo 2, sin embargo, en *R. whitei* los exópodos de los urópodos 2-3 están bien desarrollados, mientras que en *R. armatum* son muy pequeños (Zeidler, 2016).

**Comentarios generales.** La especie prefiere habitar en aguas epipelágicas (Vinogradov, 1999). Por otro lado, Vinogradov *et al.* (1996) sugieren que *R. whitei* también podría habitar aguas profundas por debajo de los 200 m de profundidad. El registro geográfico más cercano a la isla del Coco se localizó a aprox. 800 km al este, en Colombia, donde *R. whitei* mostró baja abundancia y frecuencia (Valencia *et al.* 2013), similar a lo observado en este estudio.

Familia **PLATYSCCELIDAE** Bate,  
1862

Género ***Platyscelus*** Spence Bate, 1861

***Platyscelus armatus*** (Claus, 1879)

(Fig. 3A)

**Diagnóstico.** Cuerpo ancho y redondeado, con todos los somitas del pereión y pleón convexos. El propodio del gnatópodo 1 con el margen anterior liso. Coxa del pereiópodo 5 con un proceso espiniforme largo proyectado lateralmente. Coxas 5-6 más largas que el resto. Segmento basal del pereiópodo 6 con una fisura pequeña, tan larga como la mitad de la longitud del mero. Fuentes: Vinogradov *et al.*

(1996), [Vinogradov \(1999\)](#), [Zeidler \(2016\)](#).

**Material examinado.** 23 individuos: 7 ind, est 6; 2 ind, est 8; 3 ind, est 10; 7 ind, est 11; 3 ind, est 12; 1 ind, est 13.

**Distribución global.** Atlántico norte: Venezuela, golfo de México, al norte de las islas Azores, golfo de Guinea-Liberia. Atlántico sur: Brasil, Angola, Namibia, Sudáfrica. Pacífico norte: Hawái, golfo de California, México. Pacífico sur: Australia, Nueva Caledonia, Nueva Zelanda, Indonesia-Estrecho de Macasar, Perú. Océano Índico: Tanzania ([Vinogradov, 1991](#); [Vinogradov et al. 1996](#); [Violante-Huerta, 2019](#); [GBIF.org, 2020](#); [OBIS, 2020](#)).

**Discusión taxonómica.** *Platyscelus armatus* es fácilmente identificada por la presencia de un proceso espiniforme en la coxa del pereiópodo 5 ([Zeidler, 2016](#)). En vista dorsal, la especie muestra un par de espinas laterales que no se encuentran en el resto de las especies del género *Platyscelus*.

**Comentarios generales.** *Platyscelus armatus* ha sido registrada mayormente en aguas superficiales de los océanos, pero también se encuentra en las de la zona mesopelágica hasta los 800 m de profundidad ([Vinogradov et al. 1996](#); [Vinogradov, 1999](#)). En el Pacífico este, la distribución geográfica de *P. armatus* se extiende al norte de México y al sur de Perú ([Vinogradov, 1991](#); [GBIF.org, 2020](#)), lo que

representa una amplitud en su rango de distribución de más de 2 600 km hacia el sur y al norte.

#### Familia **PARAPHRONIMIDAE**

Bovallius, 1887

Género *Paraphronima* Claus, 1879

*Paraphronima crassipes* Claus, 1879

(Fig. 3B)

**Diagnóstico.** Cabeza grande con forma de cubo, con los ojos cubriendo gran cantidad de su superficie. Pereiópodo 7 ligeramente más corto que el anterior. Margen ventral de la placa epimeral del pleonito 1 claramente redondo y perpendicular al eje del cuerpo. Fuentes: [Vinogradov et al. \(1996\)](#), [Zeidler \(2003\)](#).

**Material examinado.** 6 individuos: 1 ind, est 4; 2 ind, est 6; 3 ind, est 7.

**Distribución global.** Atlántico norte: Venezuela, Caribe mexicano, golfo de México, EE. UU., Islas Turcas y Calcos, Bermudas, aguas entre 23.5-36.1° N y 26-39.46° W, mar Mediterráneo, Guinea. Atlántico sur: 2.33° S y 12.75° W, Angola, Namibia, Sudáfrica. Pacífico norte: Japón, mar de Bering, EE. UU., México, Colombia. Pacífico sur: Nueva Zelanda, Australia, Perú. Océano Índico: Sudáfrica, Mozambique, Madagascar, 12.07° S y 70.03° E, zona sur entre 41.8-45.88° S y 84.55-110° E ([Vinogradov, 1991](#); [Vinogradov et al. 1996](#); [Gasca, 2009b, 2009c](#); [Valencia et al. 2013](#); [GBIF.org, 2020](#); [OBIS, 2020](#)).




Fig. 3. Nuevos registros de anfípodos pelágicos del Pacífico de Costa Rica. A, *Platyscelus armatus*; B, *Paraphronima crassipes*, que muestra la placa epimeral 1 redonda y perpendicular al eje del cuerpo; C, *Vibia borealis*; D, *V. cultripes*; E, *V. gibbosa*. Barras de escala: 0.5 mm

Fig. 3. New records of pelagic amphipods from the Pacific of Costa Rica. A, *Platyscelus armatus*; B, *Paraphronima crassipes*, showing the epimeral plate 1, rounded and perpendicular to body axis; C, *Vibia borealis*; D, *V. cultripes*; E, *V. gibbosa*. Scale bars: 0.5 mm

**Discusión taxonómica.** Esta especie se distingue de *P. gracilis* por la forma del margen inferior de la placa epimeral del primer pleonito, principalmente. En *P. crassipes*, el

somita tiene forma redondeada y está direccionada perpendicular al eje del cuerpo, mientras que para *P. gracilis*, la placa epimeral forma un ángulo agudo con respecto al eje del cuerpo

(Zeidler, 2003). Además, el preiópodo 6 es mucho más largo que el 7 en *P. gracilis*, a diferencia de *P. crassipes*, en el cual ambos pereiópodos son más cercanos en longitud (Zeidler, 2003), como se observó en los ejemplares de este estudio.

**Comentarios generales.** La especie se ha reportado en aguas epi- y mesopelágicas hasta los 720 m de profundidad (Vinogradov, 1999), con mayor frecuencia y abundancia durante el día en aguas superficiales (Thurston, 1976a). El registro geográfico más cercano en el Pacífico este para *P. crassipes* fue en Colombia (Valencia et al. 2013), lo que representa una amplitud del rango de distribución de aprox. 800 km en el Pacífico este.

Familia **VIBILIIDAE** Dana, 1852

Género ***Vibilia*** H. Milne Edwards,  
1830

***Vibilia borealis*** Bate & Westwood,  
1868  
(Fig. 3C)

**Diagnóstico.** Cuerpo robusto. Ojos ovalados. Antena 1 con el flagelo ligeramente más ancho que el pedúnculo, el margen distal redondo. Dáctilo del pereiópodo 3-4 delgado, más de 0.2x del largo del propodio. Pereiópodo 7 con la base más corta que la longitud del resto de los segmentos combinados. Márgenes postero-laterales del último urosomita más o menos iguales que el margen distal

(sin proyecciones). Urópodo 2 más corto que el urópodo 3. Telson redondo. Fuentes: Vinogradov et al. (1996), Zeidler (2003).

**Material examinado.** 2 individuos: 1 ind, est 12; 1 ind, est 14.

**Distribución global.** Atlántico norte: México, Irlanda, Noruega, España, Portugal, Marruecos. Atlántico sur: 4.0° S y 8.25° E. Pacífico norte: México, entre 33.13-33.37° N y 118.17-118.52° W. Pacífico sur: Nueva Zelanda, islas Molucas, mar de Sulú, Perú (Vinogradov, 1991; Vinogradov et al. 1996; Shih & Hendrycks, 2003; Zeidler, 2003; Gasca, 2009b; GBIF.org, 2020; OBIS, 2020).

**Discusión taxonómica.** Esta especie se asemeja más a *V. jeangerardi* por el dáctilo corto de los pereiópodos 5-6 (0.2x la longitud del propodio), sin embargo, *V. borealis* tiene la primera antena más grande, el dáctilo de los pereiópodos 3-4 más largo y delgado, y el telson más triangular que *V. jeangerardi* (Zeidler, 2003).

**Comentarios generales.** Esta especie prefiere habitar en aguas frías, pero también se ha recolectado en zonas tropicales de los océanos Atlántico y Pacífico. Particularmente, en el Pacífico este, *V. borealis* fue registrada al norte de México (Gasca, 2009b) y al sur de Perú (Vinogradov, 1991), lo que representa una amplitud en su distribución geográfica de aprox. 2 600 km al sur y al norte del Pacífico americano.

### *Vibilia cultripes* Vosseler, 1901

(Fig. 3D)

**Diagnóstico.** Cuerpo ancho. Ojos ovalados. El flagelo de la antena 1 es ovalado y con el margen distal redondo. Pereiópodo 7 con procesos bulbosos en el margen anterodistal del carpo y propodio, dactilo lanceolado. Márgenes postero-laterales del último urosomita proyectados junto al pedúnculo del urópodo 3, ligeramente más largos que el margen distal. Urópodo 3 con el pedúnculo tan largo como el endópodo. Telson redondo. Fuentes: [Vinogradov et al. \(1996\)](#), [Zeidler \(2003\)](#).

**Material examinado.** 1 individuo, est 25.

**Distribución global.** Atlántico norte: Bermudas, EE. UU., islas Azores, España, Portugal, islas Canarias, mar Mediterráneo, Cabo Verde, Sierra Leona. Atlántico sur: Guinea Ecuatorial, Namibia, 13.0° S y 21.6° W, 35.23° S y 6.81° E. Pacífico norte: mar de Japón, EE. UU., golfo de California, México, entre 11-34° N y 107-119° W. Pacífico sur: Australia, Perú. Océano Índico ecuatorial ([Vinogradov, 1991, 1999](#); [Vinogradov et al. 1996](#); [Shih & Hendrycks, 2003](#); [Zeidler, 2003](#); [Gasca, 2009b](#); [GBIF.org, 2020](#); [OBIS, 2020](#)).

**Discusión taxonómica.** Esta especie se asemeja morfológicamente a *V. longicarpus*, no obstante, en *V. cultripes*, el endópodo del urópodo 3 tiene 2 dientes terminales, ausentes en *V. longicarpus* ([Zeidler, 2003](#)). Además,

en *V. cultripes* se distinguen claramente los procesos bulbosos grandes del margen anterodistal del carpo y propodio del pereiópodo 7, mientras que en *V. longicarpus* los procesos son muy pequeños ([Zeidler, 2003](#)).

**Comentarios generales.** *Vibilia cultripes* prefiere habitar aguas entre 0 y 300 m de profundidad, presente en baja abundancia ([Vinogradov, 1999](#), [Zeidler, 2003](#)). La distribución de *V. cultripes* en el Pacífico este se amplía aprox. 2 600 km desde el sur de Perú ([Vinogradov, 1991](#)) y desde el norte de México ([Gasca, 2009b](#)).

### *Vibilia gibbosa* Bovallius, 1887

(Fig. 3E)

**Diagnóstico.** Cuerpo robusto. Ojos ovalados. Antena 1 tan larga como el primer somita del pereión, con el flagelo más ancho que el pedúnculo y el margen distal redondeado. Pereiópodos 5-6 con el dactilo más largo que 0.3x de la longitud del propodio. Pereiópodo 7 con la base más corta que la longitud del resto de los segmentos combinados. Márgenes postero-laterales del último urosomita más o menos iguales que el margen distal (sin proyecciones). Urópodo 2 más corto que el urópodo 3. Telson redondo. Fuentes: [Vinogradov et al. \(1996\)](#), [Zeidler \(2003\)](#).

**Material examinado.** 2 individuos: 1 ind, est 12; 1 ind, est 20.

**Distribución global.** Atlántico norte: Caribe mexicano, golfo de México, islas Turcas y Caicos, mar Mediterráneo. Atlántico sur: 0-20° S. Pacífico

norte: China, Japón, EE. UU., México. Pacífico sur: Perú (Vinogradov, 1991, 1999; Vinogradov *et al.* 1996; Zeidler, 2003; Gasca, 2009b; Zhang *et al.* 2014; GBIF.org, 2020; OBIS, 2020).

**Discusión taxonómica.** Esta especie es fácilmente diferenciada del resto de las del género *Vibilia* por el flagelo bulboso de la antena 1 (Zeidler, 2003). Entre las especies más similares del género, *V. propinqua* es la más cercana, ya que comparte muchas de las características, sin embargo, se distinguen fácilmente por la forma del telson, punteado en *V. propinqua* y redondeado en *V. gibbosa* (Zeidler, 2003).

**Comentarios generales.** Esta especie habita la zona epipelágica y mesopelágica, registrada por encima de 500 m de profundidad (Vinogradov, 1999). El registro geográfico más cercano en el Pacífico este tropical, para *V. gibbosa*, fue al norte de México (Gasca, 2009b) y al sur de Perú (Vinogradov, 1991), lo que representa una amplitud en su distribución geográfica de aprox. 2 600 km al sur y al norte del Pacífico americano.

Familia **SCINIDAE** Stebbing, 1888

Género ***Scina*** Prestandrea, 1833

***Scina borealis*** (G. O. Sars, 1882)

(Fig. 4A)

**Diagnóstico.** Cuerpo delgado con su superficie lisa y sin quillas. Antena 1 delgada ligeramente más larga que el pereión. Pereiópodo 5, base con los márgenes anterior y posterior

aserrados y con el margen distal proyectado sobre el isquio, mero tan largo como el carpo, propodio más corto que el mero. Urópodos 1-2 con los exopoditos reducidos a pequeñas espinas. Urópodo 1 armado de espinas largas en el margen interno. Urópodo 2 con el margen anterior liso y el margen posterior denticulado. Telson triangular y pequeño. Fuentes: Zeidler (1990), Vinogradov *et al.* (1996).

**Material examinado.** 2 individuos: 1 ind, est 20; 1 ind, est 22.

**Distribución global.** Presente en todos los océanos del mundo en aguas tropicales, templadas y frías, desde el Ártico (80° N) hasta el Antártico (72° S). En el Pacífico este, se ha registrado en EE. UU., México, Colombia, Ecuador, Perú y Chile (Vinogradov, 1991; Vinogradov *et al.* 1996; Gasca, 2009b; Valencia *et al.* 2013; GBIF.org, 2020; OBIS, 2020).

**Discusión taxonómica.** Esta especie se asemeja más morfológicamente a *S. wagleri*, por presentar el margen interno del urópodo 1 aserrado (con espinas largas), pero se diferencia porque en *S. borealis* los urópodos son más anchos y los exopoditos de los urópodos 1-2 están reducidos a espinas pequeñas (Vinogradov *et al.* 1996).

**Comentarios generales.** En el plano vertical, *S. borealis* tiene una distribución muy amplia que va de los 50 a los 3 000 m de profundidad, presente en aguas frías, templadas y tropicales (Vinogradov *et al.* 1996;

Vinogradov, 1999). Además, *S. borealis* es reconocida como la especie más abundante del género *Scina* en todos los océanos (Zeidler, 1990; Vinogradov *et al.* 1996). Su registro geográfico más cercano al área de estudio en el Pacífico este fue a aprox. 800 km de distancia en aguas de Colombia, donde se observó en baja abundancia (Valencia *et al.* 2013), similar a lo observado cerca de la isla del Coco.

***Scina excisa* Wagler, 1926**  
 (Fig. 4B)

**Diagnóstico.** Cuerpo delgado con su superficie lisa y sin quillas. Antena 1 ligeramente más corta que el pereión. Pereiópodo 5, base con el margen anterior aserrado y con el margen distal proyectado sobre el isquio, mero igual o ligeramente más corto que el carpo. Urópodos 1-2 con los exopoditos reducidos a pequeñas




Fig. 4. Nuevos registros de anfípodos pelágicos del Pacífico de Costa Rica. A, *Scina borealis*; B, *S. excisa*; C, *Stenopleura atlantica*. Barras de escala: 0.5 mm

Fig. 4. New records of pelagic amphipods from the Pacific of Costa Rica. A, *Scina borealis*; B, *S. excisa*; C, *Stenopleura atlantica*. Scale bars: 0.5 mm

espinas. Urópodo 1 con todo el margen interno liso. Urópodo 2 con el margen anterior ensanchado, curvado bruscamente por encima del nivel de la base del exópodo. Telson triangular con la punta aguda. Fuentes: [Zeidler \(1990\)](#), [Vinogradov et al. \(1996\)](#).

**Material examinado.** 1 individuo, est 17.

**Distribución global.** Atlántico norte: Caribe mexicano, golfo de México, Bahamas, mar del Sargazo, islas Canarias. Atlántico sur: Sudáfrica. Pacífico norte: México. Pacífico sur: 4.95° S y 119° W, Perú. Antártica ([Vinogradov, 1991](#); [Gasca, 2009b, 2009c](#); [Valencia et al. 2013](#); [Violante-Huerta, 2019](#); [GBIF.org, 2020](#); [OBIS, 2020](#)).

**Discusión taxonómica.** Esta especie es muy similar a *S. damasi* por la forma de los pereiópodos, pero difiere porque en *S. excisa* el margen interno del urópodo 2 se encorva bruscamente a la altura de la base del exópodo ([Vinogradov et al. 1996](#)). Además, la proyección del margen distal de la base del pereiópodo 5 se extiende hasta la mitad del mero en *S. damasi*, mientras que en *S. excisa* la proyección no rebasa la base del mero ([Zeidler, 1990](#)).

**Comentarios generales.** Esta especie prefiere habitar aguas tropicales de la zona mesopelágica entre 200 y 500 m de profundidad ([Thurston, 1976a](#); [Vinogradov et al. 1996](#); [Vinogradov, 1999](#)). En el Pacífico este, *S. excisa* se registró al norte de México ([Gasca, 2009b](#)) y al sur de Perú

([Vinogradov, 1991](#)), lo que representa a una amplitud en su distribución de aprox. 2 600 km al sur y al norte del Pacífico americano.

Suborden SENTICAUDATA Lowry & Myers, 2013

Familia CALLIOPHIDAE G. O. Sars, 1893

Género *Stenopleura* Stebbing, 1888

*Stenopleura atlantica* Stebbing, 1888 (Fig. 4C)

**Diagnóstico.** Cuerpo delgado. Ojos rojos reniformes. Gnatópodos 1-2 subquelados, con un lóbulo grande en el margen posterior del mero. Pereiópodos 3-7 largos y simples. Urópodos con sus márgenes laterales armados con espinas. Telson tan ancho como largo, el margen distal del telson con incisiones. Fuentes: [Stebbing \(1888\)](#), [Vinogradov \(1999\)](#), [Violante-Huerta et al. \(2020\)](#).

**Material examinado.** 16 individuos: 1 ind, est 3; 1 ind, est 4; 2 ind, est 6; 2 ind, est 8; 2 ind, est 10; 1 ind, est 11; 1 ind, est 12; 1 ind, est 13; 3 ind, est 14; 1 ind, est 15; 1 ind est 21.

**Distribución global.** Atlántico norte: Cuba, golfo de México, Irlanda, islas Canarias. Atlántico sur: Brasil, aguas oceánicas entre América y África, golfo de Guinea, Sudáfrica. Pacífico norte: Panamá. Pacífico sur: Nueva Zelanda. Océano Índico: mar Árabe. Antártica: mar de Davis ([Thurston, 1976b](#); [Vinogradov, 1999](#); [Bellan-Santini & Costello, 2001](#);

Lalana *et al.* 2005; De Broyer *et al.* 2007; Miloslavich *et al.* 2010; GBIF.org, 2020; OBIS, 2020; Violante-Huerta *et al.* 2020).

**Discusión taxonómica.** Especie tipo del género monotípico *Stenopleura* (Horton *et al.* 2020). *Stenopleura atlantica* se caracteriza por poseer el margen distal del telson con incisiones, formando un margen tridentado, lo que la diferencia del género *Calliopius*, cuyo margen distal del telson es redondo (Barnard, 1964).

**Comentarios generales.** *Stenopleura atlantica* es común en aguas de la zona epipelágica de los océanos, especialmente del Atlántico (OBIS, 2020), sin embargo, la especie se ha observado en aguas de la zona mesopelágica hasta los 1 000 m de profundidad en el Atlántico norte (Thurston, 1976b; Violante-Huerta *et al.* 2020). *Stenopleura atlantica* prefiere habitar aguas por encima de los 200 m de profundidad, debido a que, aparentemente, es la zona con las condiciones hidrológicas óptimas para su reproducción (Thurston, 1976b; Violante-Huerta *et al.* 2020).

## CONCLUSIÓN

El registro de 13 especies de anfípodos pelágicos en las aguas oceánicas del Pacífico de Costa Rica contribuye al conocimiento de la diversidad de

este importante grupo, para el país y el Pacífico este tropical. La lista actualizada de anfípodos pelágicos del Pacífico costarricense ahora es de 54 especies, lo que sugiere la necesidad de realizar más estudios al respecto, con miras a mejorar el conocimiento de la fauna marina de la región.

## AGRADECIMIENTOS

Los autores agradecen a la Universidad de Costa Rica, la Universidad Nacional y al Parque Nacional Isla del Coco por su respaldo en la realización de la campaña oceanográfica UCR-UNA-COCO-VI y a Fabiola Jiménez por su apoyo durante el muestreo. El primer autor agradece el soporte financiero otorgado por la Universidad Nacional Autónoma de México / Posgrado en Ciencias del Mar y Limnología y al Consejo Nacional de Ciencia y Tecnología por la beca otorgada (CONACYT-862851) en México para llevar a cabo la estancia de investigación en el CIMAR de la Universidad de Costa Rica. Finalmente, los autores agradecen también a los revisores anónimos, por los valiosos comentarios que contribuyeron a mejorar este trabajo.

## REFERENCIAS

- Barnard, J. L. (1964). Revision of some families, genera and species of Gammaridean Amphipoda. *Crustaceana*, 7(1), 49-74. <https://doi.org/10.1163/156854064X00263>
- Barnard, J. L. (1972). A review of the family Synopiidae (= Tironidae), mainly distributed in the deep sea (Crustacea: Amphipoda). *Smiths. Contr. Zool.*, 124, 1-94. <https://doi.org/10.5479/si.00810282.124>
- Barnard, J. L. & Karaman, G. (1991). The Families and Genera of Marine Gammaridean Amphipoda (Except Marine Gammaroids). *Rec. Austral. Mus.*, 13(2), 1-866. <https://doi.org/10.3853/j.0812-7387.13.1991.367>
- Barnard, J. L. & Thomas, J. D. (1989). Four species of Synopiidae from the Caribbean region (Crustacea: Amphipoda). *Proc. Biol. Soc. Wash.*, 102(2), 362-374.
- Bellan-Santini, D. & Costello, M. J. (2001). Amphipoda. En M. Costello (Ed.), *European register of marine species: a check-list of the marine species in Europe and a bibliography of guides to their identification* (pp. 295-308). France: Collection Patrimoines Naturels.
- Burridge, A. K., Tump, M., Vonk, R., Goetze, E. & Peijnenburg, K. T. (2017). Diversity and distribution of hyperiid amphipods along a latitudinal transect in the Atlantic Ocean. *Prog. Oceanogr.*, 158, 224-235. <https://doi.org/10.1016/j.pocean.2016.10.001>
- De Broyer, C., Lowry, J. K., Jazdzewski, K. & Robert, H. (2007). Catalogue of the Gammaridean and Corophiidean Amphipoda (Crustacea) of the Southern Ocean, with distribution and ecological data. En C. De Broyer (Ed.), *Census of Antarctic Marine Life: Synopsis of the Amphipoda of the Southern Ocean* (pp. 1-325). Belgium: Bulletin de l'Institut royal des Sciences naturelles de Belgique.
- Dick, R. I. (1967). *A study of the Hyperiid Amphipoda in the waters off the east and south coasts of the Republic of South Africa in relation to prevailing hydrological conditions* (unpublished doctoral thesis). University of Cape Town, South Africa.
- Gasca, R. (2009a). Hyperiid Amphipods. In S. Wehrmann & J. Cortés (Eds.), *Marine Biodiversity of Costa Rica. Central America* (pp. 275-282). Germany: Springer. [https://doi.org/10.1007/978-1-4020-8278-8\\_25](https://doi.org/10.1007/978-1-4020-8278-8_25)
- Gasca, R. (2009b). Hyperiid Amphipods (Crustacea: Peracarida) in Mexican Waters of the Pacific Ocean. *Pac. Sci.*, 63(1), 83-96. [https://doi.org/10.2984/1534-6188\(2009\)63\[83:HACPIM\]2.0.CO;2](https://doi.org/10.2984/1534-6188(2009)63[83:HACPIM]2.0.CO;2)
- Gasca, R. (2009c). Diversity of hyperiid amphipods (Crustacea: Peracarida) in the Western Caribbean Sea: news from the deep. *Zool. Stud.*, 48(1), 63-70.
- Gasca, R. & Morales-Ramírez, A. (2012). Anfipodos hiperideos (Crustacea: Peracarida) del Parque Nacional Isla del Coco, Costa Rica, Pacífico Tropical Oriental. *Rev. Biol. Trop.*, 60(3), 223-233.
- GBIF.org. (2020). GBIF Occurrence Download (<https://doi.org/10.15468/390-me1>). <https://www.gbif.org>
- Horton, T., Lowry, J., De Broyer, C., Bellan-Santini, D., Coleman, C. O., Corbari, L., ... & Zeidler, W. (2020). World Amphipoda Database. Amphipoda. World Register of Marine Species (WoRMS). <http://www.marinespecies.org/aphia.php?p=taxdetails&id=1135>
- Hughes, L. E. (2009). Synopiidae. In J. K. Lowry & A. A. Myers (Eds.), *Benthic Amphipoda (Crustacea: Peracarida)*

- of the Great Barrier Reef, Australia (pp. 880-891). New Zealand: Zootaxa, 2260. <https://doi.org/10.11646/zootaxa.2260.1.50>
- Lalana, R., Ortiz, M. & Varela, C. (2005). Primera adición a la lista de los crustáceos no decápodos de Cuba. *Rev. Biol.*, 19, 50-56.
- Ledoyer, M. (1986). Crustacés amphipodes gammariens: familles des Haustoriidae à Vitjazianidae. *Faune Madagascar*, 59, 599-1112.
- Miloslavich, P., Díaz, J. M., Klein, E., Alvarado, J. J., Díaz, C., Gobin, J., ... & Ortiz, M. (2010). Marine biodiversity in the Caribbean: regional estimates and distribution patterns. *PLoS ONE*, 5, e11916. <https://doi.org/10.1371/journal.pone.0011916>
- OBIS. (2020). Ocean Biogeographic Information System (OBIS). <https://obis.org/>
- Salmán-Palacios, C. (1985). *Sistémática y distribución de los hipéridos pelágicos (Crustacea: Amphipoda) del domo de Costa Rica* (tesis de licenciatura no publicada). Universidad Nacional Autónoma de México, México.
- Senna, A. R., Andrade, E. F., Guedes, U. N. & Pereira-Filho, G. H. (2020). Redescription and new records of *Synopia ultramarina* Dana (Amphipoda: Synopiidae) from off the northeastern Brazil, with comments on its morphological variations. *Iheringia, Sér. Zool.*, 110, 1-11. <https://doi.org/10.1590/1678-4766e2020017>
- Shih, C. T. & Hendrycks, E. A. (2003). A new species and new records of the genus *Vibilia* Milne Edwards, 1830 (Amphipoda: Hyperiidea: Vibiliidae) occurring in the eastern Pacific Ocean. *J. Nat. Hist.*, 37, 253-296. <https://doi.org/10.1080/713834685>
- Shoemaker, C. R. (1945). The Amphipoda of the Bermuda Oceanographic Expeditions, 1929-1931. *Zoologica*, 30(4), 185-266.
- Shulenberg, E. (1978). Vertical distribution, diurnal migration, and sampling problems of hyperiid amphipods in the North Pacific central gyre. *Deep-Sea Res.*, 25, 605-623. [https://doi.org/10.1016/0146-6291\(78\)90616-1](https://doi.org/10.1016/0146-6291(78)90616-1)
- Stebbing, T. R. R. (1888). Report on the Amphipoda collected by H. M. S. Challenger during the years 1873-1876. Report on the scientific results of the Voyage of H. M. S. Challenger during the years 1873-76. *Zool.*, 29, 1-1737.
- Thurston, M. H. (1976a). The vertical distribution and diurnal migration of the Crustacea Amphipoda collected during the SOND Cruise, 1965 II. The Hyperiidea and general discussion. *J. Mar. Biol. Assoc. U. K.*, 56(2), 383-470. <https://doi.org/10.1017/S0025315400018981>
- Thurston, M. H. (1976b). The vertical distribution and diurnal migration of the Crustacea Amphipoda collected during the Sond Cruise, 1965: I. The Gammariidea. *J. Mar. Biol. Assoc. U. K.*, 56(2), 359-382. <https://doi.org/10.1017/S002531540001897X>
- Valencia, B., Lavaniegos, B., Giraldo, A. & Rodríguez-Rubio, E. (2013). Temporal and spatial variation of hyperiid amphipod assemblages in response to hydrographic processes in the Panama Bight, eastern tropical Pacific. *Deep-Sea Res. Part I*, 73, 46-61. <https://doi.org/10.1016/j.dsr.2012.11.009>
- Vinogradov, G. M. (1991). Hyperiid amphipods in the eastern part of the South Pacific gyre. *Mar. Biol.*, 109(2), 259-265. <https://doi.org/10.1007/BF01319394>
- Vinogradov, G. (1999). Amphipoda. In D. Boltovskoy (Ed.), *South Atlantic Zooplankton* (pp. 1141-1240). Netherlands: Backhuys Publishers.

- Vinogradov, M. E., Volkov, A. F. & Semenova, T. N. (1996). *Hyperiid Amphipods (Amphipoda, Hyperiidea) of the World Oceans*. EE. UU.: Science Publ. Inc., Lebanon.
- Violante-Huerta, M. (2019). *Estructura de la comunidad de anfípodos (Crustacea: Peracarida) planctónicos del sur del Golfo de México* (tesis de maestría no publicada). Universidad Nacional Autónoma de México, México.
- Violante-Huerta, M., Sanvicente-Añorve, L., Marrón-Becerra, A., Lemus-Santana E. & Flores-Coto, C. (2020). First records of non-hyperiid planktonic amphipods (Amphilochidea and Senticaudata) from deep waters of the southern Gulf of Mexico, with an identification key. *Rev. Mex. Biodivers.*, 91, e912975. <https://doi.org/10.22201/ib.20078706e.2020.91.2975>
- Zeidler, W. (1990). Pelagic amphipods, Infraorder Physosomata (Crustacea: Amphipoda: Hyperiidea) from the CSK International Zooplankton Collection (Western North Pacific), with the description of four new species of Scina. *Publ. Seto Mar. Biol. Lab.*, 34(4/6), 167-200. <https://doi.org/10.5134/176167>
- Zeidler, W. (2003). A review of the hyperiidean amphipod superfamily Vibilioidea Bowman and Gruner, 1973 (Crustacea: Amphipoda: Hyperiidea). *Zootaxa*, 280, 1-104. <https://doi.org/10.11646/zootaxa.280.1.1>
- Zeidler, W. (2004). A review of the families and genera of the hyperiidean amphipod superfamily Pronimoidea Bowman & Gruner, 1973 (Crustacea: Amphipoda: Hyperiidae). *Zootaxa*, 567, 1-66. <https://doi.org/10.11646/zootaxa.567.1.1>
- Zeidler, W. (2016). A review of the families and genera of the superfamily Platysceloidea Bowman & Gruner, 1973 (Crustacea: Amphipoda: Hyperiidea), together with keys to the families, genera and species. *Zootaxa*, 4192, 1-136. <https://doi.org/10.11646/zootaxa.4192.1.1>
- Zhang, W., Lin, Y., He, C., Cao, W., Huang, J., Zheng, L., Yang, W. & Wang, Y. (2014). Hyperiid amphipod communities and the seasonal distribution of water masses in eastern Beibu Gulf, South China Sea. *Aquat. Biol.*, 20(3), 209-217. <https://doi.org/10.3354/ab00556>

