



Revista Colombiana de Antropología

ISSN: 0486-6525

rca.icanh@gmail.com

Instituto Colombiano de Antropología e  
Historia  
Colombia

Delgado, Miguel

Sinopsis de la arqueología y la bioantropología del poblamiento temprano del  
noroccidente de Sudamérica

Revista Colombiana de Antropología, vol. 53, núm. 1, enero-junio, 2017, pp. 213-239

Instituto Colombiano de Antropología e Historia  
Bogotá, Colombia

Disponible en: <http://www.redalyc.org/articulo.oa?id=105050684008>

- Cómo citar el artículo
- Número completo
- Más información del artículo
- Página de la revista en redalyc.org

redalyc.org

Sistema de Información Científica

Red de Revistas Científicas de América Latina, el Caribe, España y Portugal

Proyecto académico sin fines de lucro, desarrollado bajo la iniciativa de acceso abierto

# Sinopsis de la arqueología y la bioantropología del poblamiento temprano del noroccidente de Sudamérica

*A Synopsis of the Archaeological and Bioanthropological Research of the Early Peopling of Northwest South America*

Miguel Delgado

Universidad Nacional de La Plata/Consejo Nacional de Investigaciones Científicas y Técnicas (Conicet)  
medelgado@fcnym.unlp.edu.ar

## RESUMEN

Colombia representa un área importante para estudiar el poblamiento inicial de Sudamérica debido a su posición geográfica y su marcada diversidad ecológica y cultural. Avances recientes en la investigación arqueológica, así como en el estudio de la diversidad molecular y en el análisis de restos óseos prehispánicos mediante métodos estadísticos, enfoques poblacionales y teóricos más robustos ameritan una revisión. En este trabajo se presenta un resumen general de las investigaciones arqueológicas y bioantropológicas realizadas sobre el poblamiento inicial de Colombia, al mismo tiempo que se discuten algunos aspectos relacionados con dicho proceso.

**Palabras clave:** poblamiento inicial, arqueología, bioantropología, Colombia.

## ABSTRACT

Colombia is a key area for the study of the initial human peopling of South America given its geographical position and ecological and cultural diversity. Recent advances in archaeological research as well as in the study of molecular diversity and in the analysis of prehispanic bone remains using statistical methods, population approaches, and more robust theories warrant a review. This paper presents an overview of the archaeological and bioanthropological research of the early peopling of Colombia and discusses some issues related with such process.

**Keywords:** early peopling, archaeology, bioanthropology, Colombia.

## Introducción

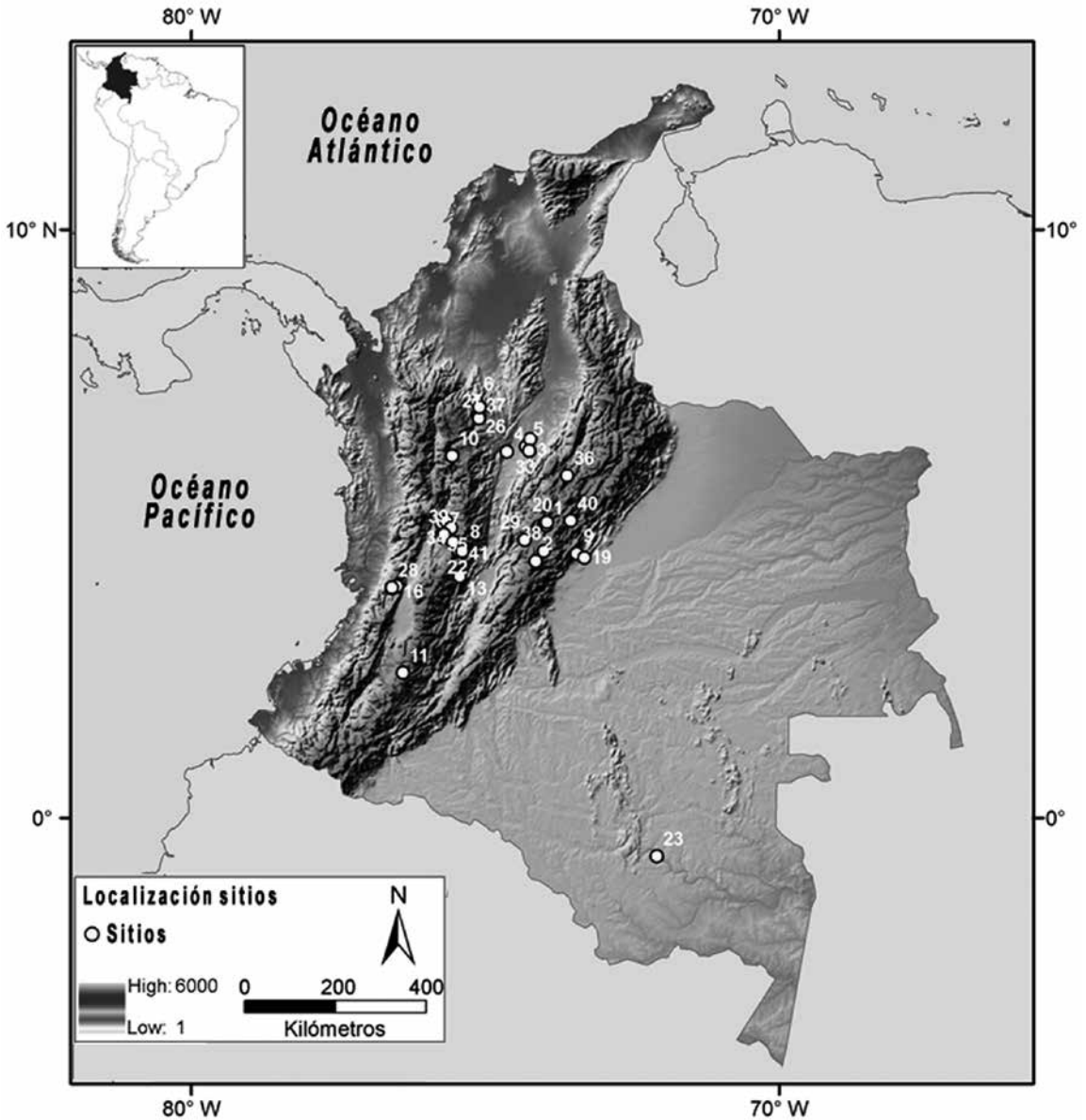
El noroccidente de Sudamérica es un área clave para el estudio del poblamiento inicial del subcontinente, debido a su posición geográfica, el marcado gradiente ambiental y su diversidad biocultural. En dicha región se han recuperado importantes evidencias a nivel arqueológico (véase síntesis en López 2008; Aceituno *et al.* 2013; Delgado *et al.* 2015a, 2015b) y bioantropológico (véase síntesis en Delgado 2012c; Delgado 2015). Igualmente, a partir de la evidencia palinológica, glaciomorfológica, de diatomeas e isotópica, se han llevado a cabo reconstrucciones sobre las condiciones ambientales prevalentes durante los últimos 15.000 años (véase síntesis en Marchant *et al.* 2002; Van der Hammen y Hooghiemstra 1995). La evidencia arqueológica en un contexto paleoambiental, junto con otras evidencias bioantropológicas y bioarqueológicas, ha permitido la formulación de distintas hipótesis sobre el tiempo, patrón y proceso del poblamiento inicial, así como sobre el número de grupos que ingresaron, su diversidad biocultural y su microevolución holocénica. En este trabajo se presenta un panorama de las investigaciones realizadas en torno al poblamiento inicial de Colombia. Primero se describe el registro arqueológico temprano, su contexto cronológico, paleoambiental y las relaciones interregionales; luego se exponen algunos resultados del estudio de la evidencia bioantropológica en grupos actuales y prehispánicos que incluyen variantes moleculares y rasgos fenotípicos. Por último, se bosqueja un escenario de poblamiento unificado a partir de los datos disponibles, se discuten brevemente algunos aspectos puntuales de las diferentes líneas de evidencia consideradas y se proponen algunos énfasis de trabajo a futuro.

## El contexto arqueológico

### El registro arqueológico temprano del noroccidente de Sudamérica

La información sobre el primer poblamiento humano de Colombia es aún escasa. El registro arqueológico de las ocupaciones tempranas se ubica en la cordillera Oriental, el valle del Magdalena, las cordilleras Central y Occidental, el Valle de Pubenza y la cuenca del Amazonas (figura 1). A la fecha no existe información relevante de regiones como las tierras bajas del Caribe, la cuenca del Pacífico, los Llanos Orientales y gran parte de la cuenca del Amazonas (Aceituno *et al.* 2013).

**Figura 1.** Mapa de la distribución geográfica de los sitios arqueológicos tempranos (rango 12.000-8000 años  $^{14}\text{C}$  a. P.) de la región de estudio



**Nota:** 1) Tibitó, 2) Tequendama I, 3) La Palestina 2, 4) Nare, 5) San Juan de Bedout, 6) PIII01-52, 7) El Guatín, 8) El Jazmín, 9) Sueva I, 10) La Morena, 11) San Isidro, 12) La Palestina 1, 13) El Jordán, 14) 66PER001, 15) Salento 24, 16) Sauzalito, 17) La Trinidad corte I, 18) La Selva, Risaralda, 19) Gachalá, 20) El Abra II, 21) La Trinidad corte II, 22) La Pochola, 23) Peña Roja, 24) Génova, 25) La Montañita, 26) Sitio 045, 27) Sitio 021, 28) El Recreo, 29) Galindo I, 30) Nuevo Sol, 31) La Selva, 32) 39-El Recreo Cancha, 33) Peñones de Bogotá, 34) Salento 21, 35) El Antojito, 36) Neusa, 37) PIII0P-59, 38) Páramo Peña Negra, 39) La Chillona, 40) Checua, 41) San Germán II.

**Fuente:** Elaboración del autor empleando ArcGIS 9.3, licencia UNLP.

## La cordillera Oriental

Los fechados más tempranos de la región provienen de dos abrigos rocosos, El Abra II y Tequendama I, así como de un sitio al aire libre (Tibitó). En El Abra se hallaron lascas y herramientas unifaciales de tipo expeditivo, lo cual le dio el nombre de *industria abriense* o *tradición lítica de bordes erodados* (*edge-trimmed tool tradition*) (Correal 1986; Hurt, Correal y Van der Hammen 1977). Dicho registro lítico fue hallado en los niveles más profundos (ca. 12.400 años  $^{14}\text{C}$  a. P.) junto con restos óseos de fauna reciente (e. g. venado, *Odocoileus virginianus*; conejo, *Sylvilagus brasiliensis*; curí, *Cavia porcellus*). Varias de las fechas se ubican entre el Pleistoceno Final y el Holoceno Temprano. En Tequendama I, Correal y Van der Hammen (1977) excavaron una serie de abrigos rocosos cuyos niveles inferiores fueron datados entre ca. 12.500 y 10.900 años  $^{14}\text{C}$  a. P., los cuales contenían restos de fauna similares a los hallados en El Abra II y lascas tipo abriense. Entre ca. 11.000 y 10.000 años  $^{14}\text{C}$  a. P., una tecnología lítica distinta aparece en el registro; es denominada tequendamiense y difiere de la abriense en el uso de materias primas autóctonas y la presencia de raspadores, lascas reducidas y un fragmento de punta de proyectil (Aceituno *et al.* 2013; Correal y Van der Hammen 1977; Delgado *et al.* 2015b). Recientemente, Nieuwenhuis (2002) identificó cambios importantes en la manufactura y uso de artefactos abrienses, así como la aparición de artefactos tecnológicamente más complejos no atribuibles a la tecnología tequendamiense, el uso de herramientas en contextos y actividades no especializadas (economías de amplio espectro) y la importancia del trabajo de materiales y recursos vegetales (para una opinión distinta, véase Correal 2003).

Tibitó, un sitio de desposte ubicado al aire libre excavado por Correal (1979), fue datado en  $11.740 \pm 110$  años  $^{14}\text{C}$  a. P. (GrN-9375). Allí se recuperaron herramientas abrienses en asociación con restos óseos de proboscídeos (*Haplomastodon* sp. y *Cuvieronius hyodon*), caballo americano (*Equus* sp.) y venado (*Odocoileus virginianus*) (Correal 1981). Aparte, en la sabana de Bogotá, la investigación de otros sitios ubicados en abrigos o al aire libre, tales como Sueva I, Gachalá, Galindo I, Neusa y Checua, permitió el descubrimiento de artefactos abrienses, restos óseos humanos y restos de fauna holocénica datados entre ca. 10.000 y 8000 años  $^{14}\text{C}$  a. P.

## El suroccidente de Colombia

En la región Calima (cordillera Occidental) se excavaron dos sitios ubicados al aire libre —Sauzalito y El Recreo— pertenecientes al Holoceno Temprano, en donde se recuperó un repertorio lítico compuesto por lascas unifaciales,

azadas, manos de moler, golpeadores y yunques fabricados con rocas metamórficas locales (Salgado 1988-1990). En el Valle de Pubenza, departamento del Cauca (cordillera Central), en el sitio San Isidro, se recuperaron evidencias en un nivel datado hacia la frontera Pleistoceno/Holoceno; entre ellas, una tecnología lítica compuesta por cientos de artefactos manufacturados en chert y obsidiana, como lascas retocadas y no retocadas, bifaces lanceoladas y manos de moler sin asociación a restos de fauna (Gnecco 2000). También se hallaron semillas carbonizadas de *Persea* spp. y *Erythrina*, así como granos de almidón de *Xanthosoma*, *Ipomoea*, *Manihot* y *Maranta arundinacea*, además de otros pastos y leguminosas (Mora y Gnecco 2003).

## La cuenca del Amazonas

Estudios arqueológicos en la cuenca del Amazonas permitieron el hallazgo de Peña Roja, un sitio al aire libre ubicado en el Caquetá medio y datado a inicios del Holoceno (Cavelier *et al.* 1995; Gnecco y Mora 1997). En este sitio, el conjunto lítico estuvo compuesto por hojas unifaciales, raspadores, raederas, lascas concooidales, taladros, *choppers* y cuñas fabricadas en cuarzo, chert, rocas ígneas y metamórficas, así como placas de molienda, cantos rodados con bordes desgastados, golpeadores y yunques (Cavelier *et al.* 1995; Gnecco y Mora 1997). Adicionalmente, se hallaron cientos de semillas carbonizadas pertenecientes a diferentes géneros de palmas (Morcote *et al.* 1998), junto con fitolitos de *Lagenaria* spp., *Calathea allouia* y *Cucurbita* spp. (Mora y Gnecco 2003), lo que sugiere la importancia de la explotación de recursos vegetales entre los grupos amazónicos tempranos. Recientemente, Morcote, Aceituno y León (2014) presentaron nuevas evidencias que incluyen fechados ubicados en el 9000 a. P., así como restos arqueobotánicos y herramientas líticas que expanden los hallazgos previos.

## El Magdalena Medio

En las tierras bajas tropicales del Magdalena Medio, una serie de sitios tempranos, incluyendo Nare, La Palestina 1 y 2, San Juan de Bedout y Peñones de Bogotá, fueron descubiertos y excavados durante las décadas pasadas (para una síntesis, véase López 2008). En estos sitios estratificados localizados al aire libre y datados entre ca. 10.400 y 8500 años <sup>14</sup>C a. P., se halló un repertorio lítico variado que incluye lascas simples, raspadores planoconvexos, puntas de proyectil cola de pez con alas rectas, oblicuas y redondeadas, y puntas delgadas manufacturadas en chert o cuarzo. Estas herramientas fueron halladas sin asociación con algún tipo de recurso vegetal o animal. Otero y Santos (2002) indicaron que estas fueron

empleadas en la explotación de fauna local, compuesta por mamíferos, reptiles y aves de tamaño mediano y pequeño. López y Cano (2011) concuerdan al indicar que la prevalencia de ambientes boscosos y espacios ribereños durante la transición Pleistoceno/Holoceno indicaría la explotación de fauna aún existente. Ranere y López (2007) sugieren que sesgos tafonómicos e índices bajos de conservación pueden estar influyendo en la falta de relación entre la tecnología lítica, la fauna y evidencias arqueobotánicas.

## El Cauca Medio

Recientemente, en el Cauca Medio y el valle del río Porce (cordillera Central, ca. 1.650-2.100 m s. n. m.), se excavaron una serie de sitios estratificados localizados al aire libre cuyos fechados llegan al Pleistoceno Final (Aceituno *et al.* 2013). En sitios como el Jazmín (Cauca Medio) (Aceituno y Loaiza 2015) y La Morena (Porce Medio) (Santos, Monsalve y Correa 2015), la tecnología lítica, consistente principalmente en lascas unifaciales, hachas, azadas, bases de molienda y cantos rodados con bordes desgastados, indica una clara orientación hacia la explotación de recursos vegetales (Aceituno y Loaiza 2015; Aceituno *et al.* 2013; Delgado *et al.* 2015a). Asimismo, Dickau *et al.* (2015) presentaron nuevas evidencias (fechas y sitios) para esta región, que complementan los resultados obtenidos hasta la fecha.

## Sitios aún en discusión

En el contexto del poblamiento inicial de la región deben mencionarse dos sitios ubicados cronológicamente en el Pleistoceno Final, aunque su relación con el resto no puede establecerse aún. El primero es un sitio al aire libre llamado Pubenza, ubicado en las tierras bajas del valle del Magdalena en Cundinamarca, en donde se encontraron restos de mastodonte junto con lascas en un nivel datado en  $16.400 \pm 420$   $^{14}\text{C}$  a. P. (GrN-19857) (Correal *et al.* 2005). Aspectos relacionados con la asociación entre artefactos y los restos de megafauna, así como su depósito en un contexto de alta energía y un fechado que se desprende del total de los sitios tempranos a escala regional, impiden por el momento y de manera fehaciente su integración al registro arqueológico temprano de Colombia. En el otro sitio denominado El Jordán (cordillera Central), localizado también a cielo abierto, se hallaron unos pocos artefactos en su nivel inferior, datados en  $12.910 \pm 60$  (Beta-111972) (Salgado 1998). Si bien el fechado puede corresponder a la fase inicial de exploración, la escasa información arqueológica recuperada impide evaluar la integridad del sitio, y por lo tanto su utilidad en la discusión.

## El tiempo del poblamiento temprano: inferencias a partir del análisis de fechados $^{14}\text{C}$

Delgado *et al.* (2015b) compilaron y analizaron la base de fechados radiocarbónicos disponible para la región correspondiente a la transición Pleistoceno/Holoceno (ca. 12.000-8000 años  $^{14}\text{C}$  a. P.), con el fin de hacer inferencias sobre el tiempo y el patrón de poblamiento. Geográficamente, este estudio mostró que los sitios con fechas más tempranas están distribuidos en el altiplano cundiboyacense (cordillera Oriental) y en el valle del Magdalena Medio. Al occidente, la ocupación de las cordilleras Central y Occidental, así como del valle del río Cauca, es un fenómeno más tardío. Al oriente, el único sitio descubierto en Peña Roja, en la cuenca del Amazonas, sugiere la ocupación del bosque tropical durante el Holoceno Temprano. Asimismo, la distribución altitudinal de los sitios (0-500 m s. n. m., 1.000-2.000 m s. n. m. y 2.500-3.000 m s. n. m.) indica que notablemente los fechados más tempranos provienen del rango de 2.500-3.000 m s. n. m. (Tibitó y El Abra, altiplano cundiboyacense). La ocupación del piso térmico más bajo, representado por la cuenca del Magdalena Medio, es más tardía, alrededor de los 10.500 años  $^{14}\text{C}$  a. P. en sitios como Nare, La Palestina 2 y San Juan de Bedout. El segundo piso, ubicado entre los 1.000 y 2.000 m s. n. m. en las cordilleras Central y Occidental, registra ocupaciones hacia el inicio del Holoceno.

Un aspecto interesante que se desprende de dicho análisis es que los sitios más tempranos se ubican en las tierras altas, lo cual indica un sesgo metodológico debido a la mayor investigación en ciertas áreas; esto produce una distribución asimétrica del registro. De manera alternativa, cuestiones relacionadas con transformaciones drásticas del paisaje a causa de eventos climáticos y geológicos (*e. g.* vulcanismo) pudieron generar hiatos en las secuencias estratigráficas y producir también distribuciones asimétricas del registro. El análisis del patrón temporal de distribución de los fechados correspondientes a la transición Pleistoceno/Holoceno, tanto calibrados ( $2\sigma$ ) como no calibrados, exhibe una misma tendencia: una señal débil e interrumpida antes de los 11.000 años  $^{14}\text{C}$  a. P. y fuerte y continua posterior a esa fecha, particularmente en la última parte del Pleistoceno.

En términos del escenario paleoambiental en el cual ocurrió el poblamiento inicial, si se aceptan las dos fechas previas a los 11.000 años  $^{14}\text{C}$  a. P., entonces la colonización del área probablemente comenzó durante el Interstadial Guantiva (ca. 12.500-11.000 años  $^{14}\text{C}$  a. P.), un periodo que presentó condiciones relativamente cálidas y húmedas que permitieron, en algunos casos, la expansión de biomas boscosos y un movimiento ascendente de la línea superior del bosque. Por



el contrario, si ambas fechas se consideran provisionalmente como dudosas debido a su desprendimiento del resto, a pesar de que no se comportan como valores atípicos en un sentido estadístico, entonces el proceso de colonización empezó durante el Estadal El Abra contemporáneo con la Cronozona Younger Dryas (~ 11.000-10.000 años <sup>14</sup>C a. P.). En cualquier caso, fue durante este pulso frío que la primera población fundadora alcanzó una indiscutible visibilidad arqueológica, representada por una diversidad de contextos depositados en diferentes escenarios ambientales en el altiplano cundiboyacense y la cuenca del Magdalena Medio.

## Relaciones interregionales tempranas inferidas a partir de los conjuntos líticos

Los datos disponibles sugieren que, a escala regional, la diversidad en los conjuntos líticos puede ser explicada en términos geográficos y cronológicos que dan cuenta de las probables relaciones interregionales. Así, el flujo de materias primas desde el valle del Magdalena hasta el altiplano cundiboyacense, como se demostró con el conjunto lítico tequendamiense, indicaría patrones de alta movilidad (Correal y Van der Hammen 1977). Otros autores, sin embargo, sugieren interpretaciones alternativas que indican que los dos conjuntos de la sabana de Bogotá pertenecerían al mismo grupo cuyo repertorio lítico reflejaría economías de amplio espectro, y que la presencia de materia prima del Magdalena en la sabana revelaría relaciones intersociales entre ambas regiones y redes comerciales amplias (Gnecco 2000; Nieuwenhuis 2002). Delgado (2016a) mostró que la presencia de individuos con dietas mixtas  $C_3/C_4$  en momentos tempranos podría interpretarse como un indicador de grupos móviles foráneos o bien de relaciones entre grupos de la sabana y de tierras bajas. Asimismo, la relación entre los conjuntos líticos abriense y del valle del Magdalena no puede confirmarse dada la ausencia de contextos en la última región antes de los 10.500 años <sup>14</sup>C a. P. Aun así, López y Cano (2011) sugirieron la necesidad de considerar la industria tequendamiense como parte de un conjunto mayor y de una tradición mucho más amplia y compleja, que se desarrolló durante varios milenios en el valle del Magdalena y se expandió de manera más bien restringida hacia otras localidades, como la sabana de Bogotá. Las puntas de proyectil encontradas en los ríos Porce y Medellín sugieren, según Aceituno *et al.* (2013), que dichos restos fueron descartados por cazadores-recolectores del Magdalena durante exploraciones en busca de nuevos territorios y recursos durante la frontera Pleistoceno/Holoceno, un periodo muy inestable en términos ambientales y climáticos, que afectó profundamente la distribución de los recursos (Van der Hammen y Hooghiemstra 1995).

Las relaciones entre el área central, integrada por el altiplano cundiboyacense, el valle del Magdalena y el suroccidente de Colombia, se ven opacadas por la escasez de información, aunque la evidencia proveniente de Pubenza y El Jordán probablemente indica que otros grupos habitaban en la región a fines del Pleistoceno (Correal *et al.* 2005; Salgado 1998). En términos generales, el registro arqueológico sugiere una conexión entre las cordilleras Oriental y Central, articuladas principalmente por el valle del Magdalena, pero con el uso de la cuenca entera y de pequeños valles interandinos que servían de conexión entre regiones a lo largo del gradiente altitudinal en ambas cordilleras (Aceituno *et al.* 2013; Delgado 2012c). Asimismo, en San Isidro, Gnecco (2000) recuperó lascas bifaciales, entre ellas varias puntas de proyectil manufacturadas en chert y obsidiana, las últimas con muchas similitudes morfológicas y tecnológicas a las de otros sitios del Ecuador, lo que indica posibles relaciones entre cazadores-recolectores andinos.

El incremento de la visibilidad arqueológica durante el Holoceno Temprano (ca. 10.000-8000 años <sup>14</sup>C a. P.) refleja cambios poblacionales importantes, por ejemplo el aumento demográfico, lo cual habría permitido, de acuerdo con modelos como la geografía evolutiva (Lahr y Foley 1998), expansiones y dispersiones especialmente a lo largo de los Andes, donde se encuentra el grueso de los sitios. Las nuevas condiciones ambientales debido al incremento de la temperatura y la humedad permitieron la expansión de los bosques de tipo lluvioso principalmente y generaron, a su vez, múltiples respuestas dependiendo de las características cambiantes de los ecosistemas, como el manejo de recursos vegetales en el bosque tropical y premontano (Aceituno y Loaiza 2015; Cavelier *et al.* 1995; Delgado 2016a; Gnecco 2000; Santos, Monsalve y Correa 2015), el incremento en la caza de especies menores y la recolección de gasterópodos en la sabana de Bogotá (Correal 1990; Correal y Van der Hammen, 1977), y adaptaciones a ecosistemas de río en la cuenca del valle del Magdalena (López 2008; Otero y Santos 2002). La expansión de los rangos geográficos de diferentes poblaciones de cazadores-recolectores facilitó la compleja dinámica observada durante el Holoceno Temprano.

Finalmente, es interesante mencionar algunos aspectos sobre las inferencias hechas a partir de la evidencia lítica respecto a las estrategias de obtención de recursos de los cazadores-recolectores tempranos. El registro arqueológico del poblamiento sugiere la existencia de múltiples tradiciones tecnoculturales que reflejan básicamente adaptaciones a un amplio gradiente de escenarios ambientales, que van desde los relativamente especializados en fauna hasta aquellos enfocados en recursos vegetales. No obstante, interpretaciones recientes sugieren que las economías generalizadas o de amplio espectro, con la flexibilidad necesaria para explotar los diversos biomas existentes, seguramente fueron más importantes que las especializaciones (Borrero 2015; Delgado *et al.* 2015a; Delgado 2016a; Gnecco 2000). Cada vez son más las evidencias provenientes de diferentes

regiones, como la sabana de Bogotá (Cárdenas 2002; Delgado 2016a), el Cauca Medio (Aceituno y Loaiza 2015; Dickau *et al.* 2015; Santos, Monsalve y Correa 2015), el Valle del Cauca (Salgado 1989-1990, 1998), el Valle de Pubenza (Gnecco 2000) y la cuenca del Amazonas (Morcote, Aceituno y León 2014), que corroboran dicha interpretación y resaltan la importancia de los recursos vegetales. Clásicamente, los grupos que habitaron el valle del Magdalena y la sabana de Bogotá han sido caracterizados como altamente móviles, enfocados básicamente en la caza de fauna mayor y menor con poca importancia de los recursos vegetales (Correal y Van der Hammen 1977; López 2008). Sin embargo, López y Cano (2011) sugieren que la relevancia de la explotación de recursos provenientes de ambientes boscosos y espacios ribereños indica economías de amplio espectro. Además, la supuesta especialización económica (*i. e.* caza de fauna mayor) en la sabana de Bogotá ha sido inferida a partir del estudio de conjuntos líticos, así como de la evidencia proveniente de un solo sitio (*i. e.* Tibitó). Esto es problemático ya que, por un lado, la industria tequendamiense no da cuenta de dicha especialización debido a su corta duración y, por el otro, la industria ampliamente distribuida en la región (*i. e.* abriense), presente en la mayoría de sitios, se corresponde con una tecnología unifacial simple, versátil y multifuncional que refleja posibilidades y restricciones ambientales más que especializaciones. Recientes análisis tecnofuncionales del repertorio lítico de la sabana de Bogotá (Nieuwenhuis 2002) corroboran esta inferencia, ya que sugieren el uso de herramientas abrienses en contextos y actividades no especializadas, así como la importancia de los recursos vegetales, tanto en un contexto dietario como tecnológico (*i. e.* manufactura de herramientas). Es interesante que análisis de isótopos estables de restos óseos humanos del Holoceno Temprano en esta región sugieran dietas basadas principalmente en recursos vegetales locales y, en menor medida, en proteína animal (Cárdenas 2002; Delgado 2016a). Contrario a interpretaciones anteriores, todo esto sugiere que los conjuntos líticos tempranos reflejan la existencia de economías de amplio espectro y dietas generalizadas entre los primeros habitantes.

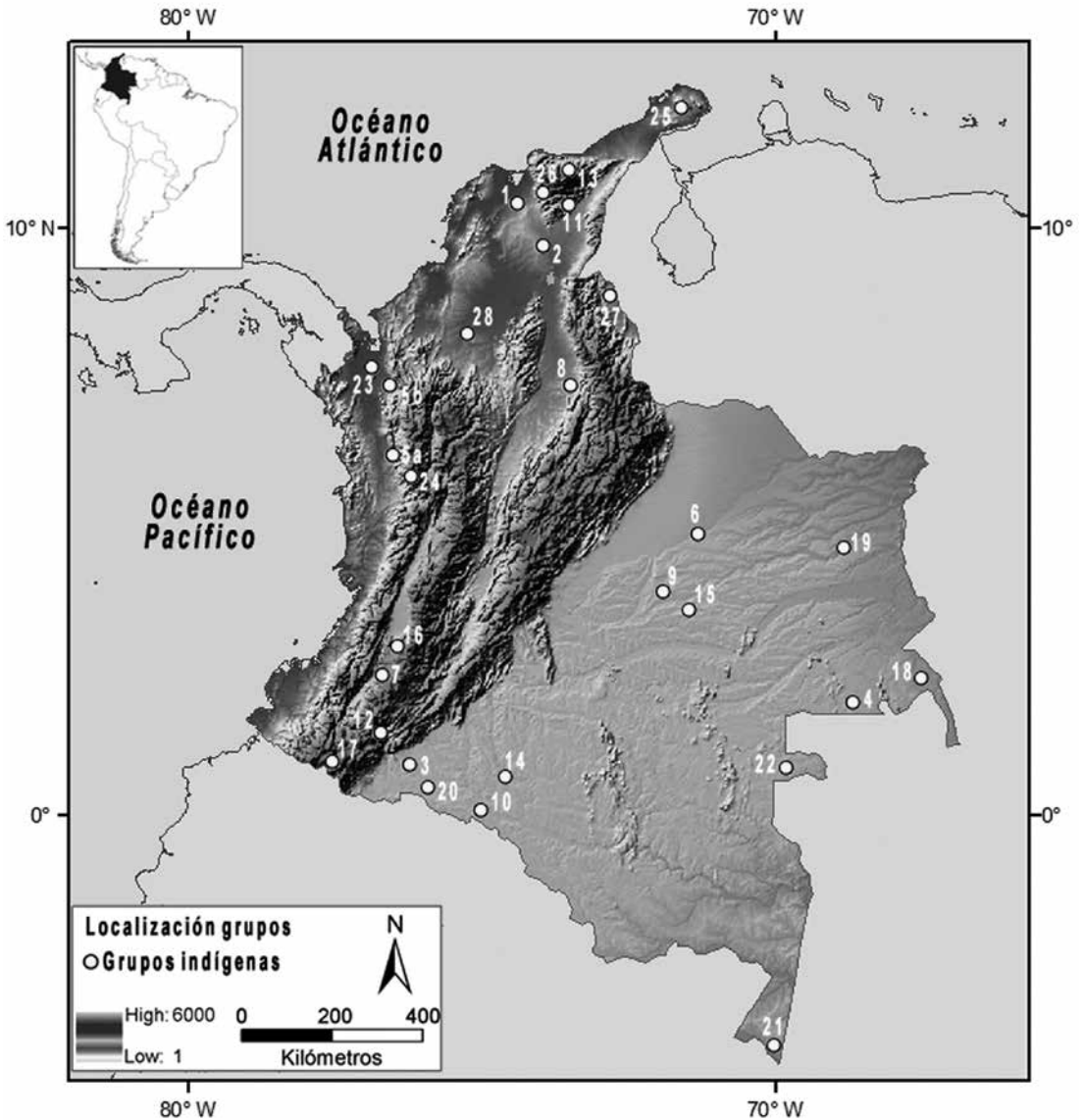
## El contexto bioantropológico

### La evidencia genética

Con el estudio de marcadores moleculares de herencia biparental y uniparental (autosómicos, mitocondriales, cromosomas X e Y) en grupos amerindios contemporáneos y prehispánicos (figura 2), varios autores han sugerido hipótesis sobre

el tiempo de entrada de los primeros pobladores, el número de dispersiones, las rutas de ingreso y la relación entre diversidad lingüística, geográfica y genética.

**Figura 2.** Mapa de la distribución geográfica de grupos indígenas actuales de Colombia mencionados en el texto, que han sido estudiados desde evidencias genéticas



Nota: 1) Arhuaco; 2) chimila; 3) coreguaje; 4) curripaco; 5a) emberá (Wang *et al.*, 2007); 5b) emberá (Keyeux *et al.* 2002); 6) guahibo-sikuani; 7) guambiano; 8) guane-butaregua; 9) guayabero; 10) huitoto; 11) ijka-arhuaco; 12) inganos; 13) kogui; 14) murui-muinane; 15) nukak; 16) paez; 17) pastos; 18) piapoco; 19) piaoa; 20) siona; 21) ticuna; 22) tucano; 23) tule-cuna; 24) waunana; 25) wayuu; 26) wiwa; 27) yuko-yukpa; 28) zenú.

**Fuente:** Elaboración del autor empleando ArcGIS 9.3, licencia UNLP, a partir de la información publicada en Mesa *et al.* (2000); Keyeux *et al.* (2002); Torres *et al.* (2006); Wang *et al.* (2007); Usme-Romero *et al.* (2013).

## Diversidad molecular en grupos contemporáneos

A partir de los patrones de distribución geográfica de haplogrupos del ADNmt en grupos amerindios de Colombia ( $N = 25$ ; véase la figura 2), Keyeux y Usaqué (2006) y Keyeux *et al.* (2002) propusieron un modelo que sugiere una importante diferenciación filogeográfica en la región, relacionada tanto con el aislamiento genético causado por la barrera geográfica de la cordillera de los Andes como con el ingreso de dos poblaciones fundadoras durante la frontera Pleistoceno/Holoceno. Una de ellas, proveniente de América Central, atravesó el istmo de Panamá y pobló la región noroccidental de Colombia (NO), integrada por la región andina y por las costas pacífica y atlántica. Otra población ancestral arribó desde el sur de Norteamérica por la cadena insular antillana y colonizó la región sudoriental (SO), conformada por las cuencas del Amazonas y del Orinoco. Aquellos grupos que habitan la región NO presentan altas frecuencias del haplogrupo A y una total ausencia del haplogrupo D, mientras que las que habitan la región SO exhiben frecuencias altas y medias de D y bajas frecuencias de A. A partir del estudio de haplogrupos del ADNmt en grupos chibcha-hablantes (koguis, arsarios e ijkas) y de lengua arawak (wayúus), Melton *et al.* (2007) encontraron un patrón de afinidades similar al propuesto por Keyeux *et al.* (2002). Asimismo, Melton *et al.* sugirieron que las diferencias entre grupos chibchas del noroccidente de Colombia y de Centroamérica pueden indicar una diáspora chibcha temprana (ca. 7000-10.000 a. P.), cuyo origen se remontaría a los 15.000 años a. P., según las fechas de coalescencia obtenidas.

Otros estudios basados en un espectro más amplio de marcadores (ADNmt, autosómicos y del cromosoma-Y) sugieren la probable existencia de una, dos o más poblaciones fundadoras que habrían seguido una ruta de poblamiento única a través del istmo de Panamá y resaltan la relevancia de la costa pacífica en el proceso de dispersión inicial. Dichos grupos no presentarían una diferenciación clara a escala regional o de estructuración espacial a causa de los efectos de la deriva y el flujo génico, los cuales actuaron desde el Holoceno Temprano (Mesa *et al.* 2000; Ruiz-Linares *et al.* 1999; Torres *et al.* 2006). Ruiz-Linares *et al.* (1999) estudiaron varios marcadores del cromosoma-Y (microsatélites) y encontraron alta diversidad en la región, compatible con al menos dos poblaciones fundadoras. Asimismo, hallaron que la mayoría de los cromosomas DYS199C son autóctonos, lo que sugiere que dos haplotipos fundadores (DYS199T y DYS199C) estuvieron presentes en los pobladores iniciales y su amplia distribución en América señala que fueron introducidos por los fundadores del continente. Los análisis de coalescencia indicaron fechas con un rango muy amplio (DYS199T ca. 3700 y 13.000 años a. P. y DYS199C ca. 5200 y 18.600 años a. P.). En esa misma

dirección, a partir de haplogrupos del ADNmt, Mesa *et al.* (2000) corroboraron varios de los hallazgos con base en el cromosoma Y (Ruiz-Linares *et al.* 1999). Esto significa concordancia entre los marcadores maternos y paternos y un índice similar de migración entre hombres y mujeres, aunque sin estructuración geográfica. Otro hallazgo importante a partir de análisis del ADNmt es la presencia de un linaje revertante del haplogrupo C en grupos del oriente de Colombia de lengua tucano-ecuatorial, que podría reflejar la acción de la deriva relacionada con el aislamiento poblacional posterior a la llegada de los grupos fundadores (Torres *et al.* 2006).

Usme-Romero *et al.* (2013) estudiaron la diversidad del ADNmt en Colombia en una gran cantidad de grupos amerindios (N = 21) con amplia distribución geográfica. Los autores encontraron alta diversidad genética y distribución clinal de los marcadores, donde el haplogrupo A posee altas frecuencias en el norte y bajas en el sur; el C y el D tienen un patrón contrario y el B es más frecuente en el occidente y disminuye hacia el oriente. Los patrones de diversidad a nivel intrapoblacional reflejaron diferencias entre el norte y el sur de Colombia, respectivamente. El estudio sugiere alta diversidad antes del ingreso de los fundadores a Sudamérica y llama la atención sobre procesos de diferenciación a nivel intrarregional y continental, al igual que el escaso rol de la cadena montañosa de los Andes en la diferenciación observada.

## Diversidad molecular entre grupos prehispánicos (ADN antiguo)

Algunos autores han obtenido información genética (básicamente del ADNmt) de muestras prehispánicas tardías de Colombia (Barreto *et al.* 2007; Casas-Vargas *et al.* 2011). Sin embargo, recientemente Díaz-Matallana *et al.* (2015, 2016) obtuvieron resultados confiables (*i. e.* secuenciación en laboratorios independientes, controles por contaminación, etc. de una muestra con un rango temporal amplio de la sabana de Bogotá. De acuerdo con los resultados, las muestras tardías de la región nororiental, del altiplano cundiboyacense y del valle del río Cauca presentaron frecuencias variables de los cuatro macrohaplogrupos americanos A, B, C y D (Barreto *et al.* 2007; Casas-Vargas *et al.* 2011). Casas-Vargas *et al.* (2011) reportaron coincidencias a nivel haplotípico entre guanés prehispánicos y grupos del noreste de Asia, cuya relación parental con los nativos americanos ha sido establecida previamente y su alta diversidad ha sido explicada por medio de altos índices de flujo génico con grupos muisca. Los análisis de biodistancias mostraron un patrón geográfico similar al actual, es decir, diferenciación regional

y alta diversidad. Con respecto a la muestra temprana, Díaz-Matallana (2015) y Díaz-Matallana *et al.* (2016) hallaron cuatro haplotipos del ADNmt, entre ellos A2, B2, C1 y D4h3a. Tomando en cuenta otras líneas de evidencia, proponen un modelo de poblamiento que resalta la importancia de la costa pacífica, los valles interandinos y rutas ribereñas como vías de expansión, así como una continuidad genética desde momentos tempranos. Estos resultados descartarían, al menos durante el lapso considerado, componentes genéticos extraamericanos en la región en tiempos prehispánicos (*contra* Neves, Hubbe y Correal 2007).

## La evidencia bioarqueológica

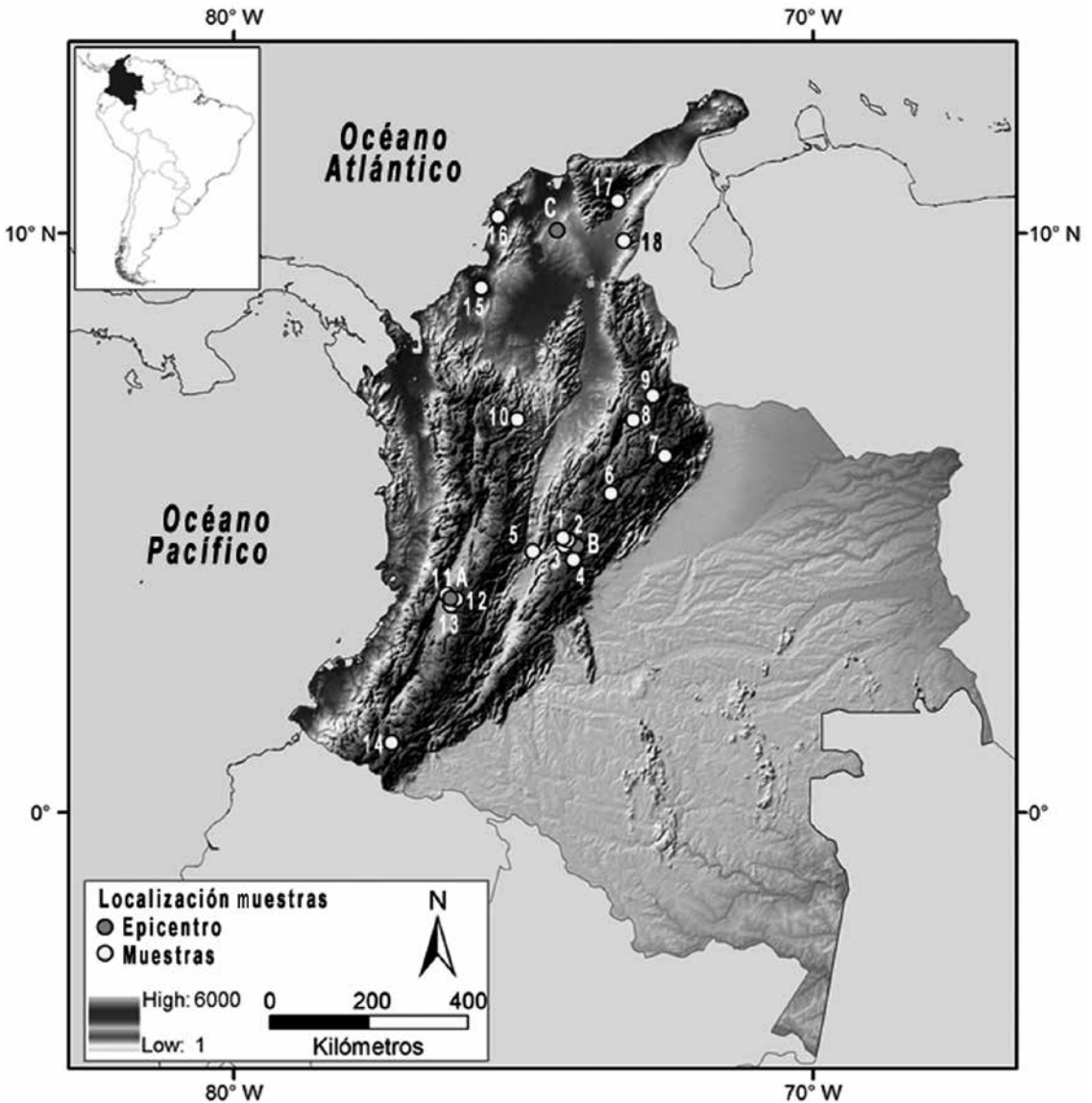
El estudio bioarqueológico de restos óseos humanos desde diferentes perspectivas metodológicas y poblacionales ha generado también algunas ideas interesantes en torno a la problemática discutida. Así, a partir del estudio de los patrones de diversidad morfológica a nivel dental y craneofacial entre grupos prehispánicos (figura 3), se han propuesto varias hipótesis de poblamiento y microevolución.

### Los estudios iniciales

A pesar de que Paul Broca (1876) realizó uno de los primeros estudios con material esquelético prehispánico de la región, los estudios sistemáticos se remontan a la década de 1940, cuando Paul Rivet (1943) analizó varias muestras y sugirió la existencia de una alta diversidad biológica compatible con múltiples orígenes, algunos ubicados fuera del continente. Correal y Van der Hammen (1977) analizaron la morfología craneofacial en muestras tempranas de la sabana de Bogotá y sugirieron una única población ancestral diversa culturalmente que arribó a Colombia y se dispersó por diferentes regiones. Estos autores indican que la historia poblacional de la sabana de Bogotá es compleja, es decir, que hay diferencias notables desde el Pleistoceno Final y cambios importantes durante el Holoceno Temprano relacionados con fluctuaciones climáticas. Solo a partir de este momento ocurre un importante incremento demográfico y expansiones poblacionales hacia diferentes áreas, como las cordilleras Central y Occidental y el suroccidente de Colombia. Por su parte, Sacchetti (1988) analizó la variabilidad craneofacial de grupos prehispánicos en Colombia a nivel estadístico y, desde un enfoque tipológico, propuso hipótesis sobre el origen de la variabilidad de corte dispersionista. Según este autor hubo diferentes demotipos (*i. e.* linajes) que indican el ingreso de múltiples grupos a la región, provenientes de Centroamérica así como del Caribe y del Orinoco. También sugiere una diferenciación entre grupos



**Figura 3.** Mapa de la distribución geográfica y temporal de algunas de las muestras osteológicas comúnmente investigadas en estudios bioarqueológicos



**Nota:** 1) Holoceno Temprano/Medio, sabana de Bogotá; 2) Holoceno Medio, sabana de Bogotá; 3) Holoceno Tardío Inicial, sabana de Bogotá; 4) Holoceno Tardío Final; 5) Panche; 6) Muisas Boyacá; 7) Lache; 8) Guane; 9) Chitarero; 10) Porce (Holoceno Temprano/Medio); 11) Guacarí; 12) El Cerrito; 13) Palmira (Coronado, Estadio Deportivo Cali; Malagana; Santa Bárbara); 14) Nariño; 15) Cueva La Trementina; 16) Turbaná; 17) Sierra del Perijá; 18) Gamarra.

Las letras A, B y C corresponden a los epicentros de la distribución de algunas muestras dispersas en una región específica empleados en análisis estadísticos (véase Delgado 2012c; 2015).

**Fuente:** Elaboración del autor empleando ArcGIS 9.3, licencia UNLP., a partir de Delgado (2015).



tempranos “precerámicos” y tardíos agrícolas, según la cual los primeros generaron parte de la variabilidad observada posteriormente, pero complementada con expansiones locales y extrarregionales.

## Estudios recientes

Desde un enfoque teórico-metodológico más sofisticado, algunos investigadores adelantaron estudios que pueden enmarcarse dentro de una perspectiva bioarqueológica contemporánea. En distintos trabajos, J. V. Rodríguez y colegas han propuesto un escenario de poblamiento conservador de evolución gradual, con base en los patrones de variación a nivel craneofacial y dental en muestras prehispánicas de la región (J. V. Rodríguez 2001, 2007; Rodríguez y Vargas 2010; Vargas 2010; para una opinión contraria, véase Delgado 2015, 2016b). Los aspectos más relevantes de dicho modelo se resumen a continuación: 1) grupos de cazadores especializados pertenecientes a una única población ancestral poco diversa, procedentes del istmo de Panamá, ingresaron y se expandieron por toda la región a través de valles interandinos durante el Pleniglacial (ca. 26.000-14.000 años  $^{14}\text{C}$  a. P.); 2) entre ca. 14.000-12.000 años  $^{14}\text{C}$  a. P., grupos de cazadores especializados en megafauna provenientes del valle del Magdalena arribaron a la sabana de Bogotá y se asentaron en los abrigos rocosos de El Abra y Tequendama; 3) las muestras más tempranas de esta región que presentaban un patrón craneofacial paleoamericano serían las representantes de la población antecesora que se habría dispersado por el valle del río Sogamoso-Chicamocha y por la sabana de Bogotá a través del valle del río Bogotá. Después, al traspasar la cordillera Central, se habrían expandido hacia el valle del río Cauca y el sur del país, y 4) en la región las poblaciones evolucionaron *in situ* con pocas modificaciones.

Por otro lado, Neves, Hubbe y Correal (2007), mediante el estudio de algunas colecciones óseas de la sabana de Bogotá, formularon hipótesis sobre las fuentes de diversidad, el número de poblaciones fundadoras y la divergencia morfológica (para una opinión contraria, véase Delgado 2015, 2016b). Neves, Hubbe y Correal (2007) analizaron 52 cráneos procedentes de 7 localidades, cuya cronología fue dividida entre paleocolombianos (11.000-6000 años  $^{14}\text{C}$  a. P.) y colombianos arcaicos (5000-3000 años  $^{14}\text{C}$  a. P.). Para la presente discusión, los hallazgos más interesantes son la existencia de marcadas similitudes entre paleoamericanos de Brasil, australmelanesios, africanos y europeos modernos, y los paleocolombianos y colombianos arcaicos. Esto sugeriría el poblamiento de la región por dos grupos biológicos distintos y una mayor dispersión geográfica de la morfología paleoamericana; es decir, los grupos tempranos son parte de los llamados paleoamericanos, cuya morfología generalizada debió originarse

fuera de América. También detectaron una continuidad morfológica de 8.000 años desde el 11.000 hasta el 3000  $^{14}\text{C}$  a. P., cuando arribaron grupos con una morfología craneal distinta denominada *amerindia*. Esta transformación no habría sido producto de una adaptación a cambios ambientales o en la economía de subsistencia, sino de una dispersión proveniente de distintas regiones, fundamentalmente del valle del Magdalena, que reemplazó (o asimiló) a las poblaciones preexistentes.

Mediante el análisis de la morfología dental de muestras prehispánicas de la región, D. Rodríguez (2012) y Rodríguez y Colantonio (2015) realizaron algunas interpretaciones del proceso de poblamiento, según las cuales hubo más diversidad dental que la explicada por un origen único a escala regional y existieron diferencias marcadas respecto al patrón dental a nivel cronológico. Asimismo, hubo diferentes procesos de discontinuidad poblacional básicamente entre grupos del Holoceno Temprano/Medio, Medio y Tardío Inicial y una continuidad durante el Holoceno Tardío Final.

Recientemente, desde diferentes enfoques metodológicos, estadísticos y teóricos que abordan múltiples líneas de evidencia, Delgado (2012a, 2012b, 2012c, 2015, 2016a, 2016b) indagó sobre el poblamiento y la expansión poblacional ocurrida durante la frontera Pleistoceno/Holoceno y esbozó algunas ideas que se resumen a continuación. La evidencia morfológica craneofacial y dental correspondiente al Holoceno Temprano (10.000-7000 años  $^{14}\text{C}$  a. P.) sugiere la existencia de una única población fundadora relativamente diversa, con un patrón morfológico craneofacial afín al denominado paleoamericano o al extremo generalizado del vector morfológico americano (Delgado 2016b) y rasgos dentales típicamente amerindios (Delgado 2015). La escasez de restos humanos antiguos fuera del altiplano cundiboyacense —así como su dispar estado de conservación— impide establecer el grado de diferenciación geográfica alcanzado por las poblaciones locales derivadas del único *stock* fundador. No obstante, diferencias detectadas entre los grupos del Holoceno Temprano/Medio de las cordilleras Central (Porce) y Oriental, respectivamente, indican que es probable el ingreso a la región de más de una población fundadora o, de manera alternativa, la existencia de mayor diversidad biológica en la única que arribó.

El empleo de diferentes métodos genético-cuantitativos para inferir flujo génico, deriva y selección natural (Delgado 2012ac, 2015) señala una variación moderada durante el Holoceno Temprano, y mayor varianza fenotípica que la esperada, por el surgimiento de flujo génico y posiblemente la expansión de más de una población fundadora. Estos resultados concuerdan con la evidencia arqueológica y paleoambiental que indica un aumento demográfico y mayores

relaciones intersociales coincidentes con mejoras climáticas. La evolución morfológica ocurrida durante el Holoceno Temprano no se relaciona con la acción de presiones selectivas en respuesta a cambios ambientales o en la dieta, sino con deriva y flujo génico fundamentalmente.

## Discusión: hacia un modelo unificado de poblamiento

En su conjunto, las diferentes líneas de evidencia consideradas sugieren un proceso de poblamiento más complejo que el asumido previamente. Respecto al tiempo del ingreso inicial, si bien existen datos que indican fechas superiores a los 12.000 años  $^{14}\text{C}$  a. P., las evidencias más fuertes señalan que la población fundadora alcanzó una notable visibilidad arqueológica después de los 11.000  $^{14}\text{C}$  a. P. Desde el punto de vista de la geografía cultural (Borrero 2015), las diferencias pre y pos 11.000  $^{14}\text{C}$  a. P. observadas pueden indicar diferentes fases de poblamiento correlacionadas con eventos paleoclimáticos; la más temprana correspondería a la fase de exploración sucedida durante el Interstadial Guantiva o antes y la más tardía, a la fase de colonización propiamente dicha, ocurrida durante el Estadial El Abra. Solo durante el Holoceno Temprano se habría dado lo que Borrero llama *ocupación efectiva*, relacionada con la ocupación estable del espacio, lo cual también coincide con una mejora importante en las condiciones ambientales. Diferentes archivos polínicos indican un periodo de incremento de temperatura y humedad en comparación con periodos anteriores (Marchant *et al.* 2002).

En el contexto del poblamiento inicial de la región, el uso de modelos teóricos como la geografía evolutiva y la biogeografía humana (Harcourt 2012; Lahr y Foley 1998) puede ser útil para comprender mejor la importancia de los cambios ecológicos y ambientales pasados como promotores de una amplia cantidad de cambios a escala poblacional; entre ellos, la retracción/extinción y la expansión/dispersión que también generan múltiples respuestas a nivel biológico y cultural. Este marco teórico por supuesto no sugiere una relación simplista y directa entre el cambio ecológico/ambiental y biocultural, sino que revela una compleja red de interacciones entre el ser humano y el medio en diferentes niveles y escalas que deben ser vistos en su conjunto como un proceso coevolutivo y adaptativo (Delgado *et al.* 2015a). Esto permitiría explicar tanto los incrementos demográficos (*e. g.* radiación espacial) como los procesos de discontinuidad y diferenciación poblacional ocurridos durante el Pleistoceno Final, pero fundamentalmente durante el Holoceno Temprano. Para ese momento hay un marcado aumento en la cantidad de restos óseos humanos, así como en la señal arqueológica, lo cual indica

un importante incremento demográfico y la complejización de la dinámica de poblamiento a escala regional, con mayor cantidad de grupos que se expanden por el territorio (Aceituno *et al.* 2013; Delgado *et al.* 2015a; Delgado *et al.* 2015b). El registro arqueológico muestra grupos *foragers* tempranos distribuidos por una amplia cantidad de escenarios ambientales que integran la sabana de Bogotá, el valle del Magdalena, el Cauca Medio, el Valle del Cauca, el altiplano de Popayán y la cuenca del Amazonas, con una impresionante diversidad tecnológica y diferentes tendencias económicas (Aceituno y Loaiza 2015; Aceituno *et al.* 2013; Delgado *et al.* 2015a; Delgado *et al.* 2015b; Delgado 2016a; Correal y Van der Hammen 1977; López 2008; Mora y Gnecco 2003; Niuwenhuis 2002).

Esta expansión holocénica también señala la posibilidad de contactos poblacionales a diferentes escalas y, por lo tanto, de intercambio genético (*i. e.* flujo génico), lo cual explicaría la supuesta homogeneidad biológica vista durante momentos tempranos (Delgado 2015; J. V. Rodríguez 2007). La evidencia genética no tiene aún la resolución necesaria para sugerir fechas de ingreso acotadas; no obstante, varios estudios proponen fechas de coalescencia que oscilan entre los 13.000 y 16.000 años  $^{14}\text{C}$  a. P., lo cual se corresponde relativamente con el registro arqueológico más temprano (Ruiz-Linares *et al.* 1999; Díaz-Matallana 2015). Asimismo, algunos estudios que emplearon métodos de genética cuantitativa en la evaluación del tiempo necesario para la generación de la diversidad morfológica vista sugieren fechas de *ca.* 13.000  $^{14}\text{C}$  a. P. para el ingreso inicial de humanos a la región (Delgado 2015, 2016b).

De acuerdo con la evidencia disponible, resulta difícil establecer si ingresaron uno o varios grupos. Algunos autores sugieren que la impresionante diversidad cultural temprana se generó a partir de una única población ancestral (Correal y Van der Hammen 1977; Correal 1990), aunque otros proponen que probablemente más grupos ingresaron en diferentes momentos, dada la importante variación de sistemas de subsistencia, tecnología lítica, rangos geográficos de acción, entre otros (Aceituno y Rojas 2015; Aceituno *et al.* 2013; Delgado *et al.* 2015a, 2015b; Delgado 2016a, 2016b; López y Cano 2011; Ranere y López 2007). Si bien algunas de estas diferencias pueden resultar de adaptaciones a entornos ambientales y sociales distintos, muchas son contemporáneas, lo que da más apoyo a la idea de múltiples grupos con diversos patrones culturales. Otras líneas de evidencia también sugieren propuestas contradictorias; de acuerdo con la evidencia genética, ingresaron una (Usme-Romero *et al.* 2013), dos (Ruiz-Linares *et al.* 1999; Keyeux *et al.* 2002) o más (Mesa *et al.* 2000; Torres *et al.*, 2006) poblaciones ancestrales. Aun así, la mayoría proponen más de un grupo fundador, lo cual coincide con la interpretación del registro arqueológico.

Los estudios que abordaron el registro bioarqueológico presentan una significativa limitante para proporcionar datos sobre la cantidad de grupos que ingresaron, ya que la evidencia más temprana proviene de una única región (*i. e.* la sabana de Bogotá), lo cual no permite evaluar diferencias a nivel geográfico. No obstante, algunos autores señalan que la amplia diversidad dental vista durante el Holoceno Temprano sugiere más de un grupo fundador (Delgado 2012b, 2012c; D. Rodríguez 2012; Rodríguez y Colantonio 2015). Delgado (2012b, 2012c, 2015, 2016b) mostró que, si bien no es posible descartar el ingreso de una única población fundadora a partir de la evidencia disponible, diferencias halladas entre grupos tempranos de las cordilleras Central (*i. e.* Porce) y Oriental, así como el hallazgo de varianza fenotípica moderada durante el Holoceno Temprano/Medio, indicarían el ingreso de una población fundadora más diversa o, alternatively, el arribo de varias poblaciones con variados patrones de diversidad fenotípica. Estos análisis señalan igualmente que dichas diferencias se relacionan con la diversidad generada antes del ingreso a la región, e incluso al continente.

El patrón de expansión y de relaciones a escala intra y extrarregional de los grupos cazadores-recolectores tempranos es complicado de establecer dado lo fragmentario del registro arqueológico, aunque en conjunto esta y otras evidencias genéticas, lingüísticas y bioarqueológicas proporcionan una idea sobre dicho proceso. Como se mostró arriba, a partir del análisis de los conjuntos líticos, existió una compleja dinámica de poblamiento. La relación establecida entre el valle del Magdalena y las cordilleras Central y Oriental, pero no con la cordillera Occidental, indicaría, por un lado, una dinámica de expansión multidireccional occidente-oriente, oriente-occidente y norte-sur y, por el otro, probablemente la existencia de barreras geográficas o culturales. Los estudios lingüísticos llevados a cabo por Dahl *et al.* (2011) podrían corroborar las relaciones mencionadas a partir de los conjuntos líticos, ya que sugieren procesos de dispersión de algunos troncos lingüísticos coincidentes con otras evidencias. Por ejemplo, mientras que la familia chibcha se habría expandido a través del valle del Magdalena, la lengua paez lo habría hecho a través del Valle del Cauca, lo que produjo, según estos autores, la divergencia vista entre los grupos ubicados en ambos valles interandinos. La diferenciación genética y lingüística sugerida por Keyeux *et al.* (2002) no parece ser corroborada por el registro arqueológico, ya que no existen diferencias en la distribución espacial ni relaciones tecnológicas que sugieran la dispersión de dos poblaciones ancestrales dicotómicamente distribuidas en la región andina y las cuencas del Orinoco/Amazonas; aunque de alguna forma la cordillera andina parece haber representado una barrera permeable durante la fase de poblamiento inicial. Por lo tanto, un patrón de expansión poblacional

temprano en dirección nororiental o suroccidental no puede ser corroborado. La divergencia morfológica a nivel dental entre grupos tempranos de las cordilleras Oriental y Central (Delgado 2015) daría soporte a la diferenciación observada a nivel tecnológico y económico entre ambas regiones (Aceituno y Rojas 2015; Aceituno *et al.* 2013), aunque es claro que las similitudes culturales no necesariamente indican semejanzas biológicas y viceversa. Finalmente, la distribución espacial del registro arqueológico temprano (*e. g.* cronologías tempranas en el altiplano cundiboyacense y el valle del Magdalena frente a ocupaciones tardías en el Valle del Cauca y la cuenca del Amazonas) sugiere que el proceso de dispersión dentro de la región fue relativamente lento y multidireccional, lo que concuerda con la teoría de colonización de paisajes desconocidos donde se requiere tiempo para conocer un territorio y explotarlo (Hazelwood y Steele, 2003; Meltzer 2003).

## Perspectivas futuras

Si bien existen notables avances en la investigación antropológica del primer poblamiento de la región, también hay aspectos que impiden obtener una idea más clara y detallada del proceso. La investigación arqueológica continua en el Cauca Medio (Aceituno y Loaiza 2015; Dickau *et al.* 2015), la cuenca del Amazonas (Morcote, Aceituno y León 2014) y el valle del Magdalena (López y Cano 2011) proporciona información importante sobre la subsistencia y adaptación de los primeros habitantes a diversos ecosistemas. Asimismo, la reevaluación de la evidencia disponible ha generado aportes en torno a la estructura espaciotemporal del poblamiento y el tiempo de llegada de los grupos tempranos (Delgado *et al.* 2015b), así como su utillaje lítico y formas de captación de recursos (Aceituno y Rojas 2015; Delgado 2016a). Aun así, en el corto plazo resulta absolutamente necesario enfocar la investigación hacia contextos espaciales relevantes pero poco investigados, como la costa caribe y las cuencas del Amazonas y el Orinoco. También es importante continuar con el estudio de diferentes regiones que han sido clásicamente investigadas, como la sabana de Bogotá, el Valle del Cauca y el altiplano de Popayán. Adicionalmente, la reevaluación de los materiales recuperados hace décadas también debe ser prioridad, incluyendo nuevas dataciones de materiales con la técnica de AMS, preferiblemente de restos óseos humanos, fauna y de elementos que tengan claras huellas de manipulación humana para mejorar la resolución cronológica.

El estudio de la evidencia bioarqueológica ha mejorado sustancialmente con el empleo de enfoques estadísticos, poblacionales y teóricos más robustos y sofisticados (Delgado 2015; Díaz-Matallana 2015; D. Rodríguez 2012; Vargas 2010). Sin embargo, el uso de nuevas técnicas, como análisis de morfometría geométrica

en dos y tres dimensiones, de genética cuantitativa y simulaciones a nivel microevolutivo, puede arrojar más información. También se debe estandarizar la utilización de métodos y técnicas numéricas y estadísticas más apropiadas para el estudio de restos óseos antiguos, empleando enfoques exploratorios, correlacionales y explicativos, así como la aplicación de técnicas para inferir la estructura poblacional que se basan en la teoría genética cuantitativa (véase Delgado 2016b). Se requieren nuevos análisis de isótopos estables, enfocados no solo en la dieta sino en la movilidad, como isótopos de oxígeno y estroncio para obtener información detallada de las formas de dispersión y expansión intrarregional.

Todo lo mencionado en este trabajo, tanto las fortalezas como las falencias, sugiere que el estudio del poblamiento inicial del noroccidente de Sudamérica es un campo de investigación fértil y prometedor, tal y como lo indica la publicación de volúmenes recientes sobre la arqueología y la bioantropología del poblamiento inicial a escala nacional (Delgado y Rosique 2012) e internacional (Delgado *et al.* 2015a).

## Agradecimientos

Deseo agradecer a los doctores Gustavo Barrientos (Universidad Nacional de La Plata) y Francisco Aceituno (Universidad de Antioquia) por todo su apoyo y valiosos aportes en el transcurso de mi doctorado. Al Consejo Nacional de Investigaciones Científicas y Técnicas (Conicet-Argentina) y la Fundación de Investigaciones Arqueológicas Nacionales (FIAN-Colombia) por su financiación. Parte de los resultados mencionados en este texto fueron publicados en tres artículos recientes en *Quaternary International*, en coautoría con Gustavo Barrientos, Francisco Aceituno y Nicolás Loaiza.

## Referencias

- Aceituno, Francisco y Nicolás Loaiza.** 2015. "The Role of Plants in the Early Human Settlement of Northwest South America". *Quaternary International* 363: 20-27.
- Aceituno, Francisco y Sneider Rojas.** 2015. "Lithic Technology Studies in Colombia during the Late Pleistocene and Early Holocene". *Chungara* 47: 13-23.

- Aceituno, Francisco, Nicolás Loaiza, Miguel Delgado y Gustavo Barrientos.** 2013. "The Initial Human Settlement of Northwest South America during the Pleistocene/Holocene Transition: Synthesis and Perspectives". *Quaternary International* 301: 23-33.
- Barreto, Guillermo, Carlos Rodríguez, Yamid Braga, Melisa Quintero, Laura Hurtado, Leonardo Arias y Ernesto Rodríguez Flórez.** 2007. "Extracción y amplificación de ADN arqueológico de dos poblaciones prehispánicas del suroccidente colombiano". *International Journal of South American Archaeology* 6: 48-59.
- Borrero, Luis.** 2015. "Moving: Hunter-Gatherers and the Cultural Geography of South America". *Quaternary International* 363: 126-133.
- Broca, Paul.** 1876. "Sur deux series des crânes provenant d'anciennes sépultures indiennes des environs du Bogotá". *Bulletins de la Société d'Anthropologie de Paris* 11: 359-381.
- Casas-Vargas, Andrea, Alberto Gómez, Ignacio Briceño, Marcela Díaz, Jaime Bernal y José Rodríguez Cuenca.** 2011. "High Genetic Diversity on a Sample of Pre-Columbian Bone Remains from Guane Territories in Northwestern Colombia". *American Journal of Physical Anthropology* 146: 637-649.
- Cavelier, Inés, Carlos Rodríguez, Leonor Herrera, Gaspar Morcote y Santiago Mora.** 1995. "No solo de la caza vive el hombre: ocupación del bosque amazónico, Holoceno Temprano". En *Ámbito y ocupaciones tempranas de la América tropical*, editado por Inés Cavelier y Santiago Mora, 27-44. Bogotá: Fundación Erigaie; Instituto Colombiano de Antropología.
- Correal, Gonzalo.** 1981. *Evidencias culturales y megafauna pleistocénica en Colombia*. Bogotá: Fundación de Investigaciones Arqueológicas Nacionales, Banco de la República.
- . 1986. "Apuntes sobre el medio ambiente pleistocénico y el hombre prehistórico en Colombia". En *New Evidence for the Pleistocene Peopling of the Americas*, editado por Alan Bryan, 115-131. Orono: Center for the Study of the Early Man, University of Maine.
- . 1990. "Evidencias culturales durante el Pleistoceno y Holoceno de Colombia". *Revista de Arqueología Americana* 1: 69-89.
- . 2003. "Comentario: aclaraciones al texto *Traces on Tropical Tools. A Functional Study of Chert Artefacts from Preceramic Sites in Colombia* (Nieuwenhuis Channah José, 2002)". *Maguaré* 17: 314-326.
- Correal, Gonzalo y Thomas van der Hammen.** 1977. *Investigaciones arqueológicas en los abrigos rocosos de Tequendama. 12.000 años de historia del hombre y su medioambiente en la altiplanicie de Bogotá*. Bogotá: Biblioteca del Banco Popular.
- Correal, Gonzalo, Javier Gutiérrez, Kenny Calderón y Diana Villada C.** 2005. "Evidencias arqueológicas y megafauna en un salado del tardiglacial superior". *Boletín de Arqueología* 20: 3-58.
- Dahl, Östen, Gillam Christopher, David Anderson y José Iriarte.** 2011. "Linguistic Diversity Zones and Cartographic Modelling: GIS as a Method for Understanding the Prehistory of Lowland South America". En *Ethnicity in Ancient Amazonia: Reconstructing Past Identities from Archaeology, Linguistics and Ethnohistory*, editado por Alf Hornborg y David Hill, 211-224. Colorado Boulder: University Press of Colorado.
- Delgado, Miguel.** 2012a. "Mid and Late Holocene Population Changes at the Sabana de Bogotá



(Northern South America) Inferred from Skeletal Morphology and Radiocarbon Chronology". *Quaternary International* 256: 1-10.

- . 2012b. "Dental and Craniofacial Diversity in the Northern Andes, and the Early Peopling of South America". En *Current Research in the Pleistocene, Special Edition: Southbound, Late Pleistocene Peopling of Latin America*, editado por Laura Miotti, Mónica Salemme, Nora Flegenheimer y Ted Goebel, 33-38. Texas: Department of Anthropology, Center for the Study of the First Americans, Texas A&M University.
- . 2012c. "Diversificación morfológica y poblamiento temprano del noroccidente de Sudamérica: un estudio de la variación craneofacial". *Revista Colombiana de Antropología* 48 (1): 189-232. [http://kt.micrositios.net/action.php?kt\\_path\\_info=ktcore.actions.document.view&fDocumentId=14137&forceopen](http://kt.micrositios.net/action.php?kt_path_info=ktcore.actions.document.view&fDocumentId=14137&forceopen).
- . 2015. "Variación dental y craneofacial en el norte de los Andes durante el Pleistoceno y el Holoceno. Su relevancia para la discusión de la colonización temprana de Sudamérica". Tesis doctoral inédita. Facultad de Ciencias Naturales y Museo, Universidad Nacional de La Plata. Buenos Aires, Argentina.
- . 2016a. "Stable Isotope Evidence for Dietary and Cultural Change over the Holocene at the Sabana de Bogotá region". *Archaeological and Anthropological Sciences*. DOI 10.1007/s12520-016-0403-3. [https://www.researchgate.net/publication/308795111\\_Stable\\_isotope\\_evidence\\_for\\_dietary\\_and\\_cultural\\_change\\_over\\_the\\_Holocene\\_at\\_the\\_Sabana\\_de\\_Bogota\\_region\\_Northern\\_South\\_America](https://www.researchgate.net/publication/308795111_Stable_isotope_evidence_for_dietary_and_cultural_change_over_the_Holocene_at_the_Sabana_de_Bogota_region_Northern_South_America).
- . 2016b. "Holocene Population History of the Sabana de Bogotá Region, Northern South America: An Assessment of the Craniofacial Shape Variation". *American Journal of Physical Anthropology* 162: 350-369. DOI 10.1002/ajpa.23124.

**Delgado, Miguel y Javier Rosique.** 2012. "Introducción". *Revista Colombiana de Antropología* 48 (1): 11-19. [http://kt.micrositios.net/action.php?kt\\_path\\_info=ktcore.actions.document.view&fDocumentId=14129&forceopen](http://kt.micrositios.net/action.php?kt_path_info=ktcore.actions.document.view&fDocumentId=14129&forceopen).

**Delgado, Miguel, Francisco Aceituno y Nicolás Loaiza.** 2015a. "Editorial". *Quaternary International* (número especial: "Multidisciplinary Studies on the Human-Environment Interaction During the Initial Peopling of the Americas") 363: 1-3.

**Delgado, Miguel, Francisco Aceituno y Gustavo Barrientos.** 2015b. "<sup>14</sup>C Data and the Early Colonization of Northwest South America: A Critical Assessment". *Quaternary International* 363: 55-64.

**Díaz-Matallana, Marcela.** 2015. *Caracterización genética de un grupo paleoamericano checuá proveniente de Nemocón, Cundinamarca, Colombia: implicaciones para el poblamiento temprano de Suramérica*. Tesis doctoral inédita. Facultad de Ciencias, Pontificia Universidad Javeriana, Bogotá.

**Díaz-Matallana, Marcela, Alberto Gómez, Ignacio Briceño y José Vicente Rodríguez.** 2016. "Genetic Analysis of Paleo-Colombians from Nemocón, Cundinamarca Provides Insights on the Early Peopling of Northwestern South America". *Revista Colombiana de Ciencias Exactas* 40: 461-483.

**Dickau, Ruth, Francisco Aceituno, Nicolás Loaiza, Carlos López, Martha Cano, Leonor Herrera, Carlos Restrepo y Anthony Ranere.** 2015. "Radiocarbon Chronology of Termini-

nal Pleistocene to Middle Holocene Occupations in the Middle Cauca Valley, Colombia". *Quaternary International* 363: 43-54.

**Gnecco, Cristóbal.** 2000. *Ocupación temprana de bosques tropicales de montaña*. Popayán: Editorial Universidad del Cauca.

**Gnecco, Cristóbal y Santiago Mora.** 1997. "Late Pleistocene/early Holocene Tropical Forest Occupations at San Isidro and Peña Roja, Colombia". *Antiquity* 71: 683-690.

**Harcourt, Alexander.** 2012. *Human Biogeography*. Berkeley; Los Ángeles: University of California Press.

**Hazelwood, Lee y James Steele.** 2003. "Colonizing New Landscapes: Archaeological Detectability of the First Phase". En *The Colonization of Unfamiliar Landscapes: The Archaeology of Adaptation*, editado por Marcy Rockman y James Steele, 203-221. Londres: Routledge; Taylor & Francis.

**Hurt Wesley, Thomas van der Hammen y Gonzalo Correal.** 1977. *The El Abra Rockshelters, Sabana de Bogotá, Colombia, South America*. Occasional Papers and Monographs, vol. 2. Bloomington: Indiana University Museum.

**Keyeux, Genoveva y William Usaqué.** 2006. "Rutas migratorias hacia Sudamérica y el poblamiento de las cuencas de los ríos Amazonas y Orinoco deducidas a partir de estudios genéticos moleculares". En *Pueblos y paisajes antiguos de la selva amazónica*, editado por Gaspar Morcote, Santiago Mora y Carlos Franky Calvo, 49-62. Bogotá: Editorial Universidad Nacional.

**Keyeux, Genoveva, Clemencia Rodas, Nancy Gélvez y Dee Carter.** 2002. "Possible Migration Routes into South America Deduced from mtDNA Studies in Colombian Amerindian Populations". *Human Biology* 74: 211-233.

**Lahr, Martha y Robert Foley.** 1998. "Towards a Theory of Modern Human Origins: Geography, Demography, and Diversity in Recent Human Evolution". *Yearbook of Physical Anthropology* 41: 137-176.

**López, Carlos.** 2008. *Landscape Development and the Evidence for Early Human Occupation in the Inter-Andean Tropical Lowlands of the Magdalena River, Colombia*. Miami: Syllaba Press.

**López, Carlos y Marta Cano.** 2011. "En torno a los primeros poblamientos en el noroccidente de Sudamérica: acercamientos desde el valle interandino del Magdalena, Colombia". *Boletín de Arqueología PUCE* 15: 43-79.

**Marchant, Robert, Hermann Behling, Juan Berrío, Antoine Cleef, Joost Duivenvoorden, Henry Hooghiemstra, Peter Kuhry, Bert Melief, Elisabeth Schreve-Brinkman, Bas van Geel, Thomas van der Hammen, Guido van Reenen, y Michael Wille.** 2002. "Pollen-Based Biome Reconstructions for Colombia at 3000, 6000, 9000, 12.000, 15.000 and 18.000 <sup>14</sup>C yr Ago: Late Quaternary Tropical Vegetation Dynamics". *Journal of Quaternary Science* 17: 113-129.

**Melton Philip, Ignacio Briceño, Alberto Gómez, Eric Devor, Jaime Bernal, Michael Crawford.** 2007. "Biological Relationships between Central and South American Chibcha Speaking Populations: Evidence from mtDNA". *American Journal of Physical Anthropology* 133: 753-770.

- Meltzer, David.** 2003. "Lessons in Landscape Learning". En *Colonization of Unfamiliar Landscapes. The Archaeology of Adaptation*, editado por Marcy Rockman y James Steele, 222-241. Londres: Routledge; Francis & Taylor.
- Mesa, Natalia, María Mondragón, Iván Soto, María Parra, Constanza Duque, Daniel Ortiz-Barrientos, Luis García, Iván Vélez, María Bravo, Juan Múnera, Gabriel Bedoya, María Catira Bortolini y Andrés Ruiz-Linares.** 2000. "Autosomal mtDNA, and Y-Chromosome Diversity in Amerinds: Pre –and Post-Columbian Patterns of Gene Flow in South America". *American Journal of Human Genetics* 67: 1277-1286.
- Mora, Santiago y Cristóbal Gnecco.** 2003. "Archaeological Hunter-Gatherers in Tropical Rainforests: A View from Colombia". En *Under the Canopy: The Archaeology of Tropical Rain Forests*, editado por Julio Mercader, 271-290. New Brunswick: Rutgers University Press.
- Morcote, Gaspar, Francisco Aceituno y Tomas León.** 2014. "Recolectores del Holoceno Temprano en la floresta amazónica colombiana". *Antes de Orellana. Actas del 3.º Encuentro Internacional de Arqueología Amazónica*, editado por Rostain Stephen, 39-50. Quito: Instituto Francés de Estudios Andinos.
- Morcote, Gaspar, Gabriel Cabrera, Dany Mahecha, Carlos Franky e Inés Cavalier.** 1998. "Las palmas entre los grupos cazadores recolectores de la Amazonia colombiana". *Caldasia* 20: 57-74.
- Neves, Walter, Marc Hubbe y Gonzalo Correal.** 2007. "Human Skeletal Remains from Sabana de Bogotá, Colombia: A Case of Paleoamerican Morphology Late Survival in South America?". *American Journal of Physical Anthropology* 133: 1080-1098.
- Nieuwenhuis, Channah.** 2002. *Traces on Tropical Tools: A Functional Study of Chert Artifacts from Preceramic Sites in Colombia*. Leiden: Leiden University Press.
- Otero, Helda y Gustavo Santos.** 2002. "Aprovechamiento de recursos y estrategias de movilidad de los grupos cazadores-recolectores holocénicos del valle medio del Magdalena, Colombia". *Boletín de Antropología* 16: 100-134.
- Ranere, Anthony y Carlos López.** 2007. "Cultural Diversity in Late Pleistocene/Early Holocene Populations in Northwest South America and Lower Central America". *International Journal of South American Archaeology* 1: 21-31.
- Rivet, Paul** 1943. *Los orígenes del hombre americano*. México D. F.: Cuadernos Americanos.
- Rodríguez Flórez, David.** 2012. "Relaciones biológicas entre poblaciones humanas prehispánicas de Colombia a través de rasgos no métricos de la morfología dental". Tesis doctoral inédita. Facultad de Ciencias Exactas, Físicas y Naturales. Universidad Nacional de Córdoba, Córdoba.
- Rodríguez, José Vicente.** 2001. "Craneometría de la población prehispánica de los Andes orientales de Colombia: diversidad, adaptación y etnogénesis. Implicaciones para el poblamiento americano". En *Los chibchas. Adaptaciones y diversidad en los Andes orientales de Colombia*, editado por José Vicente Rodríguez, 251-310. Bogotá: Universidad Nacional de Colombia.
- . 2007. "La diversidad poblacional de Colombia en el tiempo y en el espacio: estudio craneométrico". *Revista de la Academia Colombiana de Ciencias XXXI* (120): 321-346.

- Rodríguez, José Vicente y Clemencia Vargas.** 2010. "Evolución y tamaño dental en poblaciones humanas de Colombia". *Revista de la Academia Colombiana de Ciencias* 34 (133): 423-439.
- Rodríguez Flórez, David y Sonia Colantonio.** 2015. "Biological Affinities and Regional Microevolution among Pre-Hispanic Communities of Colombia's Northern Andes". *Anthropologischer Anzeiger Journal of Biological and Clinical Anthropology* 72: 141-168.
- Ruiz-Linares, Andrés, Daniel Ortiz-Barrientos, Mauricio Figueroa, Natalia Mesa, Juan Múnera, Gabriel Bedoya, Iván Vélez, Luis García, Anna Pérez-Lezaun, Jaume Bertranpetit, Marcus Feldman y David Goldstein.** 1999. "Microsatellites Provide Evidence for Y Chromosome Diversity among the Founders of the New World". *Proceedings of National Academy of Sciences USA* 96: 6312-6317.
- Sacchetti, Alfredo.** 1988. "Craneometría arcaica de Colombia en la dinámica taxológica sudamericana". *Revista Española de Antropología Americana* XVIII: 159-224.
- Salgado, Héctor.** 1998. *Exploraciones arqueológicas en la cordillera Central Ronces Valles Tolima*. Bogotá: Fundación de Investigaciones Arqueológicas Nacionales, Banco de la República; Universidad del Tolima; Fondo Mixto de Cultura del Tolima.
- . 1988-1990. "Asentamientos precerámicos en el alto y medio río Calima, cordillera Occidental de Colombia". *Cespedesia* 16 (17): 139-162.
- Santos, Gustavo, Carlos Monsalve y Luz Correa.** 2015. "Alteration of Tropical Forest Vegetation from the Pleistocene–Holocene Transition and Plant Cultivation from the End of Early Holocene through Middle Holocene in Northwest Colombia". *Quaternary International* (volumen especial) 363: 28-42.
- Torres, María, Claudio Bravi, María Catira Bortolini, Constanza Duque, Sidia Callegari-Jacques, Daniel Ortiz, Gabriel Bedoya, Helena Groot de Restrepo y Andrés Ruiz-Linares.** 2006. "A Revertant of the Major Founder Native American Haplogroup C Common in Populations from Northern South America". *American Journal of Human Biology* 18: 59-65.
- Usme-Romero, Solangy, Milena Alonso, Helena Hernández-Cuervo, Emilio Yunis, Juan Yunis.** 2013. "Genetic Differences between Chibcha and Non-Chibcha Speaking Tribes Based on Mitochondrial DNA (mtDNA) Haplogroups from 21 Amerindian Tribes from Colombia". *Genetics and Molecular Biology* 36 (2): 149-157.
- Van der Hammen Thomas y Henry Hooghiemstra.** 1995. "The El Abrastadial, a Younger Dryas Equivalent in Colombia". *Quaternary Sciences Review* 14: 841-851.
- Vargas, Clemencia.** 2010. "Morfología dental y odontometría de poblaciones de Colombia". Tesis doctoral inédita. Facultad de Odontología, Universidad de Buenos Aires, Argentina.
- Wang, Sijia, Cecil M. Lewis, Jr., Mattias Jakobsson, Sohini Ramachandran, Nicolas Ray, Gabriel Bedoya, Winston Rojas, María V. Parra, Julio A. Molina, Carla Gallo, Guido Mazzotti, Giovanni Poletti, Kim Hill, Ana M. Hurtado, Damian Labuda, William Klitz, Ramiro Barrantes, María Cátira Bortolini, Francisco M. Salzano, María Luiza Petzl-Erler, Luiza T. Tsuneto, Elena Llop, Francisco Rothhammer, Laurent Excoffier, Marcus W Feldman, Noah A Rosenberg, Andrés Ruiz-Linares.** 2007. "Genetic Variation and Population Structure in Native Americans". En *PLoS Genet* 3 (11): e185. DOI: 10.1371/journal.pgen.0030185 <https://www.ncbi.nlm.nih.gov/pmc/articles/PMC2082466/>.