



Revista Peruana de Biología

ISSN: 1561-0837

lromeroc@unmsm.edu.pe

Universidad Nacional Mayor de San Marcos  
Perú

Vargas Paredes, Víctor; Pintaud, Jean-Christophe

Caracterización de una zona de contacto parapátrico entre *Astrocaryum macrocalyx* y *Astrocaryum urostachys* en el límite entre la planicie. Marañón-Pastaza y el Arco de Iquitos

Revista Peruana de Biología, vol. 15, núm. 1, noviembre, 2008, pp. 79-83

Universidad Nacional Mayor de San Marcos

Lima, Perú

Disponible en: <http://www.redalyc.org/articulo.oa?id=195020250009>

- Cómo citar el artículo
- Número completo
- Más información del artículo
- Página de la revista en redalyc.org

redalyc.org

Sistema de Información Científica

Red de Revistas Científicas de América Latina, el Caribe, España y Portugal

Proyecto académico sin fines de lucro, desarrollado bajo la iniciativa de acceso abierto

## Caracterización de una zona de contacto parapátrico entre *Astrocaryum macrocalyx* y *Astrocaryum urostachys* en el límite entre la planicie Marañón-Pastaza y el Arco de Iquitos

Characterization of a parapatric contact zone between *Astrocaryum macrocalyx* and *Astrocaryum urostachys* at the boundary of the Marañón-Pastaza flood plain and the Iquitos arch

Víctor Vargas Paredes<sup>1</sup> y Jean-Christophe Pintaud<sup>2</sup>

<sup>1</sup> Institut de Recherche pour le Développement (IRD), Perú. Apartado postal: Casilla 18-1209, Lima 18, Perú.

<sup>2</sup> Institut de Recherche pour le Développement (IRD), Perú. UMR DIA-PC/DYNADIV, BP 64501, 34394 Montpellier Cedex 5, France.

Email Jean-Christophe Pintaud: jean-christophe.pintaud@ird.fr

### Resumen

Se determinó una zona de contacto parapátrico entre *Astrocaryum macrocalyx* y *Astrocaryum urostachys* en el límite entre la planicie Marañón-Pastaza y el Arco de Iquitos, en la Amazonía norperuana. Para ello se realizó un muestreo de 35,5 hectáreas. Esta área de estudio se dividió en 9 transectos con dimensiones de 1 a 3 km por 20 m de ancho. Se tomaron datos de abundancia, altura de la planta y variaciones topográficas a lo largo de los transectos. Los resultados indican que estas especies entran en contacto solamente en una pequeña área en la zona de confluencia de los Ríos Marañón y Tigre en la margen suroccidental del arco de Iquitos. Durante la evaluación se registró un total de 1133 individuos del género *Astrocaryum*. La mayoría de individuos (58,5%) se ubican en las clases de tamaño inferiores (0—3,90 m de alto) mientras que los individuos mayores a 12 m representan 9,2% de los individuos censados. En las tres posiciones topográficas (pendientes, valles y colinas) la mayor cantidad de individuos están presentes en las laderas y en las zonas bajas de las colinas.

**Palabras Clave:** *Astrocaryum urostachys*, *Astrocaryum macrocalyx*, arco de Iquitos, contacto parapátrico, transectos.

### Abstract

This study identifies a parapatric contact zone between *Astrocaryum macrocalyx* and *Astrocaryum urostachys* at the boundary between the Marañón-Pastaza flood plain and the Iquitos Arch, in the northern Peruvian Amazon. The area sampled covers 35,5 ha in the form of 9 transects 1-3 km long × 20 m wide. All *Astrocaryum* individuals were recorded within the transects, and their size was measured as well as topographical data of the environment. The results show that the two species meet only in a small area in the confluence zone of Marañón and Tigre rivers near the southwest basement of the Iquitos Arch. A total of 1133 *Astrocaryum* individuals were recorded, mostly in the 0—3,90 m size classes, with only 9,2% of the individuals exceeding 12 m in high. Within the three topographical positions considered (slope, valley bottom and ridge), most individuals were found in the lower slopes and bottoms of valleys.

**Keywords:** *Astrocaryum urostachys*, *Astrocaryum macrocalyx*, Iquitos arch, parapatric contact, transects.

Trabajo presentado al Simposio Internacional "LAS PALMERAS EN EL MARCO DE LA INVESTIGACIÓN PARA EL DESARROLLO EN AMÉRICA DEL SUR", del 07 al 09 de Noviembre 2007, Museo de Historia Natural, Universidad Nacional Mayor de San Marcos, Lima, Perú.

Publicado online: 29/11/2008

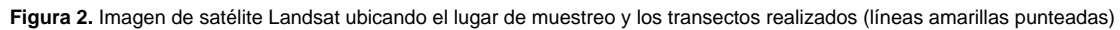
### Introducción

*Astrocaryum* es un género de palmeras neotropicales distribuido particularmente en los bosques y sabanas de la cuenca del Amazonas, extendiéndose hacia el noroeste por los valles interandinos hasta la vertiente pacífica de Colombia y Ecuador, continuando por Centroamérica hasta Costa Rica; hacia el sur se extiende por la periferia sur de la cuenca amazónica hasta los cerrados de Bolivia y Brasil y el bosque atlántico brasileño (Henderson et al. 1995).

El género *Astrocaryum* se divide en tres subgéneros: *Atergynanthus*, *Pleiogynanthus* y *Monogynanthus*. Las dos especies consideradas *Astrocaryum macrocalyx* y *A. urostachys* son estrechamente emparentadas (Pintaud & Kahn 2002). Ambas pertenecen al subgénero *Monogynanthus*, sección Huicungo, subsección Sachacungo (Kahn, 2008). La sección Huicungo es muy diversificada en el oeste de la cuenca amazónica, con 14 especies, de las cuales 10 se encuentran en el Perú.

*Astrocaryum urostachys* Burret es una palmera de sotobosque o subdosel que alcanza los 10 m de alto, multicaula, monoica y con espinas en los frutos, las hojas y el estípite. Se encuentra distribuida en la Amazonía occidental y en el pie de monte andino, en bosques de tierra firme y depósitos aluviales ribereños, en la mayor parte del Oriente Ecuatoriano (Borchsenius et al. 1998; Kahn & Millán 1992), en las regiones adyacentes de Perú (Amazonas, Loreto) al norte del río Marañón, y en Colombia cerca del río Pu-





del género *Astrocaryum* con sus respectivas alturas. En el caso de *Astrocaryum urostachys*, que es una especie cespitosa, cada tallo se consideró como un individuo. Adicionalmente, para determinar el perfil topográfico, se tomó medidas de las variaciones topográficas con un clinómetro a lo largo de los transectos en diferentes subunidades dependiendo de la fisiografía del terreno. Para relacionar la topografía con las palmeras se clasificó a la topografía en tres categorías: pendientes, valles y colinas (Vallejo et al. 2004).

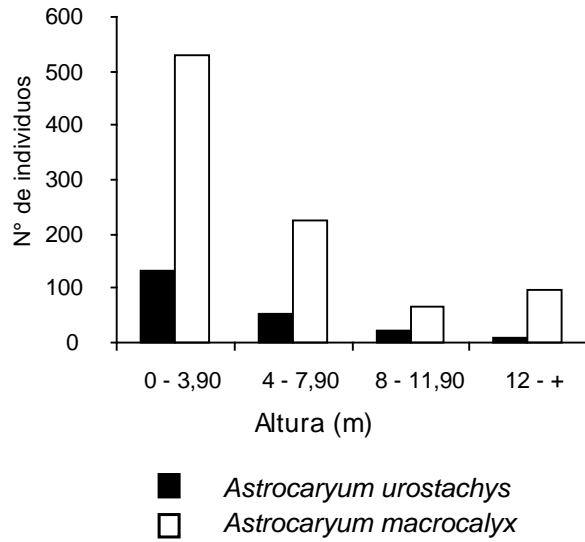
## Resultados

La mayor cantidad de individuos están entre las alturas de 0—3,90 m (Fig. 3), lo que corresponde al 58,5% del total de los individuos registrados, mientras que los individuos que alcanzan alturas mayores a 12 m conforman el 9,2% de la población.

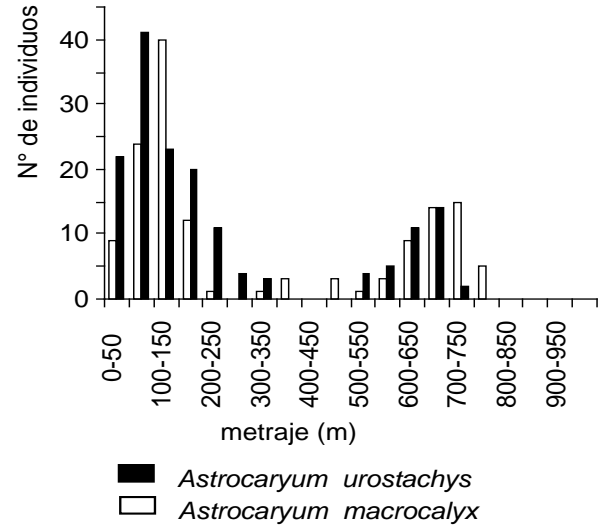
*Astrocaryum urostachys* y *Astrocaryum macrocalyx* se presentan juntos en una zona estrecha en torno a la comunidad de Puerto Orlando. Conforme nos dirigimos río abajo, *Astrocaryum uro-*

El muestreo se realizó en un área de 17,75 km de largo x 20 m de ancho (35,5 hectáreas), distribuidas en 9 transectos de uno a tres kilómetros de largo, divididos en subunidades de 50 x 20 m. En cada subunidad se registró la abundancia de los individuos

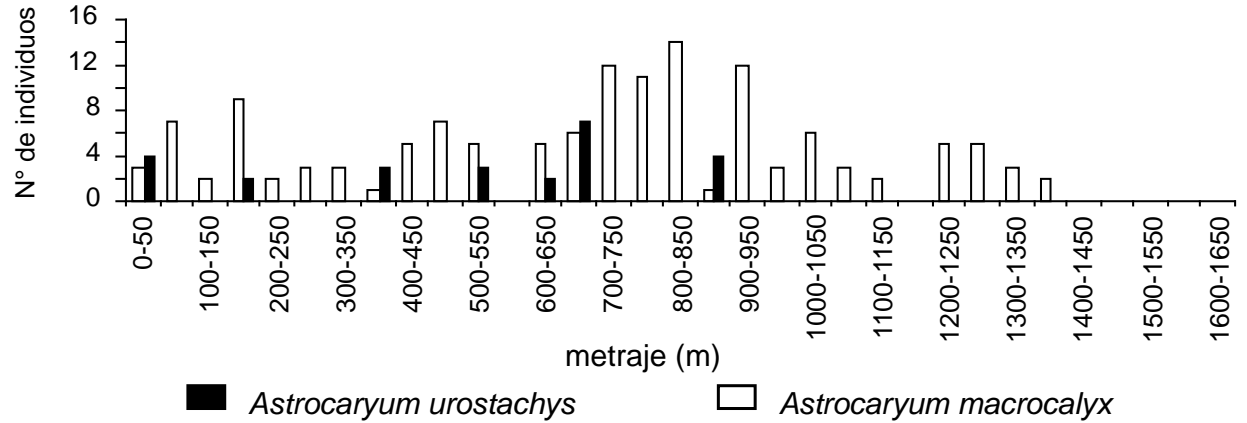
Especie	Comunidad					
	Miraflores	Pto. Orlando	Solterito	Pampa caño	Fundo Iquitos	Total
<i>Astrocaryum urostachys</i>	32	159	25	0	0	216
<i>Astrocaryum macrocalyx</i>	0	131	465	108	213	917



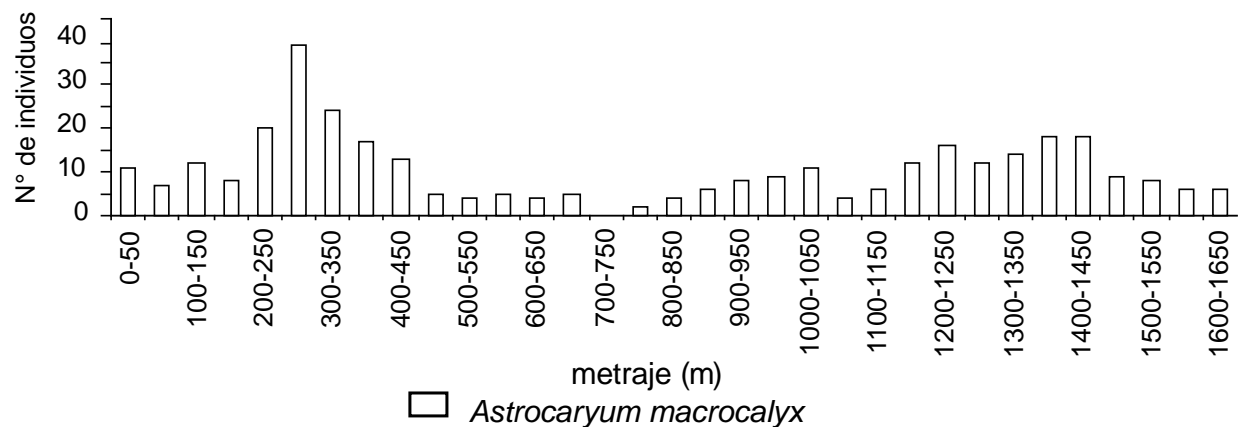
**Figura 3.** Número de individuos de *Astrocaryum urostachys* y *Astrocaryum macrocalyx* con relación a los diferentes rangos de altura.



**Figura 4.** Número de individuos de las dos especies en la franja de simpatria entre *Astrocaryum macrocalyx* y *Astrocaryum urostachys* en la zona de la comunidad de Puerto Orlando.

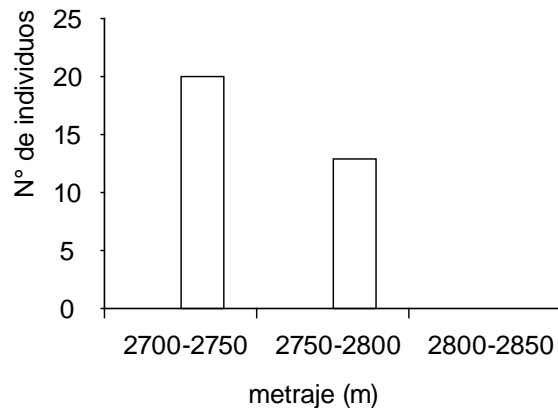


**Figura 5.** Número de individuos de ambas especies en el límite de la franja de simpatria entre *Astrocaryum macrocalyx* y *Astrocaryum urostachys* en la zona de la comunidad de Solterito, donde *Astrocaryum urostachys* tiende a desaparecer, para sólo registrarse *Astrocaryum macrocalyx*.



**Figura 6.** Número de individuos de *Astrocaryum macrocalyx* en la comunidad de Solterito, donde *Astrocaryum urostachys* está ausente y sólo





**Figura 7.** Comunidad de Miraflores, donde se registró *Astrocarium urostachys*, mientras que *Astrocarium macrocalyx* es ausente.

*stachys* tiende a desaparecer, para posteriormente registrarse sólo *Astrocarium macrocalyx* en todas las zonas posteriores de muestreo. Sin embargo, río arriba del contacto (río Tigre) *Astrocarium macrocalyx* desaparece para sólo registrarse *Astrocarium urostachys* (Figs. 4—7)

En el transecto realizado en el fundo Iquitos se tomó datos topográficos, los cuales muestran que estas especies se encuentran presentes en las tres posiciones topográficas (pendientes, valles y colinas). El mayor número de individuos se encuentra en las laderas y en las zonas bajas de las colinas, mientras que en las mesetas hay menor abundancia (Fig. 8)

Estas especies se distribuyen de forma dispersa, pudiéndose encontrar un individuo a muchos metros de distancia del más cercano o en forma agrupada, denominándose a esta agrupación como huicungales, cuando en una determinada área se encuentran muchos individuos de la misma especie.

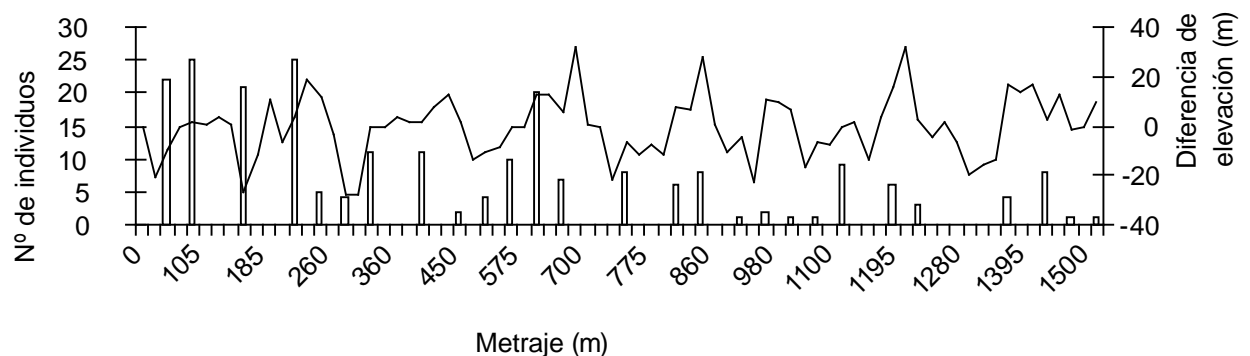
### Discusión

La mayor cantidad de individuos de estas especies se encuentran entre las plántulas y los juveniles que alcanzan el 58,5% del total de individuos registrados. Muy pocos de éstos llegan a alcanzar el estado adulto, ya sea por el consumo de las semillas por los roedores, por el ataque de algunas especies de insectos,

o por la escasa luz que ingresa al sotobosque. También su escasez se puede atribuir al uso que algunos pobladores hacen de las hojas para la construcción del techado de sus viviendas. En estudios similares, (Vallejo et al., 2004), los datos obtenidos del número de individuos de cada estado de desarrollo, hacen suponer que hay una gran mortalidad de plántulas, en contraste con el menor porcentaje de adultos encontrados, posiblemente debido a depredación por parte de herbívoros. En otro estudio hecho por Charles-Dominique et al. (2003) se observó que los individuos juveniles de *Astrocarium sciophilum* son depredados por orugas de mariposas. Según Kahn & Granville (1992) para el crecimiento de las palmeras se requiere diferentes cantidades de luz. Estos autores diferenciaron dos fases de crecimiento: una fase en la que se requiere poca luz para que las plántulas incrementen su tamaño y número de hojas, y otra fase en la que necesita mayor cantidad de luz para que se desarrolle un estípite.

En el transecto donde se tomaron datos topográficos, estas especies habitan en las tres posiciones topográficas, encontrándose la mayor cantidad de individuos en las laderas de las colinas y en los valles, siendo las cimas de las colinas el lugar donde se registró el menor número de individuos. Al parecer estas especies tienen preferencia por aquellos lugares por donde discurre el agua o constantemente se encuentra húmedo, como los valles. Vallejo et al. (2004) mencionan que estas dos especies hermanas tienen la misma preferencia de hábitat, que es justamente el que ocurre en las partes bajas de las colinas, cuyos suelos son hidromórficos, y donde reciben la mayor cantidad de luz. Estos suelos son óptimos para el crecimiento de estas palmeras.

*Astrocarium urostachys* y *Astrocarium macrocalyx* son especies que desarrollan un comportamiento parapátrico. Sin embargo, se ha caracterizado un contacto con mezcla entre estas dos especies. Este contacto se da en la zona de la confluencia de los ríos Marañón y Tigre, al margen del arco de Iquitos. Las dos especies comparten una pequeña área en la cual la abundancia de una especie no es muy diferente de la otra: *Astrocarium urostachys* tiene 159 individuos y *Astrocarium macrocalyx* 131 individuos. Estudios anteriores (Pintaud 2005, Montufar & Pintaud 2006) determinaron el límite de distribución de *Astrocarium urostachys* y *Astrocarium macrocalyx* en el sector del arco de Iquitos. Las dos especies se encontraron en el borde del arco de Iquitos, *Astrocarium urostachys* localizándose a la periferia de esta estructura, mientras que *Astrocarium macrocalyx* crece adentro. Dos puntos



**Figura 8.** Numero de individuos de *Astrocarium macrocalyx* en relación a las diferentes posiciones topográficas (pendientes, valles y colinas)



**Figura 9.** Distribución espacial de *Astrocatyrum urostachys* (triángulos), *A. macrocalyx* (círculos) en la Amazonía occidental, las flechas indican la zona de contacto o límite entre *A. urostachys* y *A. macrocalyx*, el área gris representa el Arco de Iquitos.

de contacto entre las dos especies fueron determinados, el que constituye el objeto del presente estudio y otro localizado cerca de la confluencia entre el río Curaray y el río Napo (Fig. 9). *A. urostachys* ha sido considerado durante mucho tiempo como endémico a Ecuador Oriental y *A. macrocalyx* a los alrededores de Iquitos (Kahn & Millán, 1992). Sin embargo, estudios posteriores (Kahn & Gluchy 2002; Montufar & Pintaud 2006) determinaron que *A. urostachys* tiene un rango de distribución abarcando el noroeste de Loreto, llegando a la margen norte del río Marañón y alcanzando el territorio colombiano a nivel del río Putumayo. La distribución de *Astrocaryum macrocalyx*, por su parte, se extiende aparentemente en todo el arco de Iquitos al borde del Marañón y posiblemente mas allá en dirección del noreste. En las zonas de contacto entre *A. urostachys* y *A. macrocalyx* las poblaciones de ambas especies forman una estrecha franja de simpatria, al contacto de la planicie de inundación Marañón-Pastaza con el sótano del Arco de Iquitos.

#### Agradecimientos

Nuestro agradecimiento al Blgo. Vicente Vásquez, al Bar. Ytalo Mesones por el apoyo en el trabajo de campo y a todos los

pobladores de las comunidades por la asistencia en el campo.

#### Literatura citada

- Borchsenius F., H. Borgtoft Pedersen & H. Balslev. 1998. Manual to the Palms of Ecuador. Aarhus, University Press. 227 pp.
- Charles-Dominique, P., J. Chave, M.A. Dubois, J.J. de Granville, B. Riera & C.Vezzoli. 2003. Colonization front of the understory palm *Astrocaryum sciophilum* in a pristine rain forest of French Guiana. *Global Ecology and Biogeography* 12: 237-248.
- Henderson A. 1995. The palms of the Amazon. Oxford University Press.
- Henderson A., G. Galeano & R. Bernal. 1995. Field Guide to the Palms of the Americas. Princeton University Press. New Jersey, U.S.A.
- Hooghiemstra H. 2002. The dynamic rainforest ecosystem on geological, quaternary and human time scales. In Verweij P. (ed.), Understanding and capturing the multiple values of tropical forests. Proceedings of the international seminar on valuation and innovative financing mechanisms in support of conservation and sustainable management of tropical forests, pp 7-19.
- Kahn F. 2008. The genus *Astrocaryum* (Arecaceae). *Rev peru biol.* 15(supl. 1): 031-048.
- Kahn F. & D. Gluchy. 2002. Variation in morphology of the pistillate flowers of *Astrocaryum urostachys* (Palmae) in Amazonian Ecuador. *Nordic Journal of Botany* 22: 353-360.
- Kahn, F. & J.J. de Granville. 1992. Palms in Forest Ecosystems of Amazonia. Ecological Studies vol. 95, Springer Verlag, Berlin, 215 p.
- Kahn F. & B. Millán. 1992. *Astrocaryum* (Palmae, Cocoeae, Bactridinae) in Amazonia. A preliminary treatment. *Bulletin de l'Institut Français d'Études Andines* 21:459-531.
- Kahn, F. and F. Moussa. 1994. Las palmeras del Perú: Colecciones, patrones de distribución geográfica, ecología, estatus de conservación, nombres vernáculos, utilizaciones. Instituto Francés de Estudios Andinos (IFEA), Lima. 180 pages.
- Montufar R. & J.C. Pintaud. 2006. Variation in species composition, abundance and microhabitat preferences among western Amazonian terra firme palm communities. *Botanical Journal of the Linnean Society* 151: 127-140.
- Pintaud J.C. 2005. A journey along the Rio Napo. *Palms* 49: 85-91.
- Pintaud J.C., D. Gluchy & B. Ludeña. 2003. Diversidad genética y filogenia molecular del género *Astrocaryum* (Arecaceae). *Revista de la Pontificia Universidad Católica del Ecuador* 71: 249-259.
- Pintaud J.C. & F. Kahn. 2002. Endémisme et spéciation radiative chez les palmiers de forêt dense humide: les Iguanurinae de Nouvelle-Calédonie et le genre *Astrocaryum* en Amazonie. *Biosystema* 20: 81-87.
- Räsänen M., Salo J. & R.Kalliola. 1987. Fluvial perturbation in the western Amazonian river basin: regulation by long-term sub-Andean tectonics. *Science* 238: 1398-1401.
- Vallejo G., C. Vegas & J.C. Pintaud. 2004. Estudio comparativo de la distribución de *Astrocaryum macrocalyx* Burret y *Astrocaryum urostachys* Burret en función de la topografía, drenaje y arquitectura del bosque en la Amazonía occidental (Ecuador y Perú). *Lyonia* 7(1): 99-106.