



Biota Neotropica  
ISSN: 1676-0611  
cjoly@unicamp.br  
Instituto Virtual da Biodiversidade  
Brasil

Carmignotto, Ana Paula; Cotrim Aires, Caroline  
Mamíferos não voadores (Mammalia) da Estação Ecológica Serra Geral do Tocantins  
Biota Neotropica, vol. 11, núm. 1, 2011, pp. 307-322  
Instituto Virtual da Biodiversidade  
Campinas, Brasil

Disponível em: <http://www.redalyc.org/articulo.oa?id=199119839023>

- Como citar este artigo
- Número completo
- Mais artigos
- Home da revista no Redalyc

redalyc.org

Sistema de Informação Científica  
Rede de Revistas Científicas da América Latina, Caribe, Espanha e Portugal  
Projeto acadêmico sem fins lucrativos desenvolvido no âmbito da iniciativa Acesso Aberto



**Mamíferos não voadores (Mammalia) da  
Estação Ecológica Serra Geral do Tocantins**

*Carnignotto, A.P. & Aires, C.C.*

Biota Neotrop. 2011, 11(1): 000-000.

On line version of this paper is available from:

<http://www.biotaneotropica.org.br/v11n1/en/abstract?article+bn03911012011>

A versão on-line completa deste artigo está disponível em:

<http://www.biotaneotropica.org.br/v11n1/pt/abstract?article+bn03911012011>

Received/ Recebido em 23/10/10 -

Revised/ Versão reformulada recebida em 23/02/11 - Accepted/ Publicado em 25/03/11

ISSN 1676-0603 (on-line)

**Biota Neotropica** is an electronic, peer-reviewed journal edited by the Program BIOTA/FAPESP: The Virtual Institute of Biodiversity. This journal's aim is to disseminate the results of original research work, associated or not to the program, concerned with characterization, conservation and sustainable use of biodiversity within the Neotropical region.

**Biota Neotropica** é uma revista do Programa BIOTA/FAPESP - O Instituto Virtual da Biodiversidade, que publica resultados de pesquisa original, vinculada ou não ao programa, que abordem a temática caracterização, conservação e uso sustentável da biodiversidade na região Neotropical.

**Biota Neotropica** is an electronic journal which is available free at the following site  
<http://www.biotaneotropica.org.br>

A **Biota Neotropica** é uma revista eletrônica e está integral e gratuitamente disponível no endereço  
<http://www.biotaneotropica.org.br>

## Mamíferos não voadores (Mammalia) da Estação Ecológica Serra Geral do Tocantins

Ana Paula Carmignotto<sup>1,3</sup> & Caroline Cotrim Aires<sup>2</sup>

<sup>1</sup>Universidade Federal de São Carlos – UFSCar, Campus Sorocaba, Rod. João Leme dos Santos, SP-264, Km 110, Bairro Itinga, CEP 18052-780, Sorocaba, SP, Brasil

<sup>2</sup>Museu de Zoologia, Universidade de São Paulo – USP, Av. Nazaré, 481, Ipiranga, CEP 04263-000, São Paulo, SP, Brasil

<sup>3</sup>Autor para correspondência: Ana Paula Carmignotto, e-mail: apcarmig@ufscar.br

CARMIGNOTTO, A.P. & AIRES, C.C. **Non-volant mammals (Mammalia) from Estação Ecológica Serra Geral do Tocantins**. Biota Neotrop. 11(1): <http://www.biotaneotropica.org.br/v11n1/en/abstract?article+bn03911012011>.

**Abstract:** The terrestrial mammal community was surveyed along three distinct localities (1-Mateiros, TO; 2- Rio da Conceição, TO e 3- Formosa do Rio Preto, BA) in the Estação Ecológica Serra Geral do Tocantins. The small non-volant mammals were recorded by the use of conventional live traps (5,396 trap.nights) and *pitfall* traps (5,300 trap.nights) in the different physiognomies found, such as: “campo úmido”, “campo limpo”, “campo sujo”, “campo cerrado”, “cerrado *sensu stricto*”, “cerrado *sensu stricto* with rocks”, gallery forest and wet gallery forest. The large mammals were casually registered by visual or indirect evidences (tracks, feces, carcasses). We recorded 24 small non-volant mammals and 17 large mammals, totalizing 41 species for this region. The small mammal community was characterized by several rare and intermediate in abundance species, and few species very abundant. Rodents from the family Cricetidae dominated both in number of species (14) as in number of individuals (50% of the community). The species segregated among the forested and open formations, showing the great habitat selectivity and the importance to survey the habitat mosaic to characterize the diversity of this mammal group. The small non-volant mammal fauna surveyed showed some overlap with the fauna from the Caatinga and Amazon biomes, demonstrating the importance of these biomes in the faunal composition of the communities localized in the northern portion of the Cerrado. In addition, we also recorded endemic species and species with a restricted distribution to this north portion, characterizing a distinct community within the Cerrado. The large mammal community was characterized by a high number of threatened species (10), increasing the importance of this region in preserving the fauna of the northern portion of the Cerrado.

**Keywords:** marsupials, rodents, large mammals, diversity, composition, Cerrado, conservation.

CARMIGNOTTO, A.P. & AIRES, C.C. **Mamíferos não voadores (Mammalia) da Estação Ecológica Serra Geral do Tocantins**. Biota Neotrop. 11(1): <http://www.biotaneotropica.org.br/v11n1/pt/abstract?article+bn03911012011>.

**Resumo:** A comunidade de mamíferos terrestres foi amostrada em três localidades (1-Mateiros, TO; 2- Rio da Conceição, TO e 3- Formosa do Rio Preto, BA) no interior da Estação Ecológica Serra Geral do Tocantins. Para o registro dos marsupiais e pequenos roedores foram utilizadas armadilhas convencionais (5.396 armadilhas.noite) e armadilhas de queda (5.300 pitfalls.noite) nas diferentes fitofisionomias encontradas, entre elas: campo úmido, campo limpo, campo sujo, campo cerrado, cerrado *sensu stricto*, cerrado com afloramentos rochosos, mata de galeria e mata de galeria úmida. No caso dos mamíferos de médio e grande porte, foram obtidos registros casuais através de observação direta e evidências indiretas (rastros, fezes, crânios e carcaças de animais encontrados mortos). Foram amostradas 24 espécies de pequenos mamíferos e 17 espécies de mamíferos de médio e grande porte, totalizando 41 espécies para a região. Considerando-se os pequenos mamíferos, a comunidade foi representada por várias espécies raras e de abundância intermediária, e poucas espécies muito abundantes. Os roedores cricetídeos dominaram tanto em número de espécies (14) quanto em abundância (50% da comunidade). As espécies se distribuíram, basicamente, em dois tipos de fisionomias: um grupo esteve restrito aos ambientes florestais, e outro às formações abertas, demonstrando a grande seletividade de habitats e a importância de se amostrar o mosaico de habitats presente na região para uma melhor caracterização da diversidade deste grupo de mamíferos. Em termos biogeográficos, a fauna de pequenos mamíferos amostrada apresentou certa sobreposição com a fauna da Caatinga e da Amazônia, evidenciando a importância destes domínios para a composição de espécies das comunidades que habitam a porção norte do Cerrado, além da presença de espécies endêmicas e de distribuição geográfica restrita ao norte do domínio, caracterizando uma comunidade distinta de outras regiões do Cerrado. Em relação aos mamíferos de médio e grande porte, a presença de um elevado número de espécies ameaçadas de extinção (10) também ressalta a importância da preservação desta região.

**Palavras-chave:** marsupiais, roedores, mamíferos de médio e grande porte, diversidade, composição, Cerrado, conservação.

## Introdução

O Cerrado é o domínio aberto mais representativo da América do Sul, tanto em termos de área, abrangendo aproximadamente 2 milhões de km<sup>2</sup>, quanto em termos de diversidade, apresentando em torno de 10.000 espécies de plantas, 150 de anfíbios, 252 de répteis, 837 de aves e 249 espécies de mamíferos (Myers et al. 2000, Colli et al. 2002, Marinho-Filho et al. 2002, Carnignotto 2005, Costa et al. 2007, Zortéa & Aguiar 2008). Entretanto, do ponto de vista científico, o Cerrado permanece como um dos domínios brasileiros menos estudados (Oliveira & Marquis 2002). Em relação à mastofauna, à medida que inventários e trabalhos taxonômicos são realizados, novos gêneros e novas espécies são descritos para a região (e.g. Hershkovitz 1990a,b, 1993, Langguth & Bonvicino 2002, Bonvicino 2003, Gonçalves et al. 2005, Weksler & Bonvicino 2005), revelando a necessidade de estudos neste domínio.

À parte os problemas científicos, o Cerrado vem enfrentando um período de intensa fragmentação e degradação. Durante os últimos 40 anos, a região tem sido utilizada para criação extensiva de gado e para o desenvolvimento da agricultura moderna, recebendo vários incentivos econômicos como parte de políticas federais que têm como objetivo povoar e transformá-la em um dos principais pólos agrícolas do país (Marris 2005). Estima-se que 80% da vegetação nativa foi transformada em pastos cultiváveis, áreas de agricultura, usinas hidrelétricas, assentamentos urbanos ou simplesmente áreas degradadas (Klink & Machado 2005). No entanto, apesar da urgência em se preservar áreas de Cerrado, atualmente apenas 2,2% de sua área total está protegida por lei, em unidades de conservação federais (Cavalcanti & Joly 2002). Para embasar a escolha de áreas prioritárias para conservação, é necessário que a fauna do Cerrado seja conhecida, bem como os limites da distribuição geográfica das espécies que aí ocorrem.

A região da Estação Ecológica Serra Geral do Tocantins (EESGT) está parcialmente inserida no polígono de importância extremamente alta para a conservação da biodiversidade, denominado “Águas Emendadas do Rio do Sono”, reconhecido pelo workshop “Ações Prioritárias para a Conservação do Cerrado e Pantanal” de março de 1998. A Estação também é uma das áreas nucleares da Reserva da Biosfera do Cerrado, e compõe parte do Corredor Ecológico do Jalapão (Instituto... 2004). O estudo da fauna de mamíferos desta região justifica-se por tratar-se de uma área na porção norte do Cerrado, com influência de outros domínios como a Caatinga e a Floresta Amazônica, com potencial de endemismos (Carnignotto 2005). Esta área, muito bem preservada, não foi satisfatoriamente amostrada até o momento.

Os objetivos deste estudo foram inventariar a fauna de mamíferos terrestres da região, acrescentando informações sobre abundância e seletividade de habitat das espécies nos sítios de coleta, no sentido de contribuir com o aumento do conhecimento sobre a fauna de mamíferos do Cerrado e de tornar possíveis comparações com domínios adjacentes.

## Material e Métodos

### 1. Área de estudo

A EESGT localiza-se na porção norte do Cerrado, a leste do Estado de Tocantins, e extremo noroeste da Bahia (entre 10° 30' a 11° 17' S e 47° 14' a 46° 10' W - 496 m). Com uma área de aproximadamente 716.306 ha, situa-se a 260 km a leste de Palmas, Tocantins, abrangendo três municípios nesse estado (Ponte Alta do Tocantins a noroeste, Mateiros a nordeste, e Rio da Conceição ao sul) e um município na Bahia (Formosa do Rio Preto) (Figura 1).

A EESGT situa-se em uma região caracterizada pelo relevo levemente ondulado a ondulado, com predomínio das coberturas metassedimentares conhecidas como Patamares dos rios São Francisco-Tocantins. A paisagem é composta por planaltos e chapadões aplainados, serras do tipo “mesa” e morros testemunhos (Mamede et al. 2002, Villela & Nogueira neste volume). A região apresenta relativa estabilidade geológica, porém sofre ação erosiva intensa que constantemente modifica a paisagem regional. A formação de dunas, por exemplo, devido à ação fluvial e eólica sobre os chapadões areníticos é característica. Os solos predominantes são os areno-quartzosos distróficos e álicos, mas também se registra a presença de latossolos na região (Mamede et al. 2002, Instituto... 2004).

A EESGT localiza-se próxima às nascentes do rio Novo, da sub-bacia do rio do Sono, que por sua vez é a origem dos principais tributários da bacia hidrográfica do Araguaia-Tocantins (Mamede et al. 2002). O clima dominante é o Tropical semi-úmido do Brasil Central (Aw segundo Köppen). A região amostrada apresenta precipitação média anual em torno de 1450 mm, com maior pluviosidade (263 mm) no mês de dezembro, e menor (0 mm) nos meses de junho e julho. Na estação chuvosa, entre outubro a abril, registra-se excedente hídrico em torno de 700 mm; na estação seca, entre maio a setembro, há uma deficiência hídrica de 185 mm. A temperatura média anual é de 24,1 °C; registrando-se as mais altas temperaturas ao final da estação seca e início da estação chuvosa, nos meses de setembro e outubro (média de 25,6 °C), e as mais baixas ao longo da estação seca, em julho (média de 22,6 °C) (Leemans & Cramer 1991) (Figura 2).

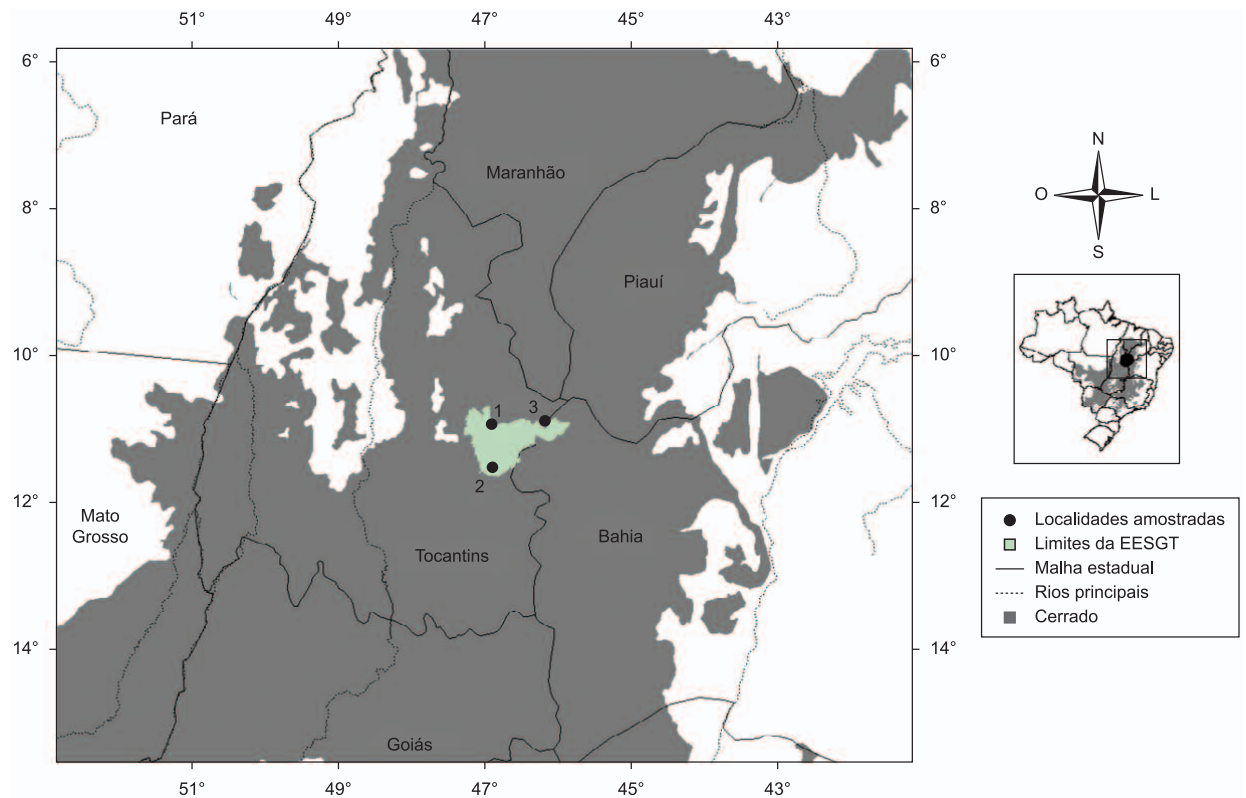
Segundo o mapa de vegetação do IBGE (Instituto... 1993), o tipo de fisionomia dominante é a Savana (Cerrado), e na região ocorrem os tipos de habitat conhecidos como savana gramíneo-lenhosa, savana parque e savana arborizada, que correspondem às fisionomias de campo limpo, campo sujo, campo cerrado e cerrado *sensu stricto* (Oliveira & Ratter 2002). Os tipos de vegetação dominantes são o campo limpo e campo sujo entremeados por manchas de campo cerrado e cerrado *sensu stricto*. É também muito comum observarmos a presença de extensas veredas e campos úmidos no interior das áreas de campo. Formações florestais, no entanto, são escassas, encontrando-se áreas de mata de encosta e mata de galeria próximas aos maiores rios, e em alguns trechos em suas margens, como no Rio Novo.

A região encontra-se em ótimo estado de conservação, apresentando grandes extensões inabitadas e uma das mais baixas densidades demográficas do país, com apenas 1,3 habitantes/km<sup>2</sup> (Instituto... 2004). Há pequenos povoados e fazendas de criação de gado ou de cultivo nas proximidades e em seu interior. Entretanto, a caça e as atividades turísticas parecem ser as atividades mais relacionadas à perturbação ambiental na região.

### 2. Metodologia de amostragem

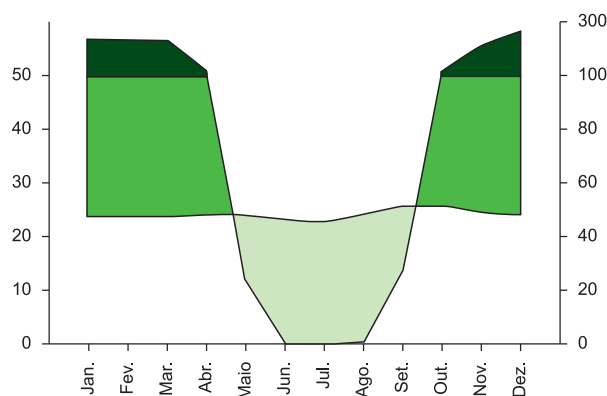
A comunidade de mamíferos terrestres foi amostrada em três localidades no interior da EESGT. Na primeira excursão, de 29 de março a 9 de abril de 2003, foram amostradas áreas situadas em torno de 60 km da cidade de Mateiros, TO (localidade 1 - 10° 40' S e 46° 52' W). Na segunda viagem de campo, de 26 de janeiro a 4 de fevereiro de 2008, foram amostradas áreas localizadas em torno de 70 km da cidade de Rio da Conceição, TO (localidade 2 - 11° 14' S e 46° 51' W). A terceira excursão, de 9 a 16 de fevereiro de 2008, concentrou-se em áreas próximas ao município de Formosa do Rio Preto, BA (localidade 3 - 10° 38' S e 46° 10' W) (Figura 1). As amostragens ocorreram durante a estação chuvosa com o intuito de obter dados comparativos visto que a primeira localidade foi amostrada durante a estação chuvosa. Em outras amostragens

## Mamíferos não voadores da EESGT



**Figura 1.** Mapa mostrando a localização dos pontos amostrados no Brasil, e no detalhe no interior da EESGT. 1 = Mateiros, TO; 2 = Rio da Conceição, TO e 3 = Formosa do Rio Preto, BA. A distribuição do Cerrado baseia-se em IBGE (Instituto... 1993).

**Figure 1.** Map showing the points surveyed in Brazil and in detail in the EESGT. 1 = Mateiros, TO; 2 = Rio da Conceição, TO and 3 = Formosa do Rio Preto, BA. The Cerrado distribution is based on IBGE (Instituto... 1993).



**Figura 2.** Diagrama climático segundo Walter (1986) da região onde se insere a EESGT.

**Figure 2.** Climatic diagram based on Walter (1986) from the region of EESGT.

realizadas no Cerrado, observa-se um maior sucesso de captura e riqueza de espécies durante esta época do ano (Marinho-Filho et al. 1994, Vieira & Palma 2005). Cada localidade foi amostrada por períodos de 8 a 10 dias de captura, totalizando 28 dias de amostragem durante o período em campo.

Foram amostradas diferentes fitofisionomias encontradas nas localidades estudadas e cada ponto de amostragem foi georreferenciado e classificado quanto ao tipo de habitat,

considerando-se os tipos básicos de vegetação já reconhecidos para o Cerrado (ver Eiten 1994, Oliveira & Ratter 2002).

## 2.1. Pequenos mamíferos não voadores

Dada a variação em tamanho registrada entre pequenos mamíferos (Eisenberg & Redford 1999) e as diferenças de comportamento frente às armadilhas (Woodman et al. 1996), foram utilizados diferentes modelos de armadilhas complementares: 1- armadilhas de interceptação e queda ou pitfalls, e 2- armadilhas de isca, da marca Sherman<sup>TM</sup> (de dois tamanhos: 7,5 × 8,5 × 23 cm e 10 × 12 × 37,5 cm); e gaiolas de fabricação artesanal, com 19,5 × 20 × 32 cm. O uso de métodos complementares em um levantamento faunístico permite que a amostragem realizada seja mais eficiente, já que possibilita a captura de um maior número de espécies em um intervalo de tempo menor (Lyra-Jorge & Pivello 2001, Umetsu et al. 2006). A configuração dos sistemas de disposição das armadilhas foi a seguinte:

Pitfalls: foram dispostos em linhas independentes de cinco (localidades 2 e 3) ou dez (localidade 1) estações de captura cada uma, sendo cada estação disposta a 15 metros de distância uma da outra. Cada estação foi composta por quatro baldes de 35 L enterrados no solo, sendo um central e os outros três dispostos a quatro metros de distância deste, nos vértices de um triângulo equilátero imaginário. Uma lona de 50 cm de altura foi esticada perpendicularmente ao solo, unindo o balde central aos outros três e funcionando como cercas-guia, como descrito na disposição radial em Cechin & Martins (2000). Em cada localidade amostrada foram instaladas seis (localidade 1) ou nove (localidades 2 e 3) linhas de pitfalls, cada uma contendo 40 e 20 baldes respectivamente, totalizando



240 (localidade 1) e 180 baldes (localidades 2 e 3). A configuração utilizada já foi instalada em outras localidades apresentando resultados satisfatórios e superando, inclusive, o sucesso de captura das armadilhas convencionais (Hice & Schmidly 2002, Umetsu et al. 2006, Cáceres et al. 2011).

Armadilhas convencionais: foram instaladas em linhas independentes compostas de 15 a 30 armadilhas cada. As armadilhas de modelos diferentes ("Sherman pequena", "Sherman grande" e "gaiola") foram intercaladas, sendo a distância entre armadilhas consecutivas de 15 m. Na localidade 1 foram utilizadas 210 armadilhas (7 linhas de 30 armadilhas), na localidade 2 foram usadas 195 armadilhas (6 linhas de 30 e 1 linha de 15 armadilhas) e na localidade 3 instalamos 189 armadilhas (9 linhas de 21 armadilhas). As armadilhas também foram dispostas a alturas diferentes, do nível do solo até 2 m, com o intuito de amostrar espécies de hábito escansorial ou arborícola (e.g. Astúa et al. 2006). A isca utilizada visou atrair espécies que apresentam dietas variadas (Patric 1970, Astúa et al. 2006), e foi constituída por uma mistura de pasta de amendoim, sardinha e fubá, sendo que nas gaiolas uma rodela de mandioca foi colocada como suporte.

As unidades de esforço empregadas foram a) pitfalls.noite e b) armadilhas.noite, as quais foram obtidas multiplicando-se o número total de armadilhas e pitfalls (baldes) pelo número total de noites em que os mesmos estiveram abertos. O esforço total empreendido em cada metodologia de amostragem por localidade encontra-se descrito na Tabela 1. A eficiência das duas metodologias de captura empregadas foi expressa pelo sucesso de captura, em porcentagem (Wilson et al. 1996), dividindo-se o número total de indivíduos capturados pelo esforço total empregado durante o período de estudo.

## 2.2. Mamíferos de médio e grande porte

Registros obtidos através de observação direta e evidências indiretas (rastros, fezes, crânios e carcaças de animais encontrados mortos) foram considerados, apesar de seu esforço não poder ser quantificado, sendo estes dados obtidos ocasionalmente durante o período em campo (Voss & Emmons 1996). Os rastros foram fotografados, mensurados e identificados geralmente ao nível genérico, e ao nível específico quando possível, utilizando-se como referência Becker & Dalponte (1991) e Borges & Tomás (2004).

## 3. Preparação e destino dos exemplares

Os espécimes de mamíferos coletados foram preservados em via líquida (formol 10%), e em via seca (taxidermizados), sendo a carcaça nesse caso preservada em álcool 70% e posteriormente preparada como crânio e esqueleto pós-craniano em dermestário. Cada espécime foi individualizado por etiqueta numerada e a data, o local de coleta, a espécie, o sexo, a classe etária, a condição reprodutiva, e as medidas padrão (vide Moojen 1943, Emmons & Feer 1997) foram registradas. Alíquotas de tecido visceral dos espécimes coletados encontram-se preservadas em etanol absoluto para futuros estudos moleculares. O material coletado (espécimes e tecidos) está depositado na coleção de mamíferos do Museu de Zoologia da Universidade de São Paulo (MZUSP), em processo de tombamento (ver Apêndice 1). Os exemplares excedentes, ou seja, capturados em número superior a 15 indivíduos por espécie e por localidade, e que tiveram sua identidade taxonômica confirmada em campo, foram marcados através de perfurações nas orelhas, e soltos no local de captura (Wilson et al. 1996). As mesmas informações já citadas para os espécimes coletados foram obtidas para os exemplares marcados e soltos.

A identificação taxonômica das espécies foi realizada através da análise da pele e do crânio dos espécimes coletados, sendo utilizada como referência a coleção de mamíferos do MZUSP, bem como a

literatura científica especializada. A nomenclatura das espécies e o arranjo taxonômico nas categorias de ordem, família e subfamília seguem Wilson & Reeder (2005), exceto quando artigos mais recentes alteraram a nomenclatura e o arranjo publicados nessa obra, como, por exemplo, Voss et al. (2005), Weksler & Bonvicino (2005) e Weksler et al. (2006). O arranjo taxonômico na categoria de tribos para os roedores sigmodontíneos segue Smith & Patton (1999).

## 4. Análise dos dados

A suficiência do esforço de captura foi avaliada através das curvas de rarefação obtidas para cada localidade, assim como para o total da área amostrada, como uma maneira de avaliar a amostragem realizada no presente estudo (Gotelli & Colwell 2001). Utilizamos o estimador *Jackknife* de segunda ordem para estimar a riqueza esperada, visto que apresenta bons resultados em comunidades com baixo índice de equabilidade, como encontrado no presente estudo (Brose et al. 2003). Utilizamos o programa ESTIMATE S versão 8.0.0 (Colwell 2004) para estimar os valores das curvas de rarefação, e do estimador de riqueza. Estes dados foram estimados utilizando 100 sorteios aleatórios sem reposição das sequências de amostras. A média e o desvio padrão da riqueza observada e estimada foi apresentada para cada localidade e para a amostragem como um todo.

Utilizamos o conceito de soma (*additive partitioning*) (Loreau 2000, Veech et al. 2002) para estimar e comparar os diferentes níveis de diversidade, expressos em porcentagem, permitindo avaliar a contribuição relativa de cada um (diversidade alfa e beta) para a diversidade total (diversidade gama) (Whittaker 1972). A diversidade alfa foi calculada como o número médio de espécies amostrado em cada hábitat (ou a riqueza de cada localidade); a diversidade beta como o número médio de espécies encontrado entre hábitats (ou a riqueza entre localidades); e a diversidade gama como o número total de espécies obtido na área de estudo.

A abundância relativa das espécies foi estimada dividindo-se o número total de indivíduos amostrados de cada espécie pelo número total de indivíduos registrados em cada localidade, e na área de estudo como um todo (Magurran 2004).

O índice de diversidade de Shannon-Wiener ( $H'$ ) foi utilizado como medida de diversidade (Krebs 1999). Estimamos também a equabilidade da amostra ( $E = e^{H'/S}$ , onde  $S$  é o número total de espécies registradas) como medida da contribuição das espécies amostradas para a abundância total. Estes índices foram usados de maneira comparativa entre as localidades, e também foram estimados para a amostragem como um todo.

Devido ao esforço não ter sido semelhante entre hábitats amostrados, utilizou-se como medida de comparação o sucesso de captura expresso em porcentagem (%), calculado dividindo-se o número total de indivíduos de cada espécie capturada em cada hábitat pelo esforço aplicado neste hábitat (número de armadilhas ou de pitfalls, ou de ambos, quando a espécie foi capturada pelos dois tipos de armadilhas).

A ordenação por Análise de Correspondência Retificada (*Detrended Correspondence Analysis* - DCA) foi utilizada com o intuito de verificar a relação entre os diferentes hábitats quanto à composição e abundância (baseada no sucesso de captura) das espécies de pequenos mamíferos. Este método foi escolhido visto que a ordenação dos hábitats e das espécies pode ser visualizada simultaneamente, facilitando a interpretação do resultado, além de ser o método de ordenação recomendado quando a relação entre as espécies não é linear, como no presente estudo (Urban 2000). Esta análise foi realizada pelo programa PC-ORD for Windows versão 4.25 (McCune & Mefford 1999), onde utilizamos a opção eixos reescalados e 26 como o número de segmentos, considerados satisfatórios neste tipo de análise (Palmer 2004).

**Tabela 1.** Linhas de armadilhas convencionais e de pitfalls instaladas nas três localidades amostradas na EESGT indicando o esforço de captura (armadilhas, noite e pitfalls.noite) por hábitat em cada localidade amostrada e na área de estudo.

**Table 1.** Live and pitfall trap lines installed in the three localities surveyed in the EESGT indicating the sampling effort (trap.nights and pitfall.nights) in each habitat and locality in the study area.

Hábitats	Localidade 1		Localidade 2		Localidade 3	
	Arm.	Pitfalls	Arm.	Pitfalls	Arm.	Pitfalls
Campo úmido / vereda	305	-	270	180	189	180
Campo limpo	275	760	240	160	378	360
Campo sujo	275	360	270	180	378	360
Campo cerrado	305	-	240	160	189	180
Cerrado <i>sensu stricto</i>	305	400	270	360	189	180
Cerrado <i>sensu stricto</i> com afloramentos rochosos	275	280	270	360	378	360
Mata galeria úmida	-	-	120	160	-	-
Mata galeria	275	320	-	-	-	-
Total	2015	2120	1680	1560	1701	1620
Total	5396	5300	-	-	-	-

## Resultados

### 1. Pequenos mamíferos não voadores

#### 1.1. Riqueza e composição de espécies

A fauna de pequenos mamíferos não voadores amostrada na região da EESGT foi composta de 24 espécies: seis pertencentes à ordem Didelphimorphia, família Didelphidae, subfamília Didelphinae, e uma à subfamília Caluromyinae; 14 pertencentes à ordem Rodentia, família Cricetidae, subfamília Sigmodontinae; duas pertencentes à família Echimyidae, subfamília Eumysopinae; e 1 pertencente à família Caviidae, subfamília Caviinae (Tabela 2). A única espécie não identificada em nível específico (*Thrichomys* sp.) é uma espécie provavelmente nova. Segundo Bonvicino et al. (2002b) e Braggio & Bonvicino (2004), baseado em dados citogenéticos (número diplóide  $2n = 26$  e  $NF = 46-48$ ) e moleculares (representando uma linhagem distinta), o nome associado a este táxon foi *Thrichomys inermis*. Porém, segundo Basile (2003) *T. inermis* estaria restrito à porção leste da Bahia, delimitado pelo rio São Francisco, com os espécimes provenientes do Tocantins não se enquadrando na diagnose deste táxon, sendo considerada uma espécie distinta no presente estudo (táxon citado como *Thrichomys* sp. 2 em Carmignotto 2005).

O número de gêneros amostrados foi praticamente semelhante ao número de espécies, dado que somente os gêneros *Cerradomys*, *Oecomys* e *Oligoryzomys* apresentaram duas espécies cada um na região. Dentre os roedores cricetídeos, foram registradas espécies pertencentes às tribos Akodontini (*Necomys lasiurus*, *Oxymycterus delator* e *Thalpomys cerradensis*), Oryzomini (*Cerradomys marinhoi*, *C. scotti*, *Hylaeamys megacephalus*, *Necomys rattus*, *Oecomys bicolor*, *O. paricola*, *Oligoryzomys fornesi* e *O. moojeni*), Phyllotini (*Calomys tener*), Thomasomini (*Rhipidomys macrurus*) e um *incertae sedis* (*Pseudoryzomys simplex*).

#### 1.2. Comparação entre os métodos de amostragem

As armadilhas de isca foram responsáveis pela captura de 135 indivíduos (20 marsupiais, 50 roedores cricetídeos, 64 equimídeos e 1 caviídeo), totalizando um sucesso de 2,5% (Tabela 2). Os pitfalls apresentaram sucesso de captura inferior, de 1,3% e amostraram 70 indivíduos (16 marsupiais, 53 roedores cricetídeos e 1 equimídeo) (Tabela 2). A composição de espécies

amostradas pelas duas metodologias de captura também apresentou diferenças. As armadilhas de isca amostraram 16 espécies distintas, sendo dois marsupiais (*Didelphis albiventris* e *Micoureus demerarae*), dois roedores cricetídeos (*Necomys rattus* e *Rhipidomys macrurus*), um equimídeo (*Thrichomys* sp.) e um caviídeo (*Cavia aperea*), exclusivamente capturadas nestas armadilhas (Tabela 2). Os pitfalls registraram a presença de 17 espécies na região, entre as quais um marsupial (*Cryptomys agricolai*) e seis roedores cricetídeos (*Calomys tener*, *Cerradomys scotti*, *Oecomys bicolor*, *Oligoryzomys fornesi*, *O. moojeni* e *Pseudoryzomys simplex*) foram somente capturados nesse tipo de armadilha (Tabela 2). Os diferentes modelos de armadilhas de isca também apresentaram espécies exclusivas, os roedores *Rhipidomys macrurus* e *Cavia aperea* somente foram capturados em armadilhas Sherman, e o marsupial *Didelphis albiventris* somente em armadilhas gaiola. Com relação ao número de indivíduos capturados, o uso de armadilhas distintas também colaborou, dado que espécies de maior porte, como os roedores equimídeos, por exemplo, foram preferencialmente capturados nas gaiolas, provavelmente devido ao maior tamanho das mesmas. As estimativas de abundância destas espécies são melhor embasadas através do uso desta metodologia, que foi responsável por 64,6% das capturas destes indivíduos na área de estudo (Tabela 2).

#### 1.3. Diversidade e abundância relativa

As curvas de rarefação obtidas tanto para cada localidade quanto para o período total de amostragem apresentaram uma ascensão leve, porém contínua, ao longo do período de estudo (Figura 3), sugerindo que o número de espécies amostrado (23 – excluindo a única espécie exclusivamente amostrada manualmente, *Caluromys lanatus*) ainda é inferior ao número de espécies esperado para a região. A estimativa de riqueza obtida (28 espécies) (Figura 4) corrobora estes resultados. Entretanto, podemos considerar nossa amostragem satisfatória, dado que a maior parte desta comunidade foi amostrada no presente estudo (82% da riqueza esperada).

A abundância relativa das espécies variou de 0,5% (1 indivíduo amostrado) a 27,3% (56 indivíduos amostrados) (Tabela 2). Os marsupiais representaram 17,6% da comunidade, apresentando uma espécie de abundância mais elevada: *Thylamys karimii* (11,2%) e cinco espécies raras: *Cryptomys agricolai* (0,5%), *Didelphis albiventris* (1,0%), *Gracilinanus agilis* (1,5%), *Micoureus demerarae* (1,5%) e *Monodelphis domestica* (1,9%). Os roedores cricetídeos

**Tabela 2.** Riqueza e abundância relativa (AR%) das espécies de marsupiais e roedores amostradas por tipo de armadilha, S = Sherman, G = Gaiola e P = pitfalls, na EESGT durante o período de estudo e em cada localidade (1- Mateiros, TO; 2- Rio da Conceição, TO e 3- Formosa do Rio Preto, BA).

**Table 2.** Richness and relative abundance (RA%) of the marsupials and rodents surveyed by the live and pitfall traps, S = Sherman, G = wire and P = pitfall, in the EESGT during the study in each locality (1- Mateiros, TO; 2- Rio da Conceição, TO and 3- Formosa do Rio Preto, BA).

Táxon	P	S	G	Total AR (%)	1 AR (%)	2 AR (%)	3 AR (%)
Ordem Didelphimorphia							
Família Didelphidae							
<i>Caluromys lanatus</i> (Olfers, 1818)*	-	-	-	-	-	-	01*
<i>Cryptonanus agricolai</i> (Moojen, 1943)	01	-	-	01 (0,5%)	-	01 (1,3%)	-
<i>Didelphis albiventris</i> Lund, 1840*	-	-	02	02 (1,0%)	01 (1,3%)	01*	01 (1,9%)
<i>Gracilinanus agilis</i> (Burmeister, 1854)	02	01	-	03 (1,5%)	-	03 (4,0%)	-
<i>Micoureus demerarae</i> (Thomas, 1905)	-	02	01	03 (1,5%)	01 (1,3%)	02 (2,7%)	-
<i>Monodelphis domestica</i> (Wagner, 1842)	03	01	-	04 (1,9%)	-	03 (4,0%)	01 (1,9%)
<i>Thylamys karimii</i> (Petter, 1968)	10	12	01	23 (11,2%)	10 (12,8%)	06 (8,0%)	07 (13,5%)
Total	16	16	04	36 (17,6%)	12 (15,4%)	15 (20%)	09 (17,3%)
Ordem Rodentia							
Família Cricetidae							
<i>Calomys tener</i> (Winge, 1887)	06	-	-	06 (2,9%)	-	03 (4,0%)	03 (5,8%)
<i>Cerradomys marinus</i> (Bonvicino, 2003)	02	-	02	04 (1,9%)	-	01 (1,3%)	03 (5,8%)
<i>Cerradomys scotti</i> (Langguth & Bonvicino, 2002)	02	-	-	02 (1,0%)	01 (1,3%)	01 (1,3%)	-
<i>Hylaeamys megacephalus</i> (Fischer, 1814)	03	-	01	04 (1,9%)	-	04 (5,3%)	-
<i>Necomys lasiurus</i> (Lund, 1841)	08	16	01	25 (12,2%)	05 (6,4%)	06 (8,0%)	14 (26,9%)
<i>Necomys rattus</i> (Pelzeln, 1883)	-	01	01	02 (1,0%)	-	02 (2,7)	-
<i>Oecomys bicolor</i> (Tomes, 1860)	04	-	-	04 (1,9%)	-	04 (5,3%)	-
<i>Oecomys paricola</i> (Thomas, 1904)	02	02	01	05 (2,4%)	03 (3,8%)	02 (2,7%)	-
<i>Oligoryzomys fornesi</i> (Massoia, 1973)*	02	-	-	02 (1,0%)	02 (2,5%)*	-	-
<i>Oligoryzomys moojeni</i> Weksler & Bonvicino, 2005	01	-	-	01 (0,5%)	01 (1,3%)	-	-
<i>Oxymycterus delator</i> Thomas, 1903	01	04	02	07 (3,4%)	04 (5,1%)	03 (4,0%)	-
<i>Pseudoryzomys simplex</i> (Winge, 1887)	01	-	-	01 (0,5%)	01 (1,3%)	-	-
<i>Rhipidomys macrurus</i> (Gervais, 1855)*	-	01	-	01 (0,5%)	01*	01 (1,3%)	-
<i>Thalpomys cerradensis</i> Hershkovitz, 1990	21	15	03	39 (19,1%)	23 (29,5%)	14 (18,8%)	02 (3,8%)
Total	53	39	11	103 (50,2%)	40 (51,3%)	41 (54,7%)	22 (42,3%)
Família Caviidae							
<i>Cavia aperea</i> Erxleben, 1777	-	01	-	01 (0,5%)	-	-	01 (1,9%)
Total	-	01	-	01 (0,5%)	-	-	01 (1,9%)
Família Echimyidae							
<i>Proechimys roberti</i> Thomas, 1901	01	01	07	09 (4,4%)	08 (10,3%)	01 (1,3%)	-
<i>Thrichomys</i> sp.*	-	21	35	56 (27,3%)	18 (23,1%)	18 (24,0%)*	20 (38,5%)
Total	01	22	42	65 (31,7%)	26 (33,3%)	19 (25,3%)	20 (38,5%)
TOTAL	70	78	57	205	78	75	52

\*01 espécime de *Caluromys lanatus*, 01 de *Didelphis albiventris*, 01 de *Oligoryzomys fornesi*, 01 de *Rhipidomys macrurus* e 01 de *Thrichomys* sp. foram amostrados manualmente.

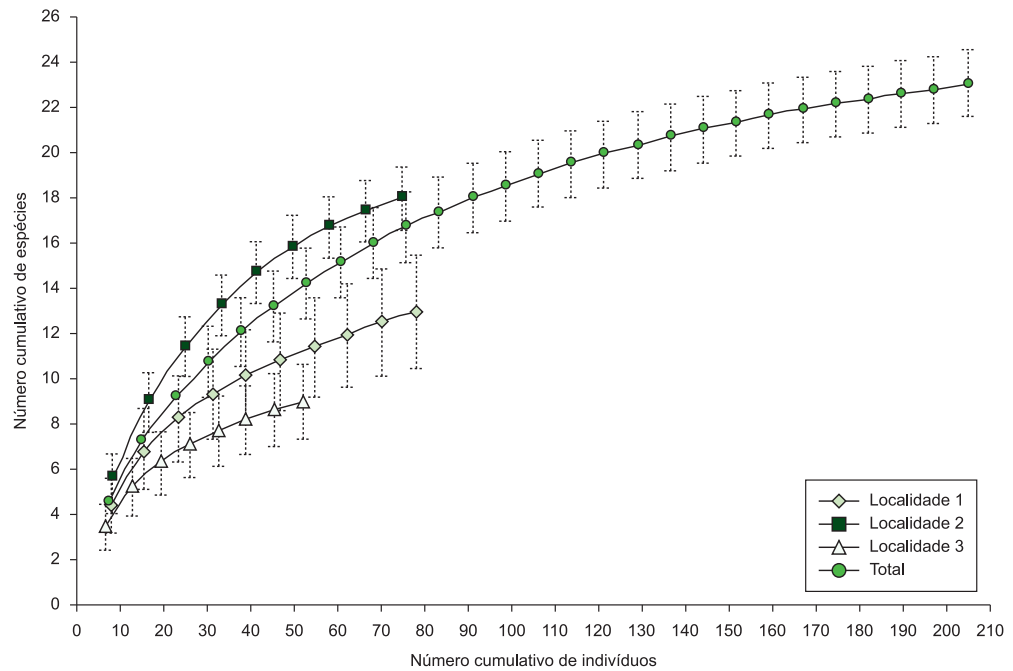
dominaram a comunidade, abrangendo 50,2% dos indivíduos capturados, sendo a tribo Akodontini a mais abundante (*T. cerradensis* - 19,1%; *N. lasiurus* - 12,2% e *O. delator* - 3,4%), representando 34,7% da comunidade, seguida pela tribo Oryzomini, que representou 12,6% dos indivíduos capturados (*O. paricola* - 2,4%; *C. marinus* - 1,9%; *H. megacephalus* - 1,9%; *O. bicolor* - 1,9%; *C. scotti* - 1,0%; *N. rattus* - 1,0%; *O. fornesi* - 1,0%; *R. macrurus* - 1,0% e *O. moojeni* - 0,5%). A espécie de Phyllotini *C. tener* foi rara, sendo representada por seis indivíduos (2,9%) e a espécie *incertae sedis* *P. simplex* ainda mais rara, com um único indivíduo capturado (0,5%). A família Echimyidae foi representada por duas espécies

(*Thrichomys* sp. - 27,3% e *Proechimys roberti* - 4,4%), abrangendo 31,7% da comunidade amostrada (Tabela 2).

Com exceção das quatro espécies mais abundantes (*Thrichomys* sp., *Thalpomys cerradensis*, *Necomys lasiurus* e *Thylamys karimii*), que representaram 69,8% da comunidade amostrada, o restante das espécies esteve representada por um pequeno número de indivíduos (1 a 9), abrangendo 30,2% da comunidade. Estes resultados, consequentemente, influenciaram o índice de equabilidade obtido ( $E = 0,46$ ), que foi relativamente baixo. Da mesma forma, influenciaram o índice de diversidade calculado para a região ( $H' = 2,36$ ;  $D = 10,59$ ), que apesar disso apresentou uma riqueza alta

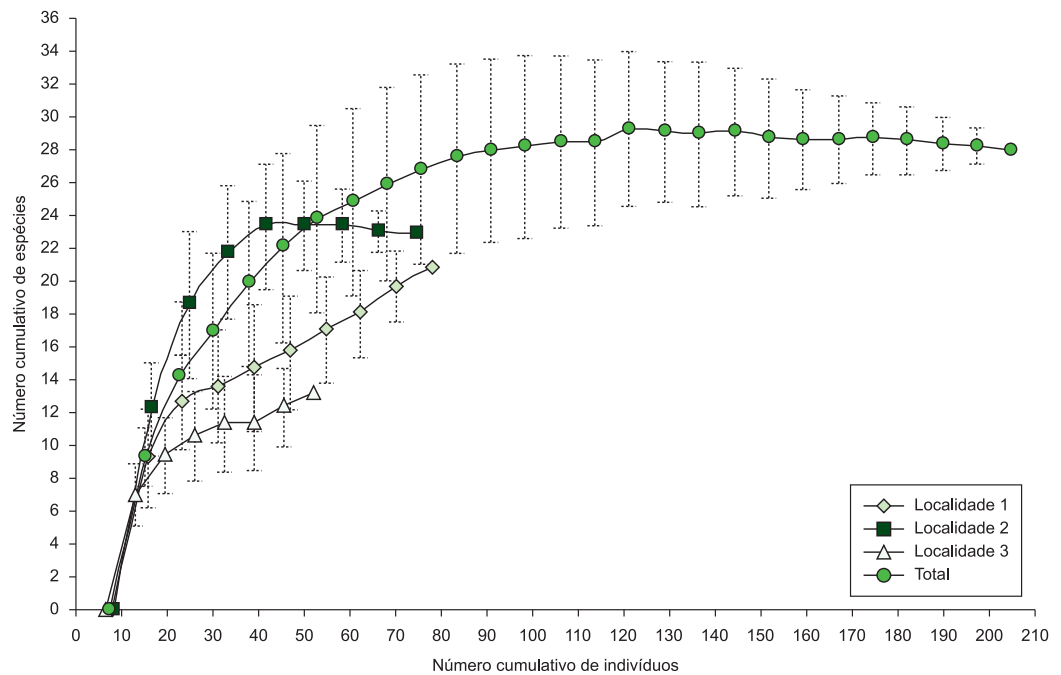


## Mamíferos não voadores da EESGT



**Figura 3.** Curva média de incremento no número de espécies registradas com o aumento do esforço de amostragem empregado e do número de indivíduos amostrados em Mateiros, TO (localidade 1); Rio da Conceição, TO (localidade 2); Formosa do Rio Preto, BA (localidade 3); e ao longo de todo período de estudo na EESGT (Total). As barras representam os desvios padrão de cada valor médio.

**Figure 3.** Mean curve of the increased number of species registered with the increase in sampling effort and in the number of individuals surveyed in Mateiros, TO (locality 1); Rio da Conceição, TO (locality 2); Formosa do Rio Preto, BA (locality 3); and in the total period of the study in the EESGT (Total). The bars represent the standard deviation from each mean value.



**Figura 4.** Curva média de incremento no número de espécies estimadas (*Jackknife 2*) com o aumento do esforço de amostragem empregado e do número de indivíduos amostrados em Mateiros, TO (localidade 1); Rio da Conceição, TO (localidade 2); Formosa do Rio Preto, BA (localidade 3); e ao longo de todo período de estudo na EESGT (Total). As barras representam os desvios padrão de cada valor médio.

**Figure 4.** Mean curve of the increased number of species estimated (*Jackknife 2*) with the increase in sampling effort and in the number of individuals surveyed in Mateiros, TO (locality 1); Rio da Conceição, TO (locality 2); Formosa do Rio Preto, BA (locality 3); and in the total period of the study in the EESGT (Total). The bars represent the standard deviation from each mean value.

(23 espécies) (Tabela 3). Isoladamente, tanto o número de espécies como suas abundâncias contribuíram para a diversidade local, sendo a localidade mais rica (18 espécies) a que também apresentou uma maior equabilidade entre as espécies (0,66) e, conseqüentemente, o maior índice de diversidade ( $H' = 2,47$  – Tabela 3).

Analisando cada uma das localidades separadamente, percebe-se que o padrão de abundância relativa se mantém nas três localidades amostradas, com os roedores cricetídeos sempre dominando, representando em torno de 50% da comunidade amostrada, seguidos dos roedores equimídeos, em torno de 30% e dos marsupiais, que representam em média 20% da comunidade (Tabela 2). A espécie de marsupial *Thylamys karimii* se manteve como a mais abundante nas três localidades amostradas, assim como o equimídeo *Thrichomys* sp. Em relação aos cricetídeos, *Thalpomys cerradensis* foi a espécie dominante em duas localidades, sendo substituída por *Necomys lasiurus* em uma das localidades amostradas. Apesar de espécies distintas, foram representantes da tribo Akodontini que dominaram as comunidades de pequenos mamíferos não voadores na região estudada (Tabela 2).

O número de espécies registrado em cada um dos habitats amostrados variou de 5 a 9 (Tabela 4). Considerando a média de espécies registrada em cada um dos diferentes habitats estudados, foi obtida uma diversidade alfa de 6,62 espécies (28,8% da riqueza total). A diversidade beta (entre habitats) foi de 16,38 espécies (71,2% da riqueza total), dada a diversidade gama de 23 espécies registradas na área de estudo (Figura 5). Portanto, o número médio de espécies encontrado em cada um dos habitats separadamente, foi 2,47 vezes menor do que a riqueza média encontrada, considerando-se todos os tipos de habitats estudados. Nesta comunidade, portanto, a sobreposição de espécies entre os diferentes tipos de habitats foi pequena, demonstrando que as espécies amostradas apresentam grande seletividade quanto às fisionomias onde ocorrem (Tabela 4), e que a diversidade da região é obtida à medida que a comunidade de cada uma destas fisionomias é amostrada (Figura 5).

Considerando-se a riqueza obtida em cada uma das localidades separadamente, a diversidade alfa foi de 13,33 espécies (57,96% da riqueza total) (Tabela 3). A diversidade beta, ou seja, o número de espécies registrado entre as três localidades amostradas foi de 9,67 (42,04% da riqueza total) (Figura 5), evidenciando que a maioria das espécies ocorreu em pelo menos duas das localidades amostradas, com algumas espécies (10) restritas a uma única localidade. Este dado revela a importância de amostrar não somente habitats distintos, mas também regiões distintas, no sentido de obter estimativas mais confiáveis da riqueza presente em uma determinada área de estudo (Figura 5).

#### 1.4. Seletividade de habitats

Algumas espécies de marsupiais e roedores estiveram restritas a determinados tipos de habitat. Como os dados de captura foram muito baixos para a maioria das espécies, em geral inferiores a cinco capturas, estes resultados não indicam necessariamente seletividade

de habitat. Estes dados também só podem ser comparados a partir da padronização do esforço de captura entre os habitats (Tabela 4).

A comunidade de pequenos mamíferos não voadores foi composta de um marsupial, três roedores cricetídeos e um equimídeo restritos à formação florestal de mata de galeria (5 espécies – 21,7%); quatro marsupiais, nove roedores cricetídeos, um caviídeo, e um equimídeo restritos aos ambientes abertos (15 espécies – 65,2%); e um marsupial e dois cricetídeos que ocuparam ambos os tipos de fisionomias (3 – 13,1%). Essa segregação foi identificada pela análise de correspondência não tendenciada (DCA), onde as espécies se dividiram basicamente em três grandes grupos ao longo do eixo 1 (autovalor = 0,945) (Figura 6): o primeiro formado pelas espécies que ocorreram preferencialmente nas formações abertas de campo úmido, campo sujo, campo cerrado, cerrado *sensu stricto* e cerrado *sensu stricto* com afloramentos rochosos; o segundo representado por duas espécies capturadas exclusivamente em áreas de campo limpo; e o terceiro representado por espécies amostradas preferencialmente nas formações florestais. Considerando-se o eixo 2 desta mesma análise (autovalor = 0,441), percebe-se, ainda, uma separação entre as duas formações florestais amostradas, com um grupo de espécies mais associado à mata de galeria, acima, e outro à mata de galeria úmida, abaixo (Figura 6). Estes resultados corroboram a análise de partição de riqueza realizada e apontam, novamente, para a importância dos diferentes habitats, em especial dos dois tipos de fisionomias (florestal e aberta) para a riqueza específica de comunidades no domínio Cerrado.

#### 2. Mamíferos de médio e grande porte

A fauna de mamíferos de médio e grande porte amostrada na região da EESGT foi composta de 17 gêneros e 17 espécies (Tabela 5). Lima et al. (2005) amostraram a fauna de mamíferos de médio e grande porte da região do Jalapão, TO, que abrange a Serra do Espírito Santo a partir do rio Novo e Mateiros, até o rio Come-Assado, onde se encontram representados os tipos de vegetação de cerrado *sensu lato* e mata de galeria. Os métodos de amostragem destes autores incluíram evidências diretas (visualização e atropelamento) e indiretas (rastros, fezes, pêlos e entrevista). Além das 17 espécies registradas para a EESGT, somam-se uma nova ordem (Pilosa), cinco famílias (Myrmecophagidae, Cebidae, Dasypodidae, Erethizontidae e Procyonidae) e 23 espécies de mamíferos de médio e grande porte (Tabela 5), totalizando 40 espécies para a região do Jalapão.

Há 10 espécies de mamíferos de médio e grande porte consideradas “Vulneráveis” (Brasil 2003) com ocorrência para a região do Jalapão (Tabela 5). Dentre estas, a Ordem Carnívora é a que apresenta o maior número de espécies ameaçadas (6 espécies): *Leopardus pardalis*, *L. tigrinus*, *L. wiedii*, *Panthera onca*, *Chrysocyon brachyurus* e *Speothos venaticus*; seguidas pelas ordens Cingulata (*Priodontes maximus* e *Tolypeutes tricinctus*), Pilosa (*Myrmecophaga tridactyla*) e Artiodactyla (*Blastocerus dichotomus*).

**Tabela 3.** Número de espécies obtido e esperado, suficiência em relação à amostragem, índice de diversidade ( $H'$ ) e índice de equabilidade (E) para cada uma das localidades amostradas e para a área de estudo.

**Table 3.** Number of sampled and estimated species, percentage of the survey, diversity index ( $H'$ ) and evenness index (E) for each locality and for the total area sampled.

Localidades	Riqueza obtida	Riqueza esperada	Suficiência da amostragem (%)	Diversidade ( $H'$ )	Equabilidade (E)
Mateiros, TO	13	20,79	62,53	2,02	0,58
Rio da Conceição, TO	18	22,93	78,50	2,47	0,66
Formosa do Rio Preto, BA	09	13,23	68,03	1,67	0,59
Total	23	27,99	82,17	2,36	0,46

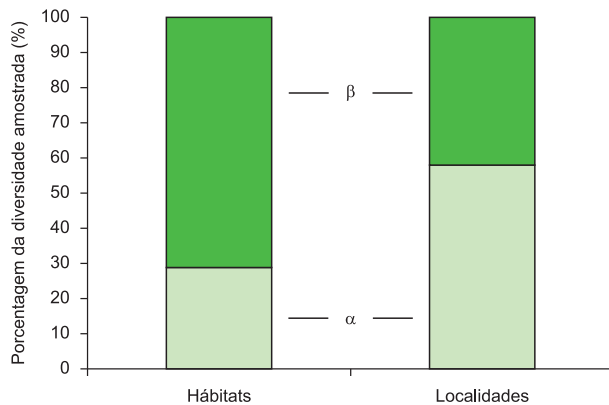
## Mamíferos não voadores da EESGT

**Tabela 4.** Dados de sucesso de captura (%) das espécies de marsupiais e roedores nos diferentes habitats amostrados durante o período de estudo na EESGT. CU = campo úmido e vereda; CL = campo limpo; CS = campo sujo; CC = campo cerrado; CSS = cerrado *sensu stricto*; CP = cerrado com afloramentos rochosos, MU = mata úmida e MG = mata galeria.

**Table 4.** Capture success (%) of the marsupials and rodent species in the different habitats surveyed during the study period in the EESGT. CU = campo úmido e vereda; CL = campo limpo; CS = campo sujo; CC = campo cerrado; CSS = cerrado *sensu stricto*; CP = cerrado with rocks, MU = humid gallery forest and MG = gallery forest.

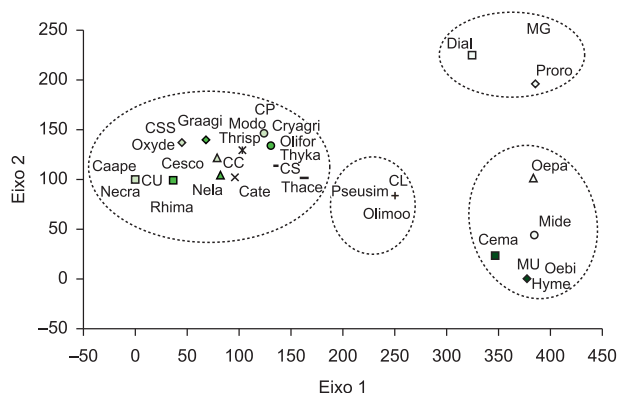
Táxon	CU	CL	CS	CC	CSS	CP	MU	MG
Ordem Didelphimorphia								
Família Didelphidae								
<i>Cryptonanus agricolai</i>	-	-	-	-	-	0,10	-	-
<i>Didelphis albiventris</i>	-	-	-	-	-	0,11	-	0,36
<i>Gracilinanus agilis</i>	-	-	-	-	0,12	0,05	-	-
<i>Micoureus demerarae</i>	-	-	-	-	-	-	1,67	0,36
<i>Monodelphis domestica</i>	-	-	-	-	-	0,21	-	-
<i>Thylamys karimii</i>	-	0,32	0,33	0,46	0,23	0,10	-	-
Total	-	0,32	0,33	0,46	0,35	0,57	1,67	0,72
Riqueza	-	01	01	01	02	05	01	02
Ordem Rodentia								
Família Cricetidae								
<i>Calomys tener</i>	0,28*	0,08	0,33	0,29	-	-	-	-
<i>Cerradomys marinhui</i>	-	0,14**	-	-	-	-	0,36	-
<i>Cerradomys scotti</i>	-	-	-	0,29	0,11	-	-	-
<i>Hylaeamys megacephalus</i>	-	-	-	-	-	-	1,43	-
<i>Necomys lasiurus</i>	0,62	0,18**	0,22	0,74	0,06	0,05	-	-
<i>Nectomys rattus</i>	0,26	-	-	-	-	-	-	-
<i>Oecomys bicolor</i>	-	-	-	-	-	-	2,50	-
<i>Oecomys paricola</i>	-	-	-	-	-	-	0,71	0,50
<i>Oligoryzomys fornesi</i>	-	-	0,05	-	-	0,10	-	-
<i>Oligoryzomys moojeni</i>	-	0,08**	-	-	-	-	-	-
<i>Oxymycterus delator</i>	0,44	0,05	0,05	-	-	-	-	-
<i>Pseudoryzomys simplex</i>	-	0,08	-	-	-	-	-	-
<i>Rhipidomys macrurus</i>	-	-	-	-	0,13	-	-	-
<i>Thalpomys cerradensis</i>	-	0,55	0,82	0,93	-	0,10	-	0,17
Total	1,60	1,16	1,47	2,25	0,30	0,25	5,00	0,67
Riqueza	04	07	05	04	03	03	04	02
Família Caviidae								
<i>Cavia aperea</i>	0,13	-	-	-	-	-	-	-
Total	0,13	-	-	-	-	-	-	-
Riqueza	01	-	-	-	-	-	-	-
Família Echimyidae								
<i>Proechimys roberti</i>	-	-	-	-	-	-	0,36	1,34
<i>Thrichomys sp.</i>	-	0,22	0,22	2,32	1,18	2,60	-	-
Total	-	0,22	0,22	2,32	1,18	2,60	0,36	1,34
Riqueza	-	01	01	01	01	01	01	01
Total***	1,73	1,70	2,02	5,03	1,83	3,42	7,03	2,73
Riqueza	05	09	07	06	06	09	06	05

\*Esta captura ocorreu em área de campo de murundum borda com o campo úmido. \*\*Estas capturas ocorreram em área de campo limpo borda com o campo úmido. \*\*\*Os espécimes coletados manualmente foram capturados nos seguintes habitats: *Caluromys lanatus* = dentro do rio Galhão, *Didelphis albiventris* = campo cerrado, *Oligoryzomys fornesi* e *Rhipidomys macrurus* = moradia e *Thrichomys sp.* = campo sujo.



**Figura 5.** Partição aditiva da diversidade encontrada considerando-se a importância do mosaico de habitats em cada localidade ( $\alpha$  = riqueza em cada habitat e  $\beta$  = riqueza entre habitats) e da localização geográfica para a amostragem total ( $\alpha$  = riqueza em cada localidade e  $\beta$  = riqueza entre localidades).

**Figure 5.** Diversity additive partitioning considering the importance of the habitat mosaic in each locality ( $\alpha$  = richness in each habitat and  $\beta$  = richness between habitats) and the geographic location for the whole area surveyed ( $\alpha$  = richness in each locality and  $\beta$  = richness between localities).



**Figura 6.** Escores das 23 espécies e dos oito habitats amostrados nos dois primeiros eixos da análise de correspondência não tendenciada (DCA) baseados no sucesso de captura destas espécies nos habitats amostrados. Os acrônimos referem-se à primeira sílaba do epíteto do gênero e do epíteto da espécie e em negrito as siglas dos habitats amostrados (CU = campo úmido e vereda; CL = campo limpo; CS = campo sujo; CC = campo cerrado; CSS = cerrado *sensu stricto*; CP = cerrado com afloramentos rochosos, MU = mata úmida e MG = mata galeria).

**Figure 6.** First and second axis DCA scores for the 23 species and the eight habitats surveyed based in the capture success of these species in the sampled habitats. The acronyms refer to the first genus syllabi and the first species syllabi and in bold letters to the habitats (CU = campo úmido e vereda; CL = campo limpo; CS = campo sujo; CC = campo cerrado; CSS = cerrado *sensu stricto*; CP = cerrado with rocks, MU = humid gallery forest and MG = gallery forest).

## Discussão

Estudos realizados no Cerrado (apresentando esforço mínimo de 1000 armadilhas/noite e mais de um tipo de habitat amostrado) registraram entre 6 a 25 espécies de pequenos mamíferos não voadores (Marinho-Filho et al. 1994, Bonvicino et al. 1996, Talamoni & Dias 1999, Lacher & Alho 2001, Bonvicino et al. 2002a, Carmignotto 2005, Vieira & Palma 2005, Cáceres et al. 2011), sendo a riqueza

encontrada no presente estudo próxima aos valores máximos já registrados para o domínio. O número de gêneros (21) praticamente semelhante ao número de espécies (24) aqui obtido corrobora o padrão encontrado em outras comunidades de pequenos mamíferos do Cerrado (Vieira & Palma 2005), indicando um padrão característico deste domínio. Este padrão é bastante interessante do ponto de vista biogeográfico dado que pode refletir a antiga diferenciação, representada pela elevada divergência filogenética entre as espécies, da fauna do Cerrado. Estudos a respeito da idade e endemismo da avifauna, por exemplo, corroboram esta hipótese (e.g. Silva 1995, Silva & Bates 2002).

Apesar do sucesso de captura variar entre os diferentes tipos de armadilhas, em especial quando se compara trabalhos realizados em domínios distintos, os resultados aqui obtidos ressaltam o caráter complementar da metodologia utilizada, sendo essencial o uso de diferentes tipos e tamanhos de armadilhas na amostragem deste grupo de mamíferos (Lyra-Jorge & Pivello 2001, Voss et al. 2001, Hice & Schmidly 2002, Astúa et al. 2006, Umetsu et al. 2006). No caso das amostragens realizadas no Cerrado, as armadilhas convencionais ainda suplantam os pitfalls em relação ao sucesso de captura, fato que não ocorre na Mata Atlântica, onde o uso dos pitfalls vem se mostrando mais eficiente tanto na captura de espécies quanto de indivíduos (Lyra-Jorge & Pivello 2001, Carmignotto 2005, Santos-Filho et al. 2006, Umetsu et al. 2006). O volume dos baldes utilizados parece influenciar sobremaneira estes resultados na medida em que baldes de volumes maiores (entre 60-100 L) apresentam sucesso de captura mais elevados quando comparados a baldes de 20-35 L (Cáceres et al. 2011). Não somente o uso de metodologia de amostragem complementar é importante para o registro de um maior número de espécies, mas também o esforço de amostragem, que no caso do Cerrado necessita ser relativamente alto, como os valores empregados neste e em outros inventários (e.g. Marinho-Filho et al. 1994, Carmignotto 2005, Vieira & Palma 2005). Recomenda-se, portanto, o uso de tamanhos e tipos de armadilhas distintas (armadilhas de isca e armadilhas de queda) e um esforço mínimo em torno de 3000 armadilhas/noite para cada localidade, em inventários deste grupo de mamíferos no Cerrado.

Com relação à abundância relativa das espécies, o padrão obtido no presente estudo, de uma comunidade representada por poucas espécies abundantes e muitas espécies intermediárias e raras, assemelha-se ao padrão descrito por uma curva lognormal, geralmente encontrado em comunidades naturais, e caracterizado pela presença de poucas espécies abundantes, algumas espécies intermediárias e muitas espécies raras (Magurran 2004, Krebs 1999). O padrão lognormal de abundância já foi descrito para comunidades de pequenos mamíferos do Cerrado, sendo geralmente encontradas comunidades que apresentam valores intermediários de equabilidade, com algumas espécies abundantes, porém não apresentando valores muito discrepantes de abundância (Bonvicino et al. 1996, Lacher & Alho 2001, Bonvicino et al. 2002a, Carmignotto 2005). Estes dados também refletem o estado de conservação do ambiente onde estas comunidades foram amostradas dado que em áreas alteradas, os valores de equabilidade são relativamente inferiores aos encontrados em áreas bem preservadas, apresentando espécies com elevado índice de abundância relativa (e.g. Bonvicino et al. 2002a, Carmignotto 2005). As localidades amostradas no presente estudo, portanto, podem ser classificadas como bem preservadas do ponto de vista da conservação do meio ambiente, baseado nos dados levantados para as comunidades de pequenos mamíferos.

Outro padrão observado neste trabalho diz respeito à seletividade de habitats. A segregação pelas espécies amostradas entre as formações florestais e as áreas abertas é um padrão característico deste grupo faunístico no Cerrado (Bonvicino et al. 1996, Talamoni &

**Tabela 5.** Riqueza de espécies de mamíferos de médio e grande porte amostradas através de evidências diretas (visualização, captura, e animais encontrados mortos) e evidências indiretas (rastros, fezes e vocalização) na EESGT durante o período de estudo, e dados extraídos de Lima et al. (2005) para a região do Jalapão, TO.

**Table 5.** Large and medium size mammal species richness surveyed by direct (visual, capture, carcasses) and indirect (tracks, feces, vocalizations) in the EESGT during the study period and data extracted from Lima et al. (2005) for the Jalapão region in the Tocantins State.

Táxon	Tipo de Registro EESGT, TO	Tipo de Registro Jalapão, TO
Ordem Cingulata		
Família Dasypodidae		
<i>Cabassous unicinctus</i> (Linnaeus, 1758)	Captura	Visualização
<i>Dasyus kappleri</i> Krauss, 1862	-	Entrevista
<i>Dasyus novemcinctus</i> Linnaeus, 1758	-	Atropelamento
<i>Dasyus septemcinctus</i> Linnaeus, 1758	-	Entrevista
<i>Euphractus sexcinctus</i> (Linnaeus, 1758)	-	Visualização
<i>Priodontes maximus</i> (Kerr, 1792)*	-	Visualização
<i>Tolypeutes tricinctus</i> (Linnaeus, 1758)*	Captura	-
Ordem Pilosa		
Família Myrmecophagidae		
<i>Myrmecophaga tridactyla</i> Linnaeus, 1758*	-	Atropelamento
<i>Tamandua tetradactyla</i> (Linnaeus, 1758)	-	Atropelamento
Ordem Primates		
Família Cebidae		
<i>Callithrix penicillata</i> (É. Geoffroy, 1812)	-	Visualização
<i>Cebus apella</i> (Linnaeus, 1758)	-	Visualização
Família Atelidae		
<i>Alouatta caraya</i> (Humboldt, 1812)	Captura	Visualização
Ordem Rodentia		
Família Erethizontidae		
<i>Coendou prehensilis</i> (Linnaeus, 1758)	-	Pêlo/Entrevista
Família Caviidae		
<i>Hydrochoerus hydrochaeris</i> (Linnaeus, 1766)	Fezes	Visualização
Família Dasyproctidae		
<i>Dasyprocta leporina</i> (Linnaeus, 1758)	-	Fezes/Entrevista
Família Cuniculidae		
<i>Cuniculus paca</i> (Linnaeus, 1766)	Visualização	Visualização
Ordem Carnivora		
Família Felidae		
<i>Leopardus pardalis</i> (Linnaeus, 1758)*	-	Visualização
<i>Leopardus tigrinus</i> (Schreber, 1775)*	-	Atropelamento
<i>Leopardus wiedii</i> (Schinz, 1821)*	-	Atropelamento
<i>Panthera onca</i> (Linnaeus, 1758)*	-	Rastros/Entrevista
<i>Puma concolor</i> (Linnaeus, 1771)	Rastros	Visualização
<i>Puma yagouaroundi</i> (É. Geoffroy, 1803)	-	Atropelamento
Família Canidae		
<i>Atelocynus microtis</i> (Sclater, 1883)	-	Visualização
<i>Cerdocyon thous</i> (Linnaeus, 1766)	Visualização	Visualização
<i>Chrysocyon brachyurus</i> (Illiger, 1815)*	Rastros e Vocalização	Visualização
<i>Lycalopex vetulus</i> (Lund, 1842)	Visualização	-
<i>Speothos venaticus</i> (Lund, 1842)*	-	Visualização
Família Mustelidae		
<i>Eira barbara</i> (Linnaeus, 1758)	Visualização	Visualização
<i>Galictis vittata</i> (Schreber, 1776)	-	Visualização
<i>Lontra longicaudis</i> (Olfers, 1818)	-	Visualização

\* Espécies ameaçadas de extinção segundo “Lista Nacional das Espécies da Fauna Brasileira Ameaçadas de Extinção” publicada pelo MMA (Brasil 2003).



Táxon	Tipo de Registro EESGT, TO	Tipo de Registro Jalapão, TO
Família Mephitidae		
<i>Conepatus semistriatus</i> (Boddaert, 1785)	Visualização	Visualização
Família Procyonidae		
<i>Nasua nasua</i> (Linnaeus, 1766)	-	Visualização
<i>Procyon cancrivorus</i> (G. Cuvier, 1798)	-	Visualização
Ordem Perissodactyla		
Família Tapiridae		
<i>Tapirus terrestris</i> (Linnaeus, 1758)	Rastros e Esqueleto	Visualização
Ordem Artiodactyla		
Família Tayassuidae		
<i>Pecari tajacu</i> (Linnaeus, 1758)	-	Visualização
<i>Tayassu pecari</i> (Link, 1795)	Rastros e crânio	Rastros/Entrevista
Família Cervidae		
<i>Blastocerus dichotomus</i> (Illiger, 1815)*	Rastros	-
<i>Mazama americana</i> (Erxleben, 1777)	-	Visualização
<i>Mazama gouazoubira</i> (Fischer, 1814)	Fezes, Rastros, Visualização e Esqueleto	Visualização
<i>Ozotoceros bezoarticus</i> (Linnaeus, 1758)	Visualização	-

\* Espécies ameaçadas de extinção segundo “Lista Nacional das Espécies da Fauna Brasileira Ameaçadas de Extinção” publicada pelo MMA (Brasil 2003).

Dias 1999, Lacher & Alho 2001, Bonvicino et al. 2002a, Carmignotto 2005). Análises de similaridade faunística entre habitats ao longo deste domínio têm demonstrado que a composição de pequenos mamíferos das áreas abertas difere da composição encontrada em ambientes florestais, dividindo a comunidade em dois grupos distintos (Bonvicino et al. 1996, Lacher & Alho 2001, Carmignotto 2005). No presente estudo ressalta-se, ainda, a importância da representatividade dos tipos de habitats na paisagem. Como na EESGT as áreas abertas predominam, um maior número de espécies esteve associado a este tipo fisionômico. Os resultados de abundância relativa também corroboram este padrão dado que as espécies mais abundantes são espécies estreitamente relacionadas aos habitats abertos (campo limpo, campo sujo e cerrado *s. s.*). Os inventários no Cerrado devem abranger a heterogeneidade ambiental presente nas localidades amostradas para que espécies especialistas florestais, especialistas das formações abertas, e generalistas sejam registradas.

Em termos biogeográficos, a fauna registrada na EESGT apresenta grande sobreposição com a fauna encontrada no domínio da Caatinga, representada pelas espécies que ocorrem em ambos os domínios, como por exemplo, os marsupiais *Didelphis albiventris*, *Gracilinanus agilis*, *Monodelphis domestica* e *Thylamys karimii*; e os roedores *Calomys tener*, *Necomys lasiurus*, *Oligoryzomys moojeni*, *Pseudoryzomys simplex* e *Rhipidomys macrurus* (Oliveira et al. 2004). No entanto, também apresenta espécies que se distribuem no domínio Amazônico, como os marsupiais *Caluromys lanatus* e *Micoureus demerarae*; e os roedores *Hylaeamys megacephalus*, *Necomys rattus*, *Oecomys bicolor*, *O. paricola* e *Proechimys roberti* (Voss et al. 2001, Costa 2003), evidenciando que há uma afinidade faunística com a Amazônia para as espécies que habitam ambientes florestais, e com a Caatinga para as espécies que ocorrem nas áreas abertas. Além disso, as espécies registradas na EESGT podem ser classificadas em dois grupos: - as amplamente distribuídas no Cerrado (15), como é o caso de *Caluromys lanatus*, *Cryptomys agricolai*, *Didelphis albiventris*, *Gracilinanus agilis*, *Monodelphis domestica*, *Calomys tener*, *Cerradomys scotti*, *Hylaeamys megacephalus*, *Necomys lasiurus*, *Oligoryzomys fornesi*, *Oecomys bicolor*, *Oxymycter*

*delator*, *Rhipidomys macrurus*, *Cavia aperea* e *Proechimys roberti*; e - as espécies que apresentam distribuição restrita neste domínio (9), como *Micoureus demerarae*, *Thylamys karimii*, *Cerradomys marinus*, *Necomys rattus*, *Oecomys paricola*, *Oligoryzomys moojeni*, *Pseudoryzomys simplex*, *Thalpomys cerradensis* e *Thrichomys* sp. Estas últimas distribuem-se, principalmente, nas porções norte e nordeste do Cerrado, revelando uma diferenciação regional ao longo da fauna de pequenos mamíferos deste domínio (Carmignotto 2005). Além disso, há as espécies endêmicas do Cerrado que ocorrem na EESGT e que estão representadas pelos roedores *Cerradomys marinus*, *Oligoryzomys moojeni*, *Thalpomys cerradensis* e *Thrichomys* sp., todos com distribuição restrita à porção norte do Cerrado (Carmignotto 2005). Apesar da fauna da EESGT apresentar mais espécies compartilhadas com outros biomas do que espécies que ocorrem exclusivamente no Cerrado, ela representa uma porção distinta dentro do Cerrado, devido justamente à ocorrência de espécies compartilhadas com a Amazônia, com a Caatinga, e das endêmicas restritas à porção norte do Cerrado.

Estes padrões são dificilmente observados nas comunidades de mamíferos de médio e grande porte dado que a maioria das espécies deste grupo apresenta ampla distribuição geográfica, ocorrendo em praticamente todo o território brasileiro. No entanto, a ocorrência de algumas espécies deste grupo denota a forte influência Amazônica nesta região, dado que a espécie de tatu *Dasylops kappleri*, a espécie de cutia *Dasyprocta leporina*, e a espécie de cachorro-do-mato *Atelocynus microtis* apresentam a maior parte de sua distribuição restrita a este domínio. Entretanto, estas espécies somente foram registradas com base em entrevistas e visualização, não havendo material testemunho (Lima et al. 2005), sendo importante a confirmação destes registros para a região do Jalapão.

Com relação à conservação das espécies presentes na EESGT, a ocorrência de populações do cervo-do-Pantanal (*Blastocerus dichotomus*) nesta região é de extrema importância, dado que esta espécie apresenta distribuição geográfica disjunta, sendo representada por populações isoladas. Como existem grandes extensões de veredas no interior da EESGT, um dos ambientes favoritos desta espécie,

é provável que estas abriguem populações de cervo-do-Pantanal, sendo extremamente importante um estudo mais detalhado da densidade populacional e monitoramento das populações aí presentes. Ressalta-se, ainda, a presença de *Lycalopex vetulus*, a raposinha, antes considerada espécie endêmica do Cerrado (Marinho-Filho et al. 2002), mas que atualmente já foi registrada em áreas de Caatinga no sudoeste da Bahia (A. P. Carmignotto, obs. pess.). Considerando-se as espécies ameaçadas de extinção, dez espécies de mamíferos de médio e grande porte consideradas “Vulneráveis” (Brasil 2003) ocorrem na região do Jalapão, aumentando ainda mais a importância desta região para a conservação das espécies de mamíferos brasileiras.

### A Fauna de Mamíferos da Estação Ecológica Serra Geral do Tocantins

No presente estudo foram amostradas 24 espécies de pequenos mamíferos não voadores e 17 espécies de mamíferos de médio e grande porte, totalizando 41 espécies de mamíferos para as localidades de Mateiros, TO; Rio da Conceição, TO e Formosa do Rio Preto, BA inseridas na EESGT. Se considerarmos que os mamíferos de médio e grande porte não tiveram uma amostragem sistematizada como os pequenos, é esperado que este número seja incrementado, dado que para a região do Jalapão, Lima et al. (2005) amostraram outras 23 espécies. Estes resultados evidenciam a elevada riqueza de espécies de mamíferos presente na região quando comparada a outros inventários realizados no Cerrado.

Considerando-se os pequenos mamíferos, a comunidade foi representada, em geral, por várias espécies raras ou de abundância intermediária, e poucas espécies muito abundantes. Os roedores cricetídeos dominaram tanto em número de espécies (14) quanto em abundância (50,2% da comunidade). As espécies de marsupiais e roedores amostradas se dividiram em dois grupos distintos: 1- espécies que ocorreram apenas nos ambientes florestais; e 2- espécies exclusivas dos ambientes abertos, demonstrando a grande seletividade de habitats e a importância de se amostrar o mosaico de habitats presente na região para uma melhor caracterização da diversidade desta comunidade. Em termos biogeográficos, a comunidade apresentou sobreposição com a fauna da Caatinga (9 espécies compartilhadas) e da Amazônia (7 espécies compartilhadas), evidenciando a importância destes domínios para a composição de espécies presente nesta porção norte do Cerrado; além da presença de espécies endêmicas (4 espécies).

A fauna de mamíferos da EESGT não somente é importante devido ao número de espécies que foram ali registradas, mas também devido à composição de espécies que abriga, incluindo, além das espécies compartilhadas com os domínios adjacentes, espécies endêmicas, e que apresentam distribuição restrita dentro do Cerrado, sendo extremamente importante sua preservação. Dentre as quatro espécies mais abundantes, constam espécies pouco conhecidas, como *Thylamys karimii*, que teve seu status taxonômico revisado, sendo considerada uma espécie válida apenas recentemente (Carmignotto & Monfort 2006) e *Thrichomys* sp., táxon provavelmente distinto das outras espécies do gênero (Basile 2003, Braggio & Bonvicino 2004), ressaltando a necessidade de estudos nesta região do Cerrado. Além disso, há também a presença de espécies ameaçadas de extinção, que têm nesta área aumentadas as suas chances de sobrevivência.

### Agradecimentos

Gostaríamos de agradecer à Fundação O Boticário de Proteção à Natureza, à Pequi – Pesquisa e Conservação do Cerrado, à Conservação Internacional do Brasil, ao projeto BIOTA FAPESP (98/05075-7), à FAPESP (00/06642-4) e ao Museu de Zoologia da Universidade de São Paulo (MZUSP) pelo apoio financeiro e

logístico para a realização das excursões de campo para a EESGT. Ao IBAMA e ICMBio pelas licenças de captura, coleta e transporte das espécies de mamíferos amostradas (Licenças número 150/2002 e 12187). À Prefeitura da cidade de Rio da Conceição pelo apoio logístico. Ao taxidermista Paulo César Balduino e sua estagiária Tainá pela preparação dos espécimes coletados. Ao professor Fernando J. N. Villela e aos alunos de graduação da UFSCar Campus Sorocaba: Caroline de Bianchi Tocchet, Débora dos Santos Mota, Igor Bhering da Costa e Rafael Zanelli pelo auxílio no trabalho de campo e na triagem do material científico. E em especial a Cristiano C. Nogueira pelo convite para participarmos do projeto “Inventário e Zoneamento de Vertebrados da Estação Ecológica Serra Geral do Tocantins: subsídios ao Plano de Manejo” e deste volume especial da revista Biota Neotropica.

### Referências Bibliográficas

- ASTÚA, D., MOURA, R.T., GRELLE, C.E.V. & FONSECA, M.T. 2006. Influence of baits, trap type and position for small mammal capture in a Brazilian lowland Atlantic Forest. *Bol. Mus. Biol. Mello Leitão* 19: 31-44.
- BASILE, P. 2003. Taxonomia de *Thrichomys* Trouessart, 1880 (Rodentia, Echimyidae). Dissertação de Mestrado. Departamento de Biologia, Faculdade de Filosofia, Ciências e Letras de Ribeirão Preto da Universidade de São Paulo.
- BECKER, M. & DALPONTE, J.C. 1991. Rastros de mamíferos silvestres brasileiros - um guia de campo. Editora Universidade de Brasília, Brasília.
- BONVICINO, C.R. 2003. A new species of *Oryzomys* (Rodentia, Sigmodontinae) of the *subflavus* group from the Cerrado of Central Brazil. *Mammalian Biology* 68: 78-90.
- BONVICINO, C.R., CERQUEIRA, R. & SOARES, V.A. 1996. Habitat use by small mammals of upper Araguaia river. *Revista Brasileira de Biologia* 56: 761-767.
- BONVICINO, C.R., LINDBERGH, S.M. & MAROJA, L.S. 2002a. Small non-flying mammals from conserved and altered areas of Atlantic forest and Cerrado: comments on their potential use for monitoring environment. *Braz. J. Biol.* 62(4B):765-774.
- BONVICINO, C.R., OTAZU, I. & D'ÁNDREA, P.S. 2002b. Karyologic evidence of diversification of the genus *Thrichomys* (Rodentia, Echimyidae). *Cytogenet. Genome Res.* 97:200-204. PMID:12438714. doi:10.1159/000066613
- BONVICINO, C.R., CERQUEIRA, R. & SOARES, V.A. 1996. Habitat use by small mammals of upper Araguaia river. *Braz. J. Biol.* 56:761-767.
- BORGES, P.A.L. & TOMÁS, W.M. 2004. Guia de rastros e outros vestígios de mamíferos do Pantanal. Embrapa Pantanal, Corumbá.
- BRAGGIO, E. & BONVICINO, C.R. 2004. Molecular divergence in the genus *Thrichomys* (Rodentia, Echimyidae). *J. Mammal.* 85(2):316-320. doi:10.1644/1545-1542(2004)085<0316:MDITGT>2.0.CO;2
- BRASIL. Ministério do Meio Ambiente – MMA. 2003. Instrução normativa Nº 3, de 27 de maio de 2003. DOU, Brasília, DF. Seção 1 101:88-97.
- BROSE, U., MARTINEZ, N.D. & WILLIAMS, R.J. 2003. Estimating species richness: sensitivity to sample coverage and insensitivity to spatial patterns. *Ecology* 84(9):2364-2377. doi:10.1890/02-0558
- CÁCERES, N.C., NÁPOLI, R.P. & HANNIBAL, W. 2011. Differential trapping success for small mammals using *pitfall* and standard cage traps in a woodland savannah region of southwestern Brazil. *Mammalia* 75:45-52. doi:10.1515/MAMM.2010.069
- CARMIGNOTTO, A.P. 2005. Pequenos mamíferos terrestres do bioma Cerrado: padrões faunísticos locais e regionais. Tese de doutorado, Instituto de Biociências, Universidade de São Paulo, São Paulo.
- CARMIGNOTTO, A.P. & MONFORT, T. 2006. Taxonomy and distribution of the Brazilian species of *Thylamys* (Didelphimorphia: Didelphidae). *Mammalia* 70(1/2):126-144.

- CAVALCANTI, R.B.C. & JOLY, A. 2002. Biodiversity and Conservation Priorities in the Cerrado Region. In *The Cerrados of Central Brazil*. (P.S. Oliveira & R.J. Marquis, eds.). Columbia University Press, New York, p. 351-367.
- CECHIN, S.Z. & MARTINS, M. 2000. Eficiência de armadilhas de queda (*pitfall traps*) em amostragens de anfíbios e répteis no Brasil. *Rev. Bras. Zool.* 17(3):729-740.
- COLLI, G.R., BASTOS, R.P. & ARAÚJO, A.F.B. 2002. The character and dynamics of the Cerrado herpetofauna. In *The Cerrados of Brazil* (P.S. Oliveira & R.J. Marquis, eds.). Columbia University Press, New York, p. 223-241.
- COLWELL, R.K. 2004. EstimateS: Statistical estimation of species richness and shared species from samples. (Software and User's Guide). Version 8. <http://viceroy.eeb.uconn.edu/estimates>.
- COSTA, G.C., NOGUEIRA, C., MACHADO, R.B. & COLLI, G.R. 2007. Squamate richness in the Brazilian Cerrado and its environmental-climatic associations. *Divers. Distrib.* 13:714-724. doi:10.1111/j.1472-4642.2007.00369.x
- COSTA, L.P. 2003. The historical bridge between the Amazon and the Atlantic forests of Brazil: a study of molecular phylogeography with small mammals. *J. Biogeogr.* 30:71-86. doi:10.1046/j.1365-2699.2003.00792.x
- EISENBERG, J.F. & REDFORD, K.H. 1999. *Mammals of the Neotropics – the central neotropics*. University of Chicago Press, Chicago. v. 3.
- EITEN, G. 1994. Vegetação do Cerrado. In *Cerrado: caracterização, ocupação e perspectivas* (M.N. Pinto, org.). Editora Universidade de Brasília, Brasília, p. 17-73.
- EMMONS, L.H. & FEER, F. 1997. *Neotropical rainforest mammals – A field guide*. Second edition. University of Chicago Press, Chicago, 307 p.
- GONÇALVES, P.R., ALMEIDA, F.C. & BONVICINO, C.R. 2005. A new species of *Wiedomys* (Rodentia: Sigmodontinae) from Brazilian Cerrado. *Mamm. Biol.* 70(1):46-60.
- GOTELLI, N.J. & COLWELL, R.K. 2001. Quantifying biodiversity: procedures and pitfalls in the measurement and comparison of species richness. *Ecol. Lett.* 4:379-391. doi:10.1046/j.1461-0248.2001.00230.x
- HERSHKOVITZ, P. 1990a. The Brazilian rodent genus *Thalpomys* (Sigmodontinae, Cricetidae) with a description of a new species. *J. Nat. H.* 24:763-783.
- HERSHKOVITZ, P. 1990b. Mice of the *Akodon boliviensis* size class (Sigmodontinae, Cricetidae), with the description of two new species from Brazil. *Fieldiana, Zool.* 57:1-35.
- HERSHKOVITZ, P. 1993. A new Central Brazilian genus and species of sigmodontine rodent (Sigmodontinae) transitional between akodonts and oryzomyines, with a discussion of muroid molar morphology and evolution. *Fieldiana, Zool.* 75:1-18.
- HICE, C.L. & SCHMIDLY, D.J. 2002. The effectiveness of *pitfall* traps for sampling small mammals in the Amazon basin. *Mastozool. Neotrop. / J. Neotrop. Mammal.* 9(1):85-89.
- INSTITUTO BRASILEIRO DO MEIO AMBIENTE E DOS RECURSOS NATURAIS RENOVÁVEIS - IBAMA. 2004. Unidade: Estação Ecológica Serra Geral do Tocantins/TO/BA. <http://www2.ibama.gov.br/unidades/estacoes/reuc/149.htm> (último acesso em 15/07/2009)
- INSTITUTO BRASILEIRO DE GEOGRAFIA E ESTATÍSTICA - IBGE. 1993. Mapa de Vegetação do Brasil. 2<sup>nd</sup> ed. Escala 1: 5.000.000. IBGE.
- KLINK, C.A. & MACHADO, R.B. 2005. Conservation of the Brazilian Cerrado. *Conserv. Biol.* 19:707-713. doi:10.1111/j.1523-1739.2005.00702.x
- KREBS, C.J. 1999. *Ecological Methodology*. Second Edition. Addison Welsey Educational Publishers, Inc., Menlo Park, Califórnia.
- LACHER, T.E.J. & ALHO, C.J.R. 2001. Terrestrial small mammal richness and habitat associations in an Amazon Forest-Cerrado Contact Zone. *Biotropica* 33(1):171-181.
- LANGGUTH, A. & C.R. BONVICINO. 2002. The *Oryzomys subflavus* species group, with description of two new species (Rodentia, Muridae, Sigmodontinae). *Arquivos do Museu Nacional, Rio de Janeiro* 60 (4): 285-294.
- LEEMANS, R. & CRAMER, W.P. 1991. The IIASA database for mean monthly values of temperature, precipitation, and cloudiness on a global terrestrial grid. RR-91-18. International Institute for Applied Systems Analysis, Laxenburg.
- LIMA, J.F.S., HIDASI, J. & VEIGA, N. 2005. Estudo da diversidade de mamíferos de médio e grande porte da região do Jalapão, Tocantins, Brasil. *Bol. Mus. Para. Emilio Goeldi. Ser. Cienc. Nat.* 1(2):233-240.
- LOREAU, M. 2000. Are communities saturated? On the relationship between alpha, beta, and gamma diversity. *Ecol. Lett.* 3:73-76. doi:10.1046/j.1461-0248.2000.00127.x
- LYRA-JORGE, M.C. & PIVELLO, V.R. 2001. Combining live trap and *pitfall* to survey terrestrial small mammals in savanna and forest habitats, in Brazil. *Mammalia* 65(4):524-530.
- MAGURRAN, A.E. 1988. *Ecological diversity and its measurement*. Princeton University Press, Princeton, New Jersey.
- MAGURRAN, A.E. 2004. *Measuring biological diversity*. Oxford: Blackwell Publishing.
- MAMEDE, F., GARCIA, P.Q. & SOUSA JÚNIOR, W.C.. 2002. Análise da viabilidade sócio-econômico-ambiental da transposição de águas da bacia do rio Tocantins para o rio São Francisco na região do Jalapão/TO. Relatório Final. [http://www.conservation-strategy.org/Reports/pro\\_texto\\_final.pdf](http://www.conservation-strategy.org/Reports/pro_texto_final.pdf) (último acesso em 15/07/2009).
- MARINHO-FILHO, J., REIS, M.L., OLIVEIRA, P.S., VIEIRA, E.M. & PAES, M.N. 1994. Diversity standards and small mammal numbers: conservation of the Cerrado biodiversity. *An. Acad. Bras. Cienc.* 66:149-157.
- MARINHO-FILHO, J., RODRIGUES, F.H.G. & JUAREZ, K.M. 2002. The Cerrado mammals: diversity, ecology, and natural history. In *The Cerrados of Brazil* (Oliveira, P.S. & Marquis, R.J., eds.). Columbia University Press, New York, p. 266-286.
- MARRIS, E. 2005. The forgotten ecosystem. *Nature* 437(13):944-945. PMID:16222267. doi:10.1038/437944a
- MCCUNE, B. & MEFFORD, M.J. 1999. *Multivariate analysis of ecological data*. Version 4.25. MjM Software, Gleneden Beach, Oregon.
- MOOJEN, J. 1943. *Captura e preparação de pequenos mamíferos para coleções de estudos*. Imprensa Nacional, Rio de Janeiro.
- MYERS, N., MITTERMEIER, R.A., MITTERMEIER, C.G., FONSECA, G.A.B. & KENT, J. 2000. Biodiversity hotspots for conservation priorities. *Nature* 403:853-858. PMID:10706275. doi:10.1038/35002501
- OLIVEIRA, P.S. & MARQUIS, R.J. 2002. Introduction: Development of research in the Cerrados. In *The Cerrados of Brazil* (P.S. Oliveira & R.J. Marquis, eds.). Columbia University Press, New York, p. 1-12.
- OLIVEIRA, A.T. & RATTER, J.A. 2002. Vegetation physiognomies and woody flora of the Cerrado biome. In *The Cerrados of Brazil* (P.S. Oliveira & R.J. Marquis, eds.). Columbia University Press, New York. p 91-120.
- OLIVEIRA, J.A., GONÇALVES, P.R. & BONVICINO, C.R. 2004. Mamíferos da Caatinga. In *Ecologia e Conservação da Caatinga* (I.R. Leal, M. Tabarelli & J.M.C. Silva). Editora da Universidade Federal de Pernambuco, p. 275-302.
- PALMER, M.W. 2004. *Ordination Methods - an overview*. University of Toronto Press, Toronto.
- PATRIC, E.F. 1970. Bait preference of small mammals. *J. Mammal.* 51(1):179-182. doi:10.2307/1378558
- SANTOS-FILHO, M., SILVA, D.J. & SANAIOTTI, T.M. 2006. Efficiency of four trap types in sampling small mammals in forest fragments, Mato Grosso, Brazil. *Mastozool. Neotrop.* 13:217-225.
- SILVA, J.M.C. 1995. Biogeographic analysis of the South American Cerrado avifauna. *Steenstrupia* 21: 49-67.
- SILVA, J.M.C. & BATES, J.M. 2002. Biogeographic patterns and conservation in the South American Cerrado: a tropical savanna hotspot. *Bioscience* 52(3): 225-233.
- SMITH, M.F. & PATTON, J.L. 1999. Phylogenetic relationships and the radiation of sigmodontine rodents in South America: evidence from cytochrome *b*. *J. Mamm. Evol.* 6(2):89-128. doi:10.1023/A:1020668004578

## Mamíferos não voadores da EESGT

- TALAMONI, S.A. & DIAS, M.M. 1999. Population and community ecology of small mammals in southeastern Brazil. *Mammalia* 63(2):167-181. doi:10.1515/mamm.1999.63.2.167
- UMETSU F, NAXARA, L & PARDINI, R. 2006. Evaluating the efficiency of *pitfall* traps for sampling small mammals in the Neotropics. *J. Mammal.* 87:757-765 doi:10.1644/05-MAMM-A-285R2.1
- URBAN, D.I. 2000. *Multivariate Analysis in Ecology*. University of Toronto Press, Toronto.
- VEECH, J.A., SUMMERVILLE, K.S., CRIST, T.O. & GERING, J.C. 2002. The *additive partitioning* of species diversity: recent revival of an old idea. *Oikos* 99:3-9. doi:10.1034/j.1600-0706.2002.990101.x
- VIEIRA, E.M. & PALMA, A.R.T. 2005. Pequenos mamíferos do Cerrado: distribuição dos gêneros e estrutura das comunidades nos diferentes habitats. In *Cerrado: ecologia, biodiversidade e conservação* (A. Scariot, J.M. Felfili & J.C. Sousa-Silva, eds.). Ministério do Meio Ambiente, Brasília, p. 265-282.
- VILLELA, F.N.J. & C. NOGUEIRA. Este volume. *Geology and Geomorphology of Serra Geral do Tocantins Ecological Station*. Biota Neotrop.
- VOSS, R.S., LUNDE, D.P. & JANSÁ, S.A. 2005. On the contents of *Gracilinanus* Gardner and Creighton, 1989, with the description of a previously unrecognized clade of small didelphid marsupials. *American Museum Novitates* 3482: 1-34.
- VOSS, R.S. & EMMONS, L.H. 1996. Mammalian diversity in Neotropical lowland rainforests: a preliminary assessment. *Bull. Am. Mus. Nat. Hist.* 230:1-115.
- VOSS, R.S., LUNDE, D.P. & SIMMONS, N.B. 2001. The mammals of Paracou, French Guiana: a neotropical lowland rainforest fauna. Part 2. nonvolant species. *Bull. Am. Mus. Nat. Hist.* 263:1-236.
- WALTER, H. 1986. *Vegetação e zonas climáticas: tratado de ecologia global*. EPU, São Paulo.
- WEKSLER, M. & BONVICINO, C.R. 2005. Taxonomy of pigmy rice rats (genus *Oligoryzomys*, Rodentia: Sigmodontinae) of the Brazilian Cerrado, with the description of two new species. *Arq. Mus. Nac., Rio J.* 63(1):113-130.
- WEKSLER, M., PERCEQUILLO, A.R. & VOSS, R.S. 2006. Ten new genera of Oryzomyine rodents (Cricetidae: Sigmodontinae). *Am. Mus. Novit.* 3537:1-29. doi:10.1206/0003-0082(2006)3537[1:TNGOOR]2.0.CO;2
- WHITTAKER, R.H. 1972. Evolution and measurement of species diversity. *Taxon* 21:213-251. doi:10.2307/1218190
- WILSON, D.E. & REEDER, D.M. 2005. *Mammal species of the world – a taxonomic and geographic reference*. 3<sup>rd</sup> ed. The John Hopkins University Press, Baltimore.
- WILSON, D.E., COLE, F.R., NICHOLS, J.D., RUDRAN, R. & FOSTER, M.S. 1996. *Measuring and monitoring biological diversity - Standard methods for mammals*. Smithsonian Institution Press, Washington; London.
- WOODMAN, N., TIMM, R.M., SLADE, N.A. & DOONAN, T.J. 1996. Comparison of traps and baits for censusing small mammals in neotropical lowlands. *J. Mammal.* 77:274-281. doi:10.2307/1382728
- ZORTÉA, M. & AGUIAR, L. 2008. A diversidade de morcegos conhecida para o Cerrado. In *II Simpósio Internacional de Savanas Tropicais*. ParlaMundi, Brasília.

Recebido em 23/10/10

Versão reformulada recebida em 23/02/11

Publicado em 25/03/11

## Apêndice 1

**Apêndice 1.** Lista dos espécimes coletados nas três localidades amostradas no interior da Estação Ecológica Serra Geral do Tocantins (EESGT).

**Appendix 1.** List of the specimens collected in the three localities surveyed in the Estação Ecológica Serra Geral do Tocantins (EESGT).

### Ordem Didelphimorphia

#### Família Didelphidae

*Caluromys lanatus*: APC 1602

*Cryptonanus agricolai*: APC 1351

*Didelphis albiventris*: APC 1219, 1352, 1601

*Gracilinanus agilis*: APC 1376, 1523, 1562

*Micoureus demerarae*: APC 1241, 1372, 1519

*Monodelphis domestica*: APC 1350, 1365, 1374, 1585

*Thylamys karimii*: APC 1197, 1212, 1213, 1229, 1232, 1239, 1248, 1263, 1364, 1514, 1518, 1522, 1559, 1561, 1584, 1588, 1592, 1596, 1618, 1620, 1668

### Ordem Cingulata

#### Família Dasypodidae

*Cabassous unicinctus*: APC 1203, 1632

### Ordem Rodentia

#### Família Cricetidae

*Calomys tener*: APC 1342, 1370, 1371, 1591, 1615, 1701

*Cerradomys marinhui*: APC 1373, 1608, 1613, 1671

*Cerradomys scotti*: APC 1259, 1496

*Hylaeamys megacephalus*: APC 1366, 1515, 1516, 1521

*Necomys lasiurus*: APC 1198, 1246, 1254, 1267, 1269, 1494, 1527, 1555, 1556, 1557, 1565, 1589, 1594, 1595, 1605, 1606, 1610, 1616, 1628, 1630, 1633, 1634, 1636, 1637, 1700

*Nectomys rattus*: APC 1349, 1379

*Oecomys bicolor*: APC 1378, 1383, 1532, 1533

*Oecomys paricola*: APC 1240, 1251, 1260, 1353, 1384

*Oligoryzomys fornesi*: APC 1196, 1224, 1255

*Oligoryzomys moojeni*: APC 1216

*Oxymycterus delator*: APC 1194, 1202, 1211, 1268, 1386, 1517, 1528

*Pseudoryzomys simplex*: APC 1233

*Rhipidomys macrurus*: APC 1193, 1381

*Thalpomys cerradensis*: APC 1199, 1200, 1201, 1207, 1208, 1210, 1214, 1215, 1225, 1226, 1227, 1228, 1230, 1231, 1234, 1243, 1247, 1253, 1256, 1257, 1258, 1261, 1262, 1348, 1354, 1355, 1361, 1362, 1363, 1369, 1385, 1520, 1525, 1558, 1560, 1563, 1564, 1629, 1667

#### Família Caviidae

*Cavia aperea*: APC 1599

#### Família Echimyidae

*Proechimys roberti*: APC 1217, 1218, 1235, 1236, 1237, 1242, 1252, 1270, 1382

*Thrichomys* sp.: APC 1195, 1204, 1205, 1206, 1209, 1220, 1221, 1222, 1223, 1238, 1244, 1245, 1249, 1250, 1264, 1265, 1266, 1343, 1344, 145, 1346, 1347, 1359, 1360, 1367, 1368, 1375, 1377, 1380, 1493, 1495, 1497, 1499, 1524, 1526, 1583, 1586, 1587, 1590, 1593, 1597, 1598, 1600, 1607, 1609, 1611, 1614, 1617, 1619, 1626, 1627, 1631, 1635, 1669, 1670

### Ordem Primates

#### Família Atelidae

*Alouatta caraya*: APC 1357, 1358

### Ordem Artiodactyla

#### Família Tayassuidae

*Tayassu pecari*: APC 1192