

ECOLOGÍA APLICADA

Ecología Aplicada

ISSN: 1726-2216

ecolapl@lamolina.edu.pe

Universidad Nacional Agraria La Molina

Perú

Amorós, Samuel; Saravia, Patricia  
APORTES A LA CONSERVACIÓN DE *Sternula lorata*, "GAVIOTÍN PERUANO", EN LA RESERVA  
NACIONAL DE PARACAS (RNP), ICA - PERÚ  
Ecología Aplicada, vol. 11, núm. 2, agosto-diciembre, 2012, pp. 47-57  
Universidad Nacional Agraria La Molina  
Lima, Perú

Disponible en: <http://www.redalyc.org/articulo.oa?id=34125279002>

- Cómo citar el artículo
- Número completo
- Más información del artículo
- Página de la revista en redalyc.org

redalyc.org

Sistema de Información Científica

Red de Revistas Científicas de América Latina, el Caribe, España y Portugal

Proyecto académico sin fines de lucro, desarrollado bajo la iniciativa de acceso abierto

## APORTES A LA CONSERVACIÓN DE *Sternula lorata*, “GAVIOTÍN PERUANO”, EN LA RESERVA NACIONAL DE PARACAS (RNP), ICA – PERÚ

### CONTRIBUTIONS TO THE CONSERVATION OF *Sternula lorata*, PERUVIAN TERN, AT PARACAS NATIONAL RESERVE (PNR), ICA – PERU

Samuel Amorós<sup>1</sup> y Patricia Saravia<sup>2</sup>

#### Resumen

*Sternula lorata* está gravemente amenazada y su población mundial se estima de 1000 a 2499 individuos. La investigación se realizó en la península de Paracas donde se registró un máximo de 605 individuos además de 37 nidos durante la temporada reproductiva 2006 – 2007. Ambos valores superan los reportados para otras localidades y resaltan la importancia de esta península para la conservación de esta ave.

Las amenazas naturales de esta población estuvieron representadas por depredadores potenciales como: *Pseudalopex* sp., “Zorro”; *Falco peregrinus*, “Halcón peregrino”; *Buteo polyosoma*, “Aguilucho común”; y *Cathartes aura*, “Gallinazo cabeza roja”. Por otro lado, las amenazas antrópicas incluyeron la propuesta de desarrollo de actividades no compatibles con la conservación del lugar y el tránsito vehicular. En base a estos hallazgos se recomienda el desarrollo de estrategias participativas para lograr la conservación de esta especie amenazada al interior de la península de Paracas, así como también sumar esfuerzos para su conservación a lo largo de todo el ámbito de su distribución.

**Palabras clave:** Conservación y amenazas, Gaviotín Peruano, Paracas, *Sternula lorata*.

#### Abstract

*Sternula lorata* is an endangered species. Worldwide, it is estimated that only from 1000 to 2499 individuals are left. This research was carried out in the Paracas Peninsula where a maximum of 605 individuals and 37 active nests were found during the reproductive season of 2006-2007. Both values surpass the reports for other localities and highlight the importance of this peninsula for the conservation of this species.

Natural threats were represented by potential predators such as: *Pseudalopex* sp., “Fox”; *Falco peregrinus*, “Peregrine falcon”; *Buteo polyosoma*, “Variable hawk” and *Cathartes aura*, “Turkey vulture”. On the other hand, the development of activities that are not compatible with the conservation of the area and vehicular traffic, were identified as threats of great negative impact. These findings lead us to recommend that participatory strategies should be developed to attain the conservation of this threatened species within the Paracas Peninsula and throughout the entire area of this species distribution.

**Key words:** conservation and threats, Paracas, Peruvian Tern, *Sternula lorata*.

#### Introducción.

*Sternula lorata* “gaviotín peruano” es una especie con graves amenazas para su conservación. Entre estas destacan la pérdida del hábitat y las perturbaciones en los lugares de reproducción (BirdLife International, 2011). Su población está disminuyendo, habiendo sido estimada en 10000 individuos (Duffy *et al.*, 1984). Actualmente su población mundial se calcula entre 1000 y 2499 individuos (BirdLife International, 2011) por lo que se encuentra categorizada como especie “En Peligro” (Endangered, en; BirdLife International, 2011) y en el Perú como especie vulnerable (Decreto Supremo N° 034-2004-AG).

*S. lorata* es una especie endémica de la corriente de Humboldt (Vilina, 1998), se distribuye desde La

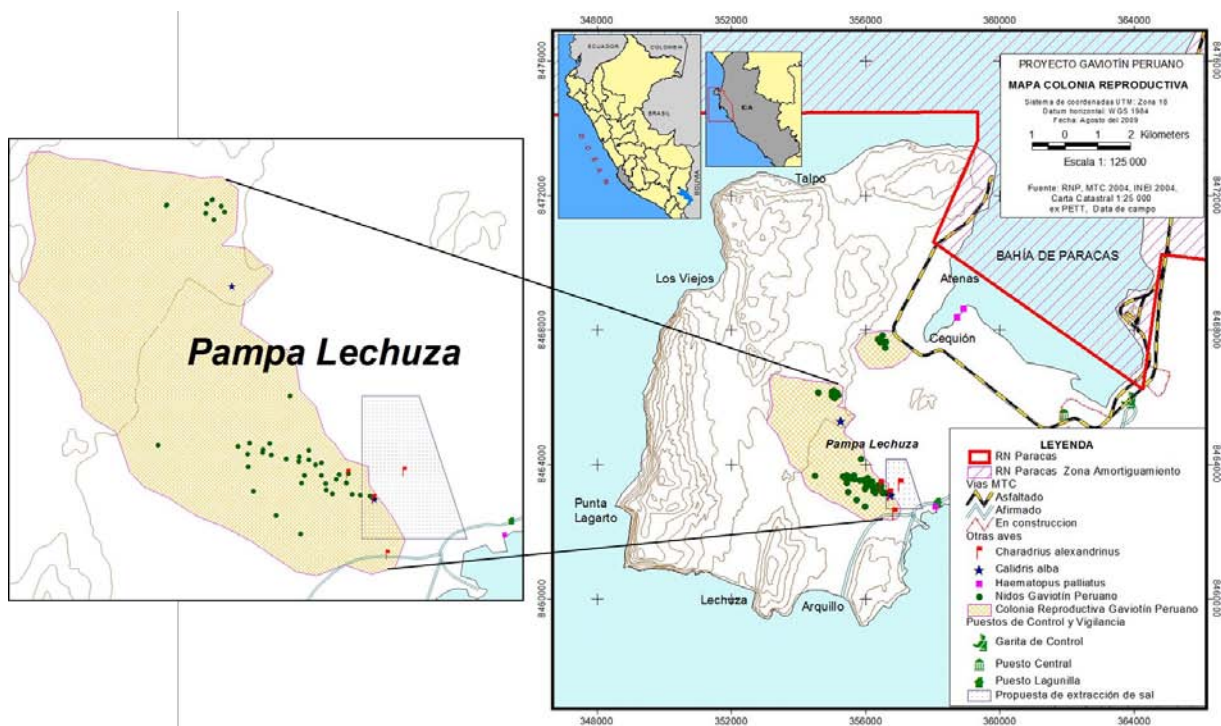
Isla El Muerto en el Golfo de Guayaquil en Ecuador hasta Antofagasta en Chile (Murphy, 1936; Harrison 1985; Vilina 1998) y su área de reproducción se encuentra a lo largo del litoral peruano (Murphy, 1936; Harrison, 1985) y el litoral chileno hasta Mejillones – Región de Antofagasta (Vilina, 1998). En el Perú se conocen cuatro lugares de reproducción: Pacasmayo, Paraíso, península de Paracas y Tres Hermanas-Yanyarina; mientras que en Chile se conocen ocho lugares, todos ubicados en la península de Mejillones (Guerra-Correa, 2003; Zavalaga *et al.*, 2009 y Amorós *et al.*, 2010).

El presente trabajo aporta al conocimiento del estado de conservación de *S. lorata* al interior de la península de Paracas mediante la evaluación de la

abundancia de esta especie y las amenazas que presenta al interior de la colonia reproductiva. Asimismo, compara la abundancia de individuos y número de nidos hallados en dicha península con los reportados en otros lugares donde la especie se distribuye y/o reproduce. Esta información permitirá elaborar estrategias que garanticen la conservación de esta ave amenazada al interior de la península de Paracas. Adicionalmente, se presenta el registro de otras especies de aves que comparten el hábitat reproductivo con *S. lorata*.

### Materiales y métodos.

#### Área de estudio.



**Figura 1.** Colonia reproductiva de *Sternula lorata*, “Gaviotín peruano”.

El estudio fue desarrollado en la colonia reproductiva de *S. lorata* encontrada en Pampa Lechuza y en Pampa Atenas – Cequiún (Amorós *et al.*, 2010), al interior de la península de Paracas, ubicada en la zona norte de la Reserva Nacional de Paracas - RNP (Figura 1). La RNP se encuentra entre los paralelos 13°47'S y 14°26'S y los 76°30'O y los 76°00'O y políticamente se ubica en el departamento de Ica, provincia de Pisco e Ica, distritos de Paracas y Salas, respectivamente. Esta área natural protegida presenta 216 especies de aves y *S. lorata* constituye un objeto de conservación de la misma (INRENA, 2002). El trabajo de campo se realizó en forma sistemática desde noviembre 2006 hasta mayo 2007 mediante salidas de campo de 2 a 3 días de duración y en grupos de 2 a 4 personas. Las salidas de campo se realizaron cada 15 días aproximadamente. Adicionalmente, entre

junio 2007 y julio 2008 se realizaron salidas ocasionales.

#### Determinación del número de individuos.

Se registró la abundancia del *S. lorata* basados en el método del conteo directo (Rodríguez, 1987; Velarde, 1998). Cuando fue posible, se diferenció el grupo en dos clases de edades: juveniles y adultos. El número total de individuos fue registrado cada mes desde un punto fijo de observación y con el uso de binoculares. Las observaciones fueron realizadas por uno o más observadores y se tomó el valor promedio. Durante las primeras salidas se identificó el lugar donde se realizaría la observación, la extensión del área observada así como los periodos en los cuales

realizar los conteos a lo largo del estudio.

Estas observaciones se realizaron desde un lugar en el cual se podía observar la mayor parte de la zona de reproducción de la especie en estudio. Asimismo se encontró que *S. lorata* se concentraba en dicho espacio utilizándolo como dormitorio o lugar de descanso. El área aproximada de observación fue de unas 2 ha y fuera de esta zona no se han observado otros lugares en el desierto con altas concentraciones de *S. lorata*. Inicialmente se realizaron conteos directos durante todo el día, mientras se realizó el estudio de biología reproductiva (Amorós *et al.*, 2010).

También se registró el encuentro ocasional de otras especies de aves que comparten el hábitat con *S. lorata* y que aparentemente no representan amenazas para su conservación. En el caso de encontrar nidos de estas especies, se midió el diámetro mayor, diámetro

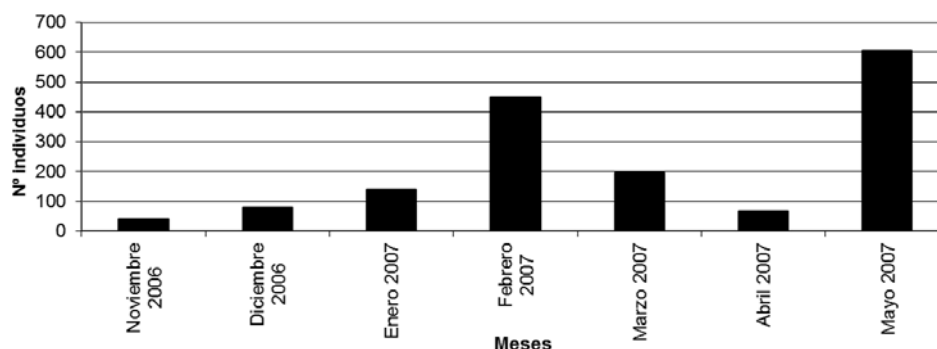
menor y profundidad con una regla y/o cinta métrica (wincha) ( $\pm 1$  mm); se registraron sus coordenadas con un navegador GPS y se describieron sus principales características.

#### Identificación de las amenazas.

Se registraron de forma cualitativa las amenazas observadas en el campo que afectan o podrían afectar a *S. lorata* en su colonia reproductiva. Las amenazas fueron agrupadas en naturales y antrópicas según las características que las causaron. En el primer grupo se registraron los depredadores observados directa o indirectamente (huellas) en la colonia reproductiva; mientras que en el segundo grupo se identificaron aquellas actividades humanas que tienen un alto potencial de impactar negativamente la colonia reproductiva de *S. lorata*.

encuentran: 1) *Calidris alba*, “playerito blanco”, el cual utiliza el desierto como lugar de descanso; 2) *Charadrius alexandrinus*, “chorlo nevado”, que se reproduce en la periferia de la colonia de *S. lorata*; y también usa el desierto como lugar de descanso 3) *Haematopus palliatus*, “ostero común”, se reproduce cerca de las orillas de playa; y 4) *Oceanodroma markhami*, “golondrina negra de la tempestad”, que presenta colonias reproductivas en determinadas zonas de pendiente de la península de Paracas.

Se encontraron tres nidos activos de *Charadrius alexandrinus*. Uno de ellos con 3 huevos se encontró a 1.5 m aproximadamente de un nido activo de *S. lorata* en la periferia de la colonia reproductiva de Pampa Lechuzza. El otro, también con 3 huevos, ubicado en la zona sur de la misma colonia y a aproximadamente



**Figura 2.** Conteo de *Sternula lorata*, “Gaviotín peruano” (adultos y juveniles), en la península de Paracas (RNP, Ica – Perú) entre la temporada reproductiva 2006-2007.

## **Resultados.**

### Determinación del número de individuos y periodos de actividad.

Se registró un total de 605 individuos que representa el 24.2% a 60.5% de la población mundial de esta especie. El mayor número de individuos se encontró en el mes de mayo del 2007, el cual correspondió a 550 individuos adultos y 55 individuos juveniles. Generalmente los individuos fueron observados reunidos en una o dos bandadas provenientes de direcciones distintas y las cuales se unían en los alrededores del punto de observación. Los valores máximos mensuales pueden observarse en la Figura 2.

*S. lorata* presenta mayor actividad entre las 6:00 a.m. y las 9:00 a.m., periodo del día donde podía observarse una mayor abundancia de individuos. Luego de este periodo prácticamente desaparece del desierto y/o tan sólo se pueden ver unos 4 a 6 individuos volando por los alrededores o algunos otros posados sobre sus nidos.

### Encuentro ocasional con otras especies de aves.

Se observó que *S. lorata* comparte el hábitat con otras aves cuya presencia aparentemente no constituye una amenaza para su conservación. Entre estas se

940 m de distancia más cercana a un nido activo de la especie en estudio. Finalmente el tercer nido, con un huevo, se ubicó al interior del lugar donde se establecería el lote para la extracción de sal. Los nidos de *Charadrius alexandrinus* se caracterizaron por presentar decoración de pequeñas piedras en el interior y rodeando a este. Las dimensiones de uno de estos nidos fue de 16 cm de diámetro mayor, 10.5 cm de diámetro menor y 2.5 cm de profundidad (Figura 3a).


Se encontraron cuatro nidos de *Haematopus palliatus* de los cuales tres eran nidos activos. Dos presentaron tres huevos cada uno y el otro presentó dos pichones, mientras que el cuarto fue un nido abandonado. Los nidos de *Haematopus palliatus* también se caracterizaron por presentar decoración de pequeñas piedras en el interior y rodeando a este. En un caso se observó que presentaron conchuelas y patas de cangrejo. La medida de uno de ellos fue: 29.0 cm de diámetro mayor, 26.0 cm de diámetro menor y 2.5 cm de profundidad (Figura 3b).

### Identificación de amenazas

Se identificaron las siguientes amenazas:

#### **Amenazas naturales:**

*Pseudalopex* sp. “zorro”: En los alrededores de la colonia reproductiva y en el desierto de la península



**Figura 3.** Nido de *Charadrius alexandrinus*, “Chorlo nevado” (a), *Haematopus palliatus*, “Ostrero común” (b) y *Sternula lorata*, “Gaviotín peruano” (c).

de Paracas es común observar huellas de “zorro”. Sin embargo, sólo en una oportunidad se encontró un nido cuya pérdida de huevos podría haber sido causada por esta especie. En la periferia de este nido y sobre el mismo se encontraron huellas que aparentemente indicaban que el “zorro” había atacado el nido.

*Falco peregrinus* “halcón peregrino”: Se observó un “halcón peregrino” en dos diferentes fechas; sin embargo, en ambas oportunidades no se registró ningún intento de ataque a *S. lorata*.

*Buteo polyosoma* “aguilucho común”: Se observó dos “aguiluchos comunes” en tres diferentes fechas y en una de ellas el “aguilucho común” intentó atacar, sin éxito, a dos individuos adultos de *S. lorata* que se encontraban en sus respectivos nidos.

*Cathartes aura* “gallinazo cabeza roja”: Se observó, en una oportunidad, 12 “gallinazos cabeza roja” volando por los alrededores de la colonia reproductiva. También se encontró huellas de estos en la colonia reproductiva. Sin embargo, no se ha observado consumo de huevos o pichones por parte esta especie.

#### Amenazas antrópicas:

*Propuesta de extracción de sal:* Durante el desarrollo de la investigación existió una propuesta para extraer sal de la zona de Lagunillas (Vargas y Obando, 2008) y cuyos límites se sobrepone con parte de la colonia reproductiva de *S. lorata* (Figura 1)

*Tránsito vehicular:* El tránsito de vehículos constituye la mayor amenaza para *S. lorata* dado el inminente riesgo de atropello de nidos, huevos y/o pichones. Se observó que al interior de la zona

reproductiva y por sectores cercanos a esta existe un conjunto de vías (trochas no establecidas por el área natural protegida) cuya frecuencia de uso es variable y permiten que los diferentes actores sociales (pescadores, personal de la Reserva, turistas, investigadores, entre otros) se desplacen a distintos puntos de la península sin conocer que dicho tránsito podría poner en riesgo a *S. lorata*. Entre los vehículos que transitan por el interior de la colonia reproductiva se cuenta con: carros, motos, camionetas de turistas y ocasionalmente motociclistas de motocross (actividad realizada en forma ilegal ya que las autoridades de la RNP prohíben su uso al interior del área natural protegida). El riesgo de impacto del tránsito vehicular sobre los nidos de *S. lorata* puede observarse en la Tabla 1 donde se tiene aquellos nidos cuya distancia a las trochas es menor o igual a los 30 m.

**Tabla 1.** Distancia entre nidos de *Sternula lorata* “Gaviotín peruano” y trochas.

Nido	Distancia de trocha al Nido (m)
Nido 1	15.0
Nido 3	30.0
Nido 5	1.5
Nido 15	12.0
Nido 16	30.0

#### Discusión.

En el Perú, desde 1920 hasta finales de la década de los 60, el único lugar confirmado donde *S. lorata* se reproducía era Pacasmayo (Murphy, 1936). Luego, desde 1969 hasta finales de la década de los 70, se descubrieron 4 lugares más: 1) Puerto Viejo, 2) Mollendo, ambos perdidos por las perturbaciones antrópicas, 3) Pativilca; estos 3 reportados por Zavalaga *et al.* (2008), y 4) Tres Hermanas – Yanyarina por Galarza (Galarza, 1968). Entre los años 90 y 2005 se han reportado: 1) Pampa Lechuza, 2) Yanyarina, 3) Pacasmayo; estos 3 reportados por Zavalaga *et al.* (2008) y 4) Paraíso por Tello *et al.* (2005). Actualmente en Perú se conoce sólo 4 lugares de reproducción de esta especie: Pacasmayo, Paraíso, península de Paracas, y Tres Hermanas – Yanyarina (Zavalaga *et al.*, 2009 y Amorós *et al.*, 2010); mientras que en Chile, se conocen 8 sitios de reproducción al interior de la península de Mejillones (Guerra-Correa, 2003). De todos ellos (Tabla 2) la península de Paracas constituye uno de los lugares con mayor número de nidos, 37 nidos en la temporada reproductiva 2006-2007 (Amorós *et al.*, 2010); asimismo, el valor de 605 individuos observados en la península de Paracas supera al reportado para otras localidades donde la especie se distribuye (Tabla 3). Si bien los reportes históricos mencionan decenas de miles de individuos observados en el puerto de Paita



en 1925 (Murphy, 1936), así como los 10000 individuos reportados para Perú y Chile por Duffy *et al.* (1984); actualmente, las estimaciones globales señalan que la población de *S. lorata* varía entre los 1000 y 2499 individuos (BirdLife International, 2011). Los estudios realizados por Zavalaga *et al.* (2009) reportan 283 individuos contados entre el 2003 y el 2008 en 14 localidades de la costa peruana (1388 ha aproximadamente), mientras que los estudios de Guerra-Correa (2003) reportan que varían entre 257 – 287 individuos para la península de Mejillones en Chile.

El alto número de individuos de *S. lorata* encontrados en mayo del 2007 probablemente puedan explicarse por la llegada de individuos proveniente de otros lugares en la RNP luego de la culminación del periodo reproductivo. En este sentido, considerando este valor y la variación temporal en el número de individuos registrados, es recomendable continuar con los conteos mensuales, replicarlos en otros sectores de la RNP y en otros lugares fuera de esta área natural protegida para determinar el número de individuos y conocer más sobre el uso del hábitat de esta especie.

Considerando que la población global de *S. lorata* ha sido estimada por BirdLife International entre 1000 a 2499 individuos (BirdLife International, 2011), con los resultados de la presente investigación podemos precisar que en la península de Paracas se podría encontrar entre el 24.2% al 60.5% de la población mundial de esta especie.

Asimismo, los hallazgos de Murphy en 1920 (Murphy, 1936) sobre indicios de reproducción en la península de Paracas y las observaciones de Coker en 1907 (Coker, 1919) de abundantes individuos durante varios periodos del año en la bahía de Paracas sugieren que esta especie ha venido reproduciéndose en la península de Paracas por lo menos desde inicios de 1900. Reportes de filopatría en esta especie (Amorós *et al.*, 2010) también permiten sugerir el uso permanente del desierto de la península de Paracas como un sitio importante para la reproducción de esta especie.

Consideramos entre los depredadores potenciales de esta especie a *Pseudalopex* sp., “zorro”; *Falco peregrinus*, “halcón peregrino”; *Buteo polyosoma*, “aguilucho común” y *Cathartes aura*, “gallinazo cabeza roja”. Sin embargo, durante todo el periodo de estudio no se ha observado la muerte de algún individuo y/o consumo de huevos y/o pichones por parte de estos depredadores, pero sí un ataque sin éxito por parte del “aguilucho común” y evidencia de un ataque de “zorro” a uno de los nidos con presencia de huevos. Esto último concuerda con las observaciones hechas por Guerra-Correa (2003) en Mejillones, donde registraron el consumo de un huevo por *Pseudalopex* sp. Por el contrario, las amenazas de origen antrópico podrían afectar en mayor magnitud a *S. lorata*. Entre estas resalta el desarrollo de

actividades no compatibles con la conservación del lugar, tales como la propuesta que existió para la extracción de sal (Vargas y Obando, 2008), y el tránsito vehicular desordenado por el interior de la colonia reproductiva.

El tránsito vehicular al interior de la colonia reproductiva sin un plan de señalización puede ocasionar riesgo de atropello de nidos con huevos y/o pichones, así como la pérdida de calidad del hábitat reproductivo por el aumento de las perturbaciones. La Tabla 1 muestra el riesgo de esta amenaza sobre los nidos de *S. lorata*; sin embargo, el número de trochas que atraviesan la península de Paracas y específicamente la colonia reproductiva de esta especie se incrementó luego del terremoto de Pisco (15 de agosto del 2007). Por consiguiente, se incrementaron las trochas cercanas a los nidos siendo mayor el riesgo de atropello de nidos y las perturbaciones en la zona de reproducción.

Adicionalmente a la importancia que la península de Paracas tiene para la conservación de *S. lorata*, debe considerarse que en este espacio también se encuentran lugares de reproducción, descanso y alimentación de otras especies de aves marinas y de orilla. Entre estas se cuenta con las colonias reproductivas de *Oceanodroma markhami*, “golondrina negra de la tempestad”, especie de la cual se encontraron nidos activos en sectores descritos por Janhcke (1994); *Haematopus palliatus* “ostrero común” el cual se reproduce cerca de las orillas de playa; así como también *Charadrius alexandrinus* “chorlo nevado” y lugares de descanso de *Calidris alba*, “playerito blanco”.

Las características de los nidos de *S. lorata* y *Charadrius alexandrinus* permiten determinar claramente a cuál de las dos especies corresponde, a pesar que en algunas oportunidades no se encontró la respectiva presencia de los adultos en sus nidos. *Charadrius alexandrinus* tiende a decorar sus nidos con presencia de piedras y/o restos de bivalvos (Figura 3a) mientras que los nidos de *S. lorata* consisten de una pequeña depresión sin mayor decoración (Figura 3c). En el caso de los huevos de *Charadrius alexandrinus*, estos son de color blanco con marcas negras a diferencia de los huevos de *S. lorata* que son de color pardo con presencia de marcas marrones (Amorós *et al.*, 2010). También, el hallazgo de un nido de *Charadrius alexandrinus* a 1.5 m aproximadamente de un nido activo de *S. lorata* podría ser explicado por el beneficio reproductivo que los gaviotines le confieren a los chorlos, ya que los gaviotines suelen defender sus nidos y pichones mediante gritos de alarmas y ataques ante perturbaciones en su zona de reproducción, tal como lo demostró Powell (2001) en California donde encontraron que el éxito de la nidada de *Charadrius alexandrinus* fue mayor para los individuos que nidificaron más cerca de un nido activo de *Sterna*

*antillarum*. Sin embargo, requerimos de mayores estudios sobre estos aspectos para identificar un patrón característico.

La presencia del mayor número de nidos e individuos observados en la península de Paracas resalta la importancia de proteger este lugar para la conservación de *S. lorata*; sin embargo, también debe considerarse con igual importancia el desarrollo de estrategias de conservación en los otros lugares donde se ha reportado la especie (Tabla 2 y Tabla 3) de tal manera que estos esfuerzos pueden implementarse a lo largo de toda su distribución (Ecuador, Perú y Chile) y así garantizar la conservación de esta especie amenazada.

### Conclusiones.

La península de Paracas constituye un lugar prioritario para la conservación de *S. lorata*, debido a que en esta localidad se ha encontrado el mayor número de nidos, así como también el mayor número de individuos observados respecto a otros lugares donde la especie se distribuye. Asimismo, en la península de Paracas se encontraría entre el 24.2% y el 60.5% de la población mundial reportada para esta especie.

La principal amenaza que afecta a *S. lorata* en la península de Paracas es de carácter antrópico tal como lo representa el tránsito vehicular que atraviesa su zona de reproducción.

La población de *S. lorata* se encuentra altamente amenazada en todo su ámbito de distribución y las investigaciones históricas muestran que su tamaño poblacional está disminuyendo. Por lo tanto, resulta particularmente importante apoyar los esfuerzos de conservación que se realizan al interior de esta área natural protegida y plantear estrategias que permitan mitigar las amenazas que la afectan. Asimismo, debe considerarse que para garantizar la conservación de *S. lorata* debe conservarse también los otros lugares donde la especie ha sido reportada. La implementación de acciones de conservación en Paracas requiere que estas tengan un enfoque participativo para involucrar a los principales actores en la mitigación de las amenazas que afectan a esta especie y así evitar la pérdida de calidad de su hábitat reproductivo.

### Agradecimientos.

A Maria del Pilar Ramírez, Rachel Quispe, al personal de la RNP, Karin Obando, Liliana Ayala, Luis F. Felipe, Luis F. Cisneros, Luzdeli Cantoral, Sebastián Tapia, Ali Altamirano, Juan Guerra, Carlos A. Arnillas, Claudia Véliz, Carolina Tovar, Alessandro Catenazzi, Carlos Zavalaga, Carlos Guerra-Correa, Shaleyla Kélez, Fernando Angulo y Marta Williams.

Este estudio fue financiado con fondos del Programa de Becas para Investigación de Especies

Amenazadas “María Koepcke” de la Asociación Peruana para la Conservación de la Naturaleza – APECO y Conservación Internacional – CI..

### Literatura citada.

- Angulo-Pratologo F. Shulenberg TS. & Puse-Fernández E. 2010. Las aves de los humedales de Eten, Lambayeque, Perú. *Ecología Aplicada* 9(2):71-81
- Amorós S. 2009. Importancia de la Península de Paracas (Ica, Perú) en la conservación del “Gaviotín Peruano” *Sternula lorata* (Philippi y Landbeck, 1981). Tesis para optar el título de Biólogo, Facultad de Ciencias, Departamento de Biología, Universidad Nacional Agraria La Molina, Lima.
- Amorós S., Saravia P. & Williams M. 2010. Biología Reproductiva de *Sternula lorata*, “gaviotín peruano”, en la Reserva Nacional de Paracas (RNP), Ica – Perú. *Revista Ecología Aplicada* 9(2):125-132.
- Amorós S. 2011. Indicios de nuevos sitios reproductivos del Gaviotín peruano, *Sternula lorata* (Charadriiformes, Laridae) en La Libertad, Perú, e implicancias para su conservación. *The Biologist* 9(2):177-192.
- BirdLife International. 2011. Species factsheet: *Sterna lorata*. Consultado 17 de octubre del 2011. Disponible en <http://www.birdlife.org>.
- Coker R. 1919. Habitats and economics relations of guano birds of Peru. *Proceedings of Unites States National Museum*. 56: 449 – 511.
- Chávez C. 2007. Las aves del santuario de conservación regional manglares de San Pedro de Vice, Sechura, Perú. *Cotinga* 27: 32 – 37.
- Chubb C. 1919. Notes on collections of birds in the British Museum, from Ecuador, Peru, Bolivia and Argentina. *Ibis* 61:1-55.
- Duffy D., Hays C. & Plenge M. 1984. The conservation status of Peruvian seabirds. ICBP Technical Publication No. 2: 245 – 259.
- Decreto Supremo N° 034-2004-AG. 2004. El Peruano. Año XXI – N° 8859. Miércoles 22 de setiembre de 2004. Pág. 276853 – 276855. Consultado 1 de julio del 2009. Disponible en <http://www.elperuano.com.pe/>
- Galarza N. 1968. Informe sobre estudios ornitológicos realizados en el laboratorio de la Puntilla (Pisco) en setiembre de 1965/66. Serie de Informes Especiales N° IM-31. Instituto del Mar del Perú.
- Guerra-Correa C. 2003. Nidificación del Gaviotín Chirrí, *Sterna lorata* en Bahía Mejillones del Sur: Mitigación y manejo para la protección de las poblaciones locales. Corporación Nacional del Cobre de Chile, CODELCO FUREME. Informe 2002 Año 1. Antofagasta, Chile. 75 pp.
- Guerra-Correa C. 2005. Fauna de Vertebrados, Flora y Vegetación de la Desembocadura del Río Loa. I y II Región de Chile. Universidad de Antofagasta – Centro Regional de Estudios y Educación Ambiental (CREA). Chile. 52 pp.
- Harrison P. 1985. Seabirds an identification guide. Houghton Mifflin Company Boston. 448 pp.
- INRENA. 2002. Plan Maestro 2003 – 2007 de la Reserva Nacional de Paracas. Pisco – Perú. 156 pp + anexos
- Janhcke J. 1994. Distribución, situación poblacional y algunas características reproductivas de la golondrina de tempestad negra *Oceanodroma markhami* (Salvini

- 1983) en la Reserva Nacional de Paracas, Perú. Tesis para optar el título de Biólogo. Facultad de Ciencias Departamento de Biología. Universidad Nacional Agraria La Molina. Lima – Perú. 87 pp + anexos.
- Murphy R. C. 1936. Oceanic birds of South America. The Mc Millan Company, New York. 1245 pp.
- Powell A. 2001. Habitat characteristics and nest success of Snowy plovers associated with California least tern colonies. *The Condor* 103:785-792
- Rodríguez R. Editor. 1987. Manual de Técnicas de Gestión de Vida Silvestre. Wildlife Society. 4ta Edición. Versión en Español. 703 pp.
- Rottmann J. & González C. 1991. Gaviotín chico (*Sterna lorata*). Boletín informativo Unión de Ornitólogos de Chile 11:13
- Senner N. 2006. First record of Long-billed Curlew *Numenius americanus* in Peru and other observations of Nearctic waders at the Virilla estuary. *Cotinga* 26: 39-42
- Tello A., Engblom G., Merino P. & Chalco J. J. 2005. *Sterna lorata*, situación en la costa central del Perú. Pp. 117 en Libro de resúmenes VI Congreso Nacional de Ornitología Chiclayo, Perú. Riva-Melofiro, F. y A. More, eds. Chiclayo, Perú.
- Tello A., Quiñónez A. & Merino P. 2008. Evaluación de la avifauna local y migratoria en los Humedales de Paraíso. Gerencia Regional Recursos Naturales y Gestión del Medio Ambiente. Huacho – Perú. 33 pp. Consultado 1 de julio del 2009. Disponible en: [http://www.regionlima.gob.pe/gerencias/rmn/estudios/estudio\\_avifauna\\_araiso.pdf](http://www.regionlima.gob.pe/gerencias/rmn/estudios/estudio_avifauna_araiso.pdf)
- Vargas N. & Obando C. 2008. Proyecto: Aprovechamiento Sostenible del Agua Marina para la Obtención de la Sal en Pozas de Cristalización en la Zona Norte Desierto de Pampa Lagunilla-RNP distrito de Paracas-Pisco. Corporación Salinera Paracas S.A.C.
- Velarde D. Editor. 1998. Programa de Conservación y Desarrollo Sostenido de Humedales, Perú. Resultados de los Censos Neotropicales de Aves Acuáticas en el Perú 1992 - 1995. 154 pp.
- Vilina Y. 1998. Breeding observations of the Peruvian Tern in Chile. *Colonial Waterbirds* 21 (1): 101-103.
- Zavalaga C. B., Plenge M. & Bertolero A. 2008. Nesting habitat and numbers of Peruvian Terns at five breeding sites in the central-southern coast of Peru. *Ornitología Neotropical* 19:587-594.
- Zavalaga C. B., Harvesty J., Mori G., Chávez-Villavicencio C. & Tello A. 2009. Current status of Peruvian Terns *Sterna lorata* in Perú: threats, conservation and research priorities. *Bird Conservation International* 19:175-186.

## ANEXOS

**Tabla 2.** Máximo número de nidos de *Sterna lorata* “Gaviotín peruano” por sitio de reproducción en Perú y Chile

Lugar (Coordenadas)	Nº máx. nidos	Fechas de evaluación	Fuente	Observaciones
País: Perú				
Pacasmayo (Dpto. La Libertad), 7°24'S, 79°35'O	3	12-13 enero 2008	C. Zavalaga y G. Mori en Zavalaga <i>et al.</i> , 2009	Pacasmayo constituye el primer reporte de reproducción para el Perú; en esta localidad Murphy en 1920 encontró dos nidos con dos huevos cada uno y un nido con un pichón (Murphy, 1936).
Pampa de Urricape (Dpto. La Libertad), 7°32'S, 79°30'O	1	20 de marzo 2011	Amorós, 2011	Observaciones fuera del pico reproductivo. Se encontró un nido con presencia de dos huevos abandonados.
Pativilca (Dpto. Lima), 10°41'S, 77° 49'W	1	26 enero 1970	M. Koepcke compilado por M. A. Plenge en Zavalaga <i>et al.</i> , 2008	El 23 de enero del 2008 C. Zavalaga, G. Mori, J. Hardesty buscaron nidos pero no encontraron ninguno (Zavalaga <i>et al.</i> , 2009).
Laguna Paraíso (Dpto. Lima), 11°13'-11°10'S; 77°35'-77°40'O	3	octubre 2003 - febrero 2008	Tello <i>et al.</i> , 2005 y Tello <i>et al.</i> , 2008	Nidos hallados entre octubre – noviembre del 2003.



CONSERVACIÓN DE *Sternula lorata* EN LA RESERVA NACIONAL DE PARACAS  
Agosto - Diciembre 2012

Puerto Viejo (Dpto. Lima), 12° 34'S, 76 ° 42'O	6	1969 a 1975	M. A. Plenge en Zavalaga <i>et al.</i> , 2008	Observaciones semanales entre octubre a marzo El lugar reproductivo fue abandonado en 1977 con el crecimiento urbano en zonas cercanas.
Pampa Lechuza, Península de Paracas (Dpto. Ica), 13°53'S, 76°20'W	37	noviembre 2006 - mayo 2007	Amorós <i>et al.</i> , 2010	Temporada reproductiva 2006- 2007. En el conteo de nidos los autores solo consideran como nidos de Gaviotín peruano a aquellos que tuvieron presencia de huevos y/o pichones en su interior.
Pampa Atenas – Cequión, Península de Paracas (Dpto. Ica), 13°51'S, 76°19'O	8	julio 2008	Amorós <i>et al.</i> , 2010	Fuera de temporada reproductiva (nidos con huevos abandonados)
Tres Hermanas – Yanyarina (Dpto. Ica), 15°27'S, 75°03'O	3	26 enero 2008	J. Hardesty en Zavalaga <i>et al.</i> , 2009	Por lo menos observó 32 volantones. También en Yanyarina, Zavalaga <i>et al.</i> (2008), encontraron 5 nidos el 11 de noviembre de 1997 y el 13 de diciembre del 2000, 70 individuos adultos.
Mollendo (Dpto. Arequipa), 17°04'S, 71°58'O	30	1969 a 1980	R. A. Hughes en Duffy <i>et al.</i> , 1984  R. A. Hughes compilado por M. A. Plenge en Zavalaga <i>et al.</i> , 2008	Observaciones por lo menos una vez por mes  R. A. Hughes menciona cientos de parejas en la década de los 60 y alrededor de 12 parejas en 1982. El lugar reproductivo fue abandonado en 1978 por perturbaciones humanas en la zona. Los números de nidos decrecieron de 30 en 1970-71 a 10 en 1973-74.

País: Chile (principales lugares)

Península de Mejillones. Sitio La Portada, (Región de Antofagasta), 23°26'S, 73°32'O	11	agosto 2002 - enero 2003	Guerra-Correa, 2003	
Península de Mejillones. Sitio Las Lozas, (Región de Antofagasta), 23°27'S, 70°28'O	Indet	agosto 2002 - enero 2003	Guerra-Correa, 2003	Indet: indeterminado
Península de Mejillones. Sitio Los Chirríos, (Región de Antofagasta), 23°26'S, 70°35'O	Indet	agosto 2002 - enero 2003	Guerra-Correa, 2003	Indet: indeterminado
Península de Mejillones. Sitio Isla Santa María, (Región de Antofagasta), 23°26'S, 70°36'O	10	agosto 2002 - enero 2003	Guerra-Correa, 2003	
Península de Mejillones. Sitio Buchanan Jones, (Región de Antofagasta), 23°6'S, 70°27'O	5	agosto 2002 - enero 2003	Guerra-Correa, 2003	

Península de Mejillones. Sitio Mejillones Industrial, (Región de Antofagasta), 22°59'S, 73°31'O	35	agosto 2002 - enero 2003	Guerra-Correa, 2003	
Península de Mejillones. Sitio Chacaya – Itata, (Región de Antofagasta), 22°53'S, 73°30'O	30	agosto 2002 - enero 2003	Guerra-Correa, 2003	
Península de Mejillones. Sitio Hornitos – Yayas, (Región de Antofagasta), 22°54'S, 70°16'O	Indet	agosto 2002 - enero 2003	Guerra-Correa, 2003	Indet: indeterminado

**Tabla 3.** Máximo número de individuos de *Sternula lorata*, “Gaviotín peruano”, por sitio de reproducción y/u observación en Ecuador, Perú y Chile.

Lugar	N° máx. Individuos	Fechas de evaluación	Fuente	Observaciones
País: Ecuador				
Isla Jambelí (Prov. El Oro), 3°22'S, 80°08'O	176	agosto 2011	R. Ahlman <i>com pers.</i>	En agosto del 2010, R. Ahlman contó 343 individuos ( <a href="http://www.pbase.com/ahlman/terns">www.pbase.com/ahlman/terns</a> ), coordenadas aproximadas.
País: Perú				
Manglares de San Pedro (Dpto. Piura), 5°31'S, 80°53'O	37	07 agosto 2010	F. Angulo, T. Valqui, A. García, L. Alza, R. Piana y S. Crespo <i>com pers.</i>	En julio del 2006, se observó a 6 juveniles que eran alimentados por sus padres (Chávez, 2007)
Estuario de Virrilá (Dpto. Piura), 5°50'S, 80°51'O	4	julio 2007	C. Chávez en Zavalaga <i>et al.</i> , 2009	Observación a 4 km al Este de la orilla del mar. También Senner (2006) menciona observaciones en agosto del 2004 en el estuario y Amorós (2009) indica el registró de un individuo adulto en agosto del 2006 a 20 km aproximadamente al interior del estuario desde el mar.
Isla Lobos de Tierra (Dpto. Lambayeque), 6°26'S, 80° 51'O	100	junio 2006	A. García-Godos en Zavalaga <i>et al.</i> , 2009	
Humedales de Puerto Etén (Dpto. Lambayeque), 6°55'S, 79°54'O	15	28 octubre 2006	F. Angulo en Zavalaga <i>et al.</i> , 2009	TS. Schulenberg en Angulo <i>et al.</i> (2010) indican un registro de 40 individuos en julio de 1979.  La presencia de <i>Sternula lorata</i> para esta localidad han sido reportadas desde setiembre de 1899 por Chubb (1919), quien indica que realizó una colecta de 11 machos, 1 hembra, adultos e inmaduros en un lugar llamado “San Josicita” en Eten.
Pampa de Río Seco (Dpto. La Libertad), 7°12'S, 79°39'O	7	21 marzo 2011	Amorós, 2011	Incluye la observación de 1 juvenil

CONSERVACIÓN DE *Sternula lorata* EN LA RESERVA NACIONAL DE PARACAS  
Agosto - Diciembre 2012

Pacasmayo (Dpto. La Libertad), 7°25'S, 79°35'O	8	16 marzo 2011 y 19 marzo 2011	Amorós, 2011	El 12 al 13 de enero del 2008, C. Zavalaga y G. Mori observaron 7 individuos (Zavalaga <i>et al.</i> , 2009)
Pampa de Urricape (Dpto. La Libertad), 7°35'S, 79°28'O	22	13 abril 2011	Amorós, 2011	El 20 de marzo del 2011 se observaron 13 adultos y 3 juveniles (Amorós, 2011).
Huanchaco (Dpto. La Libertad), 8°05'S, 79°07'O	7	11 agosto 2007	C. Zavalaga en Zavalaga <i>et al.</i> , 2009	Observaciones en el mar.
Punta Literas – Pativilca (Dpto. Lima), 10°35'S, 77°53'O	13	23 enero 2008	C. Zavalaga, G. Mori, J. Hardesty en Zavalaga <i>et al.</i> , 2009	
Laguna Paraíso (Dpto. Lima), 11°13'-11°10'S; 77°35'-77°40'O	14		Tello <i>et al.</i> , 2008 y Zavalaga <i>et al.</i> , 2009	
Isla Mazorca (Dpto. Lima), 11° 22'S, 77°43'O	4	04 diciembre 2007	Zavalaga <i>et al.</i> , 2009	Observaciones en el mar.
Callao hasta 40 km aguas afuera, 12°05'S, 77°19'O	10	2003 a 2007	G. Engblom en Zavalaga <i>et al.</i> , 2009	Observaciones mensuales en el mar.
Isla San Lorenzo (Dpto. Lima), 12°05'S, 77°12'O	12	03 de junio de 1913	Murphy, 1936	Observó por lo menos 12 individuos en un valle cercano a la cumbre de la isla. Por el comportamiento de las aves probablemente se encontraban anidando (coordenadas aproximadas).
Puerto Viejo (Dpto. Lima), 12°34'S, 76°42'O	40	1969-1975	M. A. Plenge en Zavalaga <i>et al.</i> , 2008	Observaciones semanales entre octubre a marzo.  El lugar reproductivo fue abandonado en 1977 con el crecimiento urbano en zonas cercanas.
Pampa Lechuza, Península de Paracas (Dpto. Ica), 13°53'S, 76°19'O	605	Quincenal entre noviembre 2006 – mayo 2007	Presente investigación	Datos de la temporada reproductiva 2006-2007.
Tres Hermanas - Yanyarina (Dpto. Ica), 15°27'S, 75°03'O	32	26 enero del 2008	J. Hardesty en Zavalaga <i>et al.</i> , 2009	Menciona que por lo menos observó 32 volantones.
Mollendo (Dpto. Arequipa), 17°04'S, 71°58'O	200	1969 a 1980	R. A. Hughes en Duffy <i>et al.</i> , 1984  R. A. Hughes compilado por M. A. Plenge en Zavalaga <i>et al.</i> , 2008	Evaluaciones por lo menos una vez al mes. El lugar reproductivo fue abandonado en 1978 por perturbaciones humanas.
Humedales de Mejía (Dpto. Arequipa), 17°02'S, 72°00'O	1	2004	M. Ugarte-Lewis en Zavalaga <i>et al.</i> , 2009	
Humedales de Ite (Dpto. Tacna), 17°56'S, 70°56'O)	30	14 julio 2007	C. Zavalaga en Zavalaga <i>et al.</i> , 2009	

---

País: Chile (principales lugares)				
Desembocadura del río Loa (Región de Tarapacá y Región de Antofagasta), 21°26'S, 70°03'O	7	setiembre 2004	Guerra-Correa, 2005	Coordenadas aproximadas.
Península de Mejillones (8 colonias reproductivas), Región de Antofagasta	257 - 287	agosto 2002 - enero 2003	Guerra-Correa, 2003	Ver coordenadas en Tabla 2
Playa La Rinconada (Región de Antofagasta), 23°27'S, 70°29'O	12	04 noviembre 1989	Rottman y González, 1991	Coordenadas aproximadas.

---



---

<sup>1</sup>Afiliación cuando se realizó la investigación: Asociación Peruana para la Conservación de la Naturaleza – APECO, Lima Perú. Afiliación actual: Centro para la Conservación Integral de los Ecosistemas Marinos del Pacífico Este – ecOceánica, y APECO. Dirección de correspondencia del autor principal: [samorosk@yahoo.com](mailto:samorosk@yahoo.com)

<sup>2</sup>Reserva Nacional de Paracas. Servicio Nacional de Áreas Naturales Protegidas del Perú.