



Agronomía Costarricense
ISSN: 0377-9424
rac.cia@ucr.ac.cr
Universidad de Costa Rica
Costa Rica

Arias, Fulvio; Alvarado, Alfredo; Mata, Rafael; Serrano, Edgardo; Laguna, Jorge
Relación entre la mineralogía de la fracción arcilla y la fertilidad en algunos suelos cultivados con
banano en las llanuras aluviales del Caribe de Costa Rica
Agronomía Costarricense, vol. 34, núm. 2, 2010, pp. 223-236
Universidad de Costa Rica
San José, Costa Rica

Disponible en: <http://www.redalyc.org/articulo.oa?id=43620066008>

- Cómo citar el artículo
- Número completo
- Más información del artículo
- Página de la revista en redalyc.org

redalyc.org

Sistema de Información Científica
Red de Revistas Científicas de América Latina, el Caribe, España y Portugal
Proyecto académico sin fines de lucro, desarrollado bajo la iniciativa de acceso abierto

RELACIÓN ENTRE LA MINERALOGÍA DE LA FRACCIÓN ARCILLA Y LA FERTILIDAD EN ALGUNOS SUELOS CULTIVADOS CON BANANO EN LAS LLANURAS ALUVIALES DEL CARIBE DE COSTA RICA

Fulvio Arias^{1/}, Alfredo Alvarado^{**}, Rafael Mata^{**}, Edgardo Serrano^{***}, Jorge Laguna^{****}*

Palabras clave: Mineralogía arcillas, fertilidad de suelo, Caribe, Costa Rica.

Keywords: Clay mineralogy, alluvial soil, Caribbean lowlands, Costa Rica.

Recibido: 17/11/09

Aceptado: 15/04/10

RESUMEN

Se analizó la relación entre las familias mineralógicas y las características de fertilidad de suelos cultivados con banano en las llanuras del Caribe de Costa Rica. Los resultados corroboran que existen diferencias en fertilidad atribuibles al tipo y cantidad de arcilla dominante, de manera que la CIC, retención de fosfatos y las bases cambiables varían en función de la familia mineralógica. Los suelos agrupados en la familia esmectítica presentaron mayores valores de CIC y bases cambiables y menor retención de fosfatos que los suelos agrupados dentro de la familia metahalóisítica. Los suelos con presencia de vermiculita presentaron menor disponibilidad de K y mayor disponibilidad de Mg.

ABSTRACT

Clay mineralogy and soil fertility of banana plantation alluvial soils at Costa Rica's Caribbean lowlands. This paper analyses the relationship between soil clay mineralogy classes and soil fertility characteristics of soils cultivated with banana in the Caribbean lowlands of Costa Rica. The results corroborate that some fertility properties are closely related to the amount and type of dominant clay of the soils; among these characteristics the most relevant are CEC, phosphate retention and exchangeable cations. Soils belonging to the esmectitic clay mineralogy class showed greater values of CEC and exchangeable bases but lower phosphorus retention than soils of the metahalloysitic clay mineralogy class. Soil dominated by vermiculite showed lower amounts of available K and larger amounts of exchangeable Mg.

1 Autor para correspondencia. Correo electrónico: farias@delorocr.com

* Grupo del ORO. La Cruz, Guanacaste, Costa Rica.

** Centro de Investigaciones Agronómicas, Universidad de Costa Rica. San José, Costa Rica.

*** CORBANA (Corporación Bananera Nacional). Guápiles, Costa Rica.

**** Escuela de Geología, Universidad de Costa Rica. San José, Costa Rica.

INTRODUCCIÓN

El banano es un cultivo que crece en una amplia gama de suelos en las regiones tropicales del mundo, aunque la mejor productividad se obtiene en suelos fértiles, profundos y bien drenados, especialmente cuando se cultiva el clon Gran Enano. De tal forma que el éxito de una producción depende de la elección correcta del suelo, además del conocimiento del clima y su fertilidad química.

La región Atlántica, donde se siembra la mayor parte del banano de Costa Rica, se subdivide en las llanuras del Caribe noroeste con suelos con valores más bajos de pH, Ca, Mg, P, Mn, saturación de bases y capacidad de intercambio de cationes, pero más elevados de K, Fe y materia orgánica y los suelos de Caribe sureste con características opuestas (Arias et al. 2010a). Además, los contenidos disponibles de los elementos menores, tienden a ser similares, considerándose que el S es deficiente en casi toda la región (Jiménez 1972, Valverde et al. 1978, Bertsch 1986, López y Solís 1991). La mayoría de estas diferencias se atribuyen al origen del material parental del cual se forman los suelos, aunque otros factores formadores de suelos juegan un papel importante (Arias et al. 2010a).

Pocos trabajos sobre suelos de la región relacionan la fertilidad de los suelos con su mineralogía. En la región noroeste de la vertiente Atlántica (Hardy 1962, Staff of the Cacao Program 1963, Hardy y Bazán 1966) indican que en la Finca La Lola (suelos aluviales de origen volcánico con mineralogía montmorillonítica en las fracciones arcilla y limo) el cacao respondió a la adición de NPK, en suelos relativamente fértiles. Los suelos alrededor de Los Diamantes (Guápiles), Penshurst, Cahuita y Limón fueron estudiados para estimar su potencial para la producción de cítricos (Krezdorn et al. 1967); los autores mencionan que la mineralogía de la fracción arcilla es principalmente amorfa, aunque a los rayos X también se logró identificar algo de caolinita y haloisita. Los suelos se consideraron con niveles altos de Ca y K, lo que no explicaba la marcada deficiencia de Mg observada en las plantaciones

de cítricos, ni la alta aplicación y respuesta al K al cultivo del banano. El P extraído por el método de Bray y Kurtz era bajo, y lo mismo se observó para la cantidad extraída de Zn y Mn, deficientes en los cítricos de Los Diamantes y Guápiles.

Trabajos posteriores mencionan la existencia de problemas de disponibilidad de S en suelos de la vertiente Atlántica (Hardy y Bazán 1966, Pérez y Oelsgle 1975, Jaramillo y Bazán 1976, Valverde et al. 1978). Valverde et al. (1978), al estudiar los suelos de la región noroeste del Caribe, encontraron que los suelos de Roxana, Río Jiménez, Waldek y Bataán son marcadamente deficientes en S, los suelos de Siquirres, Cairo, Diamantes y Cariari tienen contenidos de S extraíble marginales y solamente en el suelo de Cariari no se encontró repuesta a la adición de 140 kg.ha⁻¹ de sulfato de amonio.

Al resumir la información disponible de la época sobre génesis y formación de suelos de las llanuras de Caribe, Jiménez (1972) menciona las diferencias en fertilización entre los sectores noroeste y sureste, las cuales según Bertsch (1986) consisten en la ocurrencia de suelos ácidos y bajos en K en los cantones Siquirres y Guácimo, mientras que por el contrario, la suma de cationes es alta en los cantones Limón, Talamanca y Matina (principalmente Ca y Mg); el contenido de P disponible se considera bajo en toda la provincia.

Como resultado de analizar suelos y foliares de fincas bananeras del sector noroeste (243 muestras) y sureste (403 muestras) del Caribe de Costa Rica, López y Solís (1991) concluyen que en comparación con el sector sureste, el sector noroeste tiene valores más bajos de pH (5,33 vs 5,88), Ca (5,61 vs 25,05 cmol (+) 100 g suelo), Mg (1,61 vs 5,98 cmol (+) 100 g suelo) y saturación de bases 25,0 vs 85,9 cmol (+) 100 g suelo, pero más elevados de K (0,45 vs 0,36 cmol (+) 100 g suelo), Fe (180 vs 119 $\mu\text{g.g}^{-1}$ suelo) y materia orgánica (5,10 vs 2,80%). Los mismos autores encontraron que los contenidos foliares de los mismos elementos siempre fueron mayores en las plantaciones del sureste y en algunos casos se consideró que los suelos de la zona noroeste contienen niveles bajos a muy bajos de Ca, Mg y Zn. Arias et al.

(2010) encontró valores de Ca, Mg, K, saturación de bases y MO similares a los reportados por López y Solís (1991) en estas mismas regiones. En otro estudio, Arias et al. (2003) encontraron que suelos aluviales éutricos del sureste de la vertiente Atlántica responden ligeramente a aplicaciones de K y no responden a las aplicaciones de Ca y Mg; mientras que en el noroeste reportan respuesta al Ca, Mg y K.

En relación con la mineralogía de arcillas Arias et al. (2010b), mencionan que en las llanuras aluviales del noroeste las arcillas más abundantes son metahalosita con trazas de materiales de bajo grado de cristalización (amorfo), gibbsita y montmorillonita; en los suelos rojos más evolucionados cerca de Colorado y en suelos meteorizados, se encuentran halosita, gibbsita y trazas de caolinita. Las arcillas más representativas de la región sureste son las montmorillonitas, con menor ocurrencia de halositas, metahalositas y caolinitas.

En este trabajo se relaciona las diferencias en fertilidad de suelos mencionadas en la literatura, con datos propios con la mineralogía de la fracción arcilla en suelos de las llanuras aluviales de noroeste y sureste del Caribe de Costa Rica.

MATERIALES Y MÉTODOS

Descripción del área y condiciones ambientales

Esta investigación se realizó en fincas bananeras ubicadas en las cuencas de los ríos Sixaola, Estrella, Moín, Banano, Matina, Madre de Dios, Pacuare y Reventazón de las llanuras de Caribe sureste y en las cuencas Tortuguero, Chirripó Caribe y Sarapiquí de las llanuras del Caribe noroeste. De acuerdo con Holdridge (1996), las llanuras del noroeste y parte central del Caribe se ubican en las zonas de vida Bosque Muy Húmedo Tropical y las planicies del sureste en el Bosque Húmedo Tropical. La precipitación del área estudiada presenta una media de 3888 mm.año⁻¹ con un mínimo de 3058 mm.año⁻¹ en Sixaola y un máximo de 4789 mm.año⁻¹ en el

sector de Sarapiquí. La temperatura máxima oscila entre 31 y 30,9°C; la media entre 24,5 y 26°C, y la mínima entre 20,3 y 21,9°C.

Muestreo y análisis

Para esta investigación se seleccionaron 24 fincas, distribuidas en suelos de la zona bananera de Costa Rica. Se muestreó un suelo en cada una de las cuencas de los ríos Estrella, Bananito y Moín; 2 suelos por cuenca en Sixaola, Matina, Madre de Dios y Sarapiquí; 3 suelos por cuenca en Pacuare, Reventazón y Chirripó y 4 fincas en la cuenca del Tortuguero. Arias et al. (2010a,b) describen la ubicación de los suelos estudiados. En cada finca, se abrió una calicata en la que se describieron los horizontes y sus características y se hizo un muestreo de acuerdo con los horizontes genéticos, según lineamientos de National Soil Survey Center (Versión 2 2002). La clasificación taxonómica hasta nivel de subgrupo y familia mineralógica se realizó por medio de la clave para taxonomía de suelos (Keys to Soil Taxonomy) del Soil Survey Staff (2006). El pH en H₂O (1:2,5) y la acidez intercambiable en KCl 1N se determinó según metodología del Soil Survey Staff (2006). La CIC se determinó con NH₄Oac, 1N, con el método de Chapman (1965); el K, Ca y Mg intercambiables se extrajeron con una solución de NH₄Oac, 1N, y se determinaron por medio de espectrofotometría en un equipo de con un plasma inductivamente acoplado (E-ICP); la retención de fosfatos se determinó según el método de Olsen y Sommers (1982) y el fósforo. Adicionalmente, se extrajeron el Ca Mg, K y los elementos menores con la solución Mehlich III (Mehlich 1984) y se cuantificaron por medio de espectrofotometría con un plasma inductivamente acoplado (E-ICP). La materia orgánica (MO) se determinó por medio del método de Walkey y Black, descrito por Nelson y Sommers (1982).

Para la caracterización y cuantificación de minerales en cada suelo, se tomaron muestras de cada uno de los horizontes presentes desde los 0 hasta los 60 cm de profundidad. De cada horizonte se tomaron muestra de aproximadamente 5 kg, las cuales se disgregaron manualmente, se

secaron a temperatura ambiente y se tamizaron para obtener la fracción menor a 2 mm, antes de ser sometida a la separación de sus fracciones arena, limo y arcilla. La separación de la fracción arcilla se realizó por el método de sedimentación después de destruir los carbonatos con NaOAC, la materia orgánica con H_2O_2 y los óxidos libres de hierro con HCl 0,001M, H_2O_2 30% y ditionito citrato bicarbonato (Mehra y Jackson 1960). A otras muestras se les realizaron tratamientos de disolución selectiva de aluminio, hierro y sílice en oxalato ácido de amonio (Al_o , Fe_o , Si_o), y con pirofosfato de sodio (Al_p , Fe_p , Si_p), de acuerdo con los procedimientos descritos por Blakemore et al. (1987); mientras que la extracción del Al y del Fe se hizo con ditionito citrato bicarbonato (Al_d , Fe_d), según el procedimiento de Mehra y Jackson (1960).

La composición mineralógica de la fracción arcilla ($<2 \mu$) se determinó por difracción de rayos X (DRX) en muestras saturadas con Mg y tratadas como sigue: preparado textural simple, saturadas con Etilenglicol y tratadas a temperatura de $550^\circ C$ (Brown y Brindley 1980). Las muestras fueron radiadas de 3 a $65^\circ 2\theta$ con radiación $CuK\alpha$, con monocromador de grafito en un difractómetro Philips PW1050/PW1710. Para la identificación de arcillas cristalinas se utilizó como espaciamentos basales (001) los sugeridos por Whiting y Allardice (1986), Brown y Bridley (1980), Moore y Reynolds (1997), Jouseein et al. (1997) y Besoain (1985).

Una vez identificadas las arcillas dominantes se procedió a agrupar los suelos estudiados en familias mineralógicas, lo cual permitió analizar sus características químicas en función de la mineralogía. Arias et al. (2010b) describe de forma detallada las arcillas cristalinas y familias mineralógicas presentes en la zona de estudio.

RESULTADOS Y DISCUSIÓN

La clasificación taxonómica a nivel de familia mineralógica agrupa los suelos de acuerdo a los minerales dominantes en la fracción fina

($<0,002$ mm) y por consiguiente permite hacer predicciones acerca del comportamiento del suelo y su respuesta al manejo (Soil Survey Staff 2006).

Arias et al. (2010b), presentan la distribución espacial de las familias mineralógicas que caracterizan las áreas de cultivo de banano en el Caribe de Costa Rica, a saber montmorillonita, metahalosítica (7\AA), mezclas montmorillonita-vermiculítica, montmorillonita-metahalosítica y montmorillonita-vermiculítica-metahalosítica. Desde los ríos Silencio, Vueltas y Parismina hacia el sureste la familia mineralógica dominante es la montmorillonita, sola o mezclada con la familia vermiculítica en el sector de Pacuare, Matina y Madre de Dios o mezclada con metahalosítica (7\AA) en el sector de Sixao-la. En el noroeste de los citados ríos, la familia dominante es metahalosita (7\AA), seguida por la mezcla metahalosítica- montmorillonita en el sector de Sarapiquí y en mucho menor cantidad por la familia metahalosítica-gibbsítica ubicada en las cercanías las cuencas Tortuguero y parte del Reventazón.

De acuerdo con lo indicado, para el análisis de la relación entre mineralogía y fertilidad se utilizaron como criterios de agrupación la predominancia de suelos metahalosíticos propios de la zona Caribe noroeste y los montmorilloníticos más relacionados con la zona Caribe sureste. Para las características de fertilidad se utilizaron datos de muestras tomadas en sitios en donde se identificó el mineral de arcilla dominante en cada una de estas zonas.

Efecto de la mineralogía sobre la CIC

La CIC de los suelos estudiados presentó diferencias entre las familias metahalosítica y montmorillonita (Figura 1 y Cuadros 1 y 2). De igual forma se encontró diferencias en valores de CIC de dichas familias en función del contenido de MO (Figura 2).

Conforme mayor fue la concentración de arcilla en el suelo mayor fue la CIC, tanto en suelos montmorilloníticos como metahalosíticos y los suelos montmorilloníticos presentaron una CIC mayor para contenidos de arcilla similares.

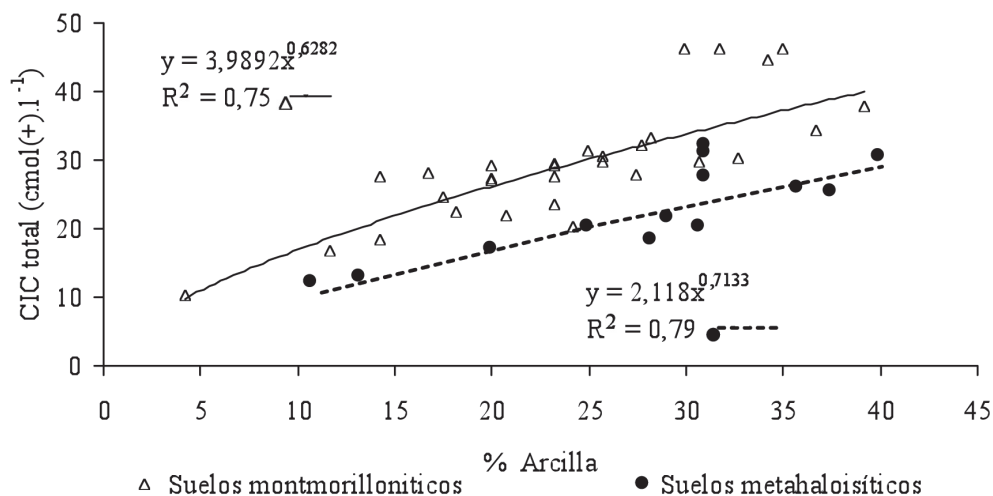


Fig. 1. Relación entre CIC y el % de arcilla en suelos de las familias montmorillonítica y metahalosítica.

Cuadro. 1. Características químicas en suelos de diferente familia mineralógica del sector Caribe noroeste.

	pH (H ₂ O)	pH (KCl)	cmol(+).l ⁻¹				ppm					% Ret. Fosf.	% Arc.	% M.O	cmol(+).l ⁻¹ CIC suelo
			Ca	Mg	K	Σ bases	P	Fe	Cu	Zn	Mn				
Metahaloisítica-Gibbsítica															
Prom N	5,8 1,0	5,0	4,6	1,7	1,1	7,3	1	60	1	0	7	99	4,2	3,4	33,9
Metahaloisítica															
Min	5,1	4,2	1,8	0,8	0,2	3,9	2	99	2	0	7	31	10,7	0,7	12,1
Max	6,3	4,8	11,6	4,0	2,0	16,1	21	269	6	1	34	92	37,5	4,6	27,5
Prom N	6,0 10,0	4,5	8,4	3,0	1,0	12,2	8	178	3	1	16	60	26,1	1,8	20,2
Metahaloisítica-Montmorillonítica															
Min	4,7	3,8	5,6	1,7	0,1	7,5	1	239	3	1	6	30	4,2	0,4	10,3
Max	6,5	4,8	12,7	5,1	0,9	18,2	25	419	9	1	91	80	24,2	2,7	29,1
Prom N	5,7 6,0	4,4	9,1	3,1	0,3	12,5	9	318	4	1	34	55	16,8	1,6	19,8

El pH se determinó según Soil Survey Staff (2006); CIC con NH₄Oac, 1N; Ca, Mg, K, P, Cu, Fe, Mn y Zn con Mehlich III. Retención de fosfatos con Olsen y Sommers (1982); % de arcilla con Bouyucos; MO según método de Walkey y Black.

Cuadro. 2. Características químicas en suelos de diferente familia, mineralógica del sector Caribe sureste.

	pH (H ₂ O)	pH (KCl)	cmol (+),l ⁻¹					ppm					% Ret. Fosf.	% Arcilla	% M.O	cmol (+), l ⁻¹ CIC suelo
			Ca	Mg	K	Σ bases	P	Fe	Cu	Zn	Mn					
Montmorillonita																
Min	4,9	3,5	13,8	2,8	0,2	20,8	4	212	4	1	14	28	16,7	0,8		22,4
Max	7,9	6,9	55,0	10,9	2,6	59,5	58	366	14	7	323	53	52,7	3,2		46,1
Prom	6,5	5,2	29,4	5,5	0,8	35,8	15	282	7	3	88	37	31,4	1,7		30,6
N	17,0															
Montmorillonita-Vermiculita																
Min	5,3	3,6	21,7	5,1	0,3	27,5	6	230	4	1	34	32	34,2	0,8		34,4
Max	6,2	4,1	29,3	8,3	0,8	37,9	17	269	7	1	66	39	39,2	2,1		44,5
Prom	5,9	3,9	26,3	6,4	0,4	33,1	10	251	6	1	50	35	36,7	1,4		38,9
N	3,0															
Montmorillonita-Vermiculita-Metahalosita																
Min	6,4	4,4	21,6	5,5	0,2	28,1	11	234	11	1	37	29	20,0	1,3		27,4
Max	6,6	4,7	25,0	6,2	0,7	31,4	39	276	13	2	57	46	45,0	2,8		33,4
Prom	6,5	4,5	22,8	5,8	0,4	28,9	19	260	12	1	46	35	29,3	2,1		30,0
N	4,0															

El pH se determinó según Soil Survey Staff (2006); CIC con NH₄Oac. 1N; Ca, Mg, K, P, Cu, Fe, Mn y Zn con Mehlich III. Retención de fosfatos con Olsen y Sommers (1982); % de arcilla con Bouyucos; MO según método de Walkey y Black.

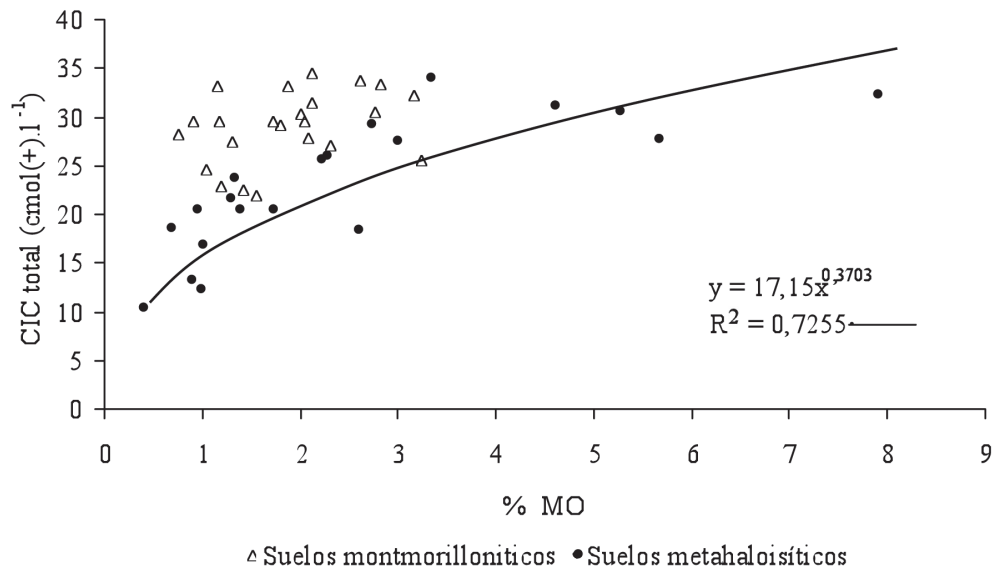


Fig. 2. Relación entre CIC y el % de MO en suelos de las familias montmorillonítica y metahalosíctica.

En el caso de los suelos montmorilloníticos la fracción orgánica no tiene un fuerte impacto sobre la CIC, mientras que en los suelos metahalosícticos al aumentar el contenido de MO aumenta la CIC (Figura 2). En el caso de los suelos metahalosícticos, la mayor cantidad de MO está relacionada con la formación de complejos organominerales de origen ándico propios de dichos suelos (Besoaín 1985), lo que no ocurre en los suelos montmorilloníticos.

Los valores de CIC en suelos metahalosícticos oscilan entre 12 y 29 $\text{cmol}(+)\cdot\text{l}^{-1}$ y en suelos montmorilloníticos entre 22 y 46 $\text{cmol}(+)\cdot\text{l}^{-1}$; valores similares a los reportados por Sánchez (1981) para suelos de mineralogía similar en Kenia. De acuerdo con Landon (1984) y Canchamo (1995) los suelos agrupados como metahalosícticos tienen una CIC media y los montmorilloníticos una CIC alta.

Efecto de la mineralogía sobre las bases cambiables

Los suelos metahalosícticos presentan menor cantidad de bases cambiables que los

suelos montmorilloníticos (Cuadros 1 y 2), más relacionada con el tipo de arcilla que con su cantidad (Figura 3). Los suelos metahalosícticos presentaron sumas de bases de 3,9 a 18,2 $\text{cmol}(+)\cdot\text{l}^{-1}$; mientras que los suelos montmorilloníticos presentaron valores de 20,8 a 59,5 $\text{cmol}(+)\cdot\text{l}^{-1}$; que presenta las principales diferencias atribuibles a los contenidos de Ca y Mg, ya que los valores de K son similares en ambas familias de suelos. En el caso del Mg, los suelos con mayor presencia de vermiculita tienen mayor concentración que los suelos de las familias montmorilloníticas y metahalosícticas. De acuerdo con Bertsch (1986) dichos valores son medios en los suelos metahalosícticos y altos en los montmorilloníticos. López y Solís (1991) reportan contenidos de bases similares para ambas regiones, aunque no hacen diferencia entre familias mineralógicas; por el contrario hacen la diferencia en función de la ubicación de las fincas respecto al río Reventazón.

De acuerdo con Mejía (1984) las diferencias entre los suelos metahalosícticos y montmorilloníticos se deben a la estructura de dichas arcillas. Los suelos ricos en arcillas 1:1 como los metahalosícticos tienen una superficie específica

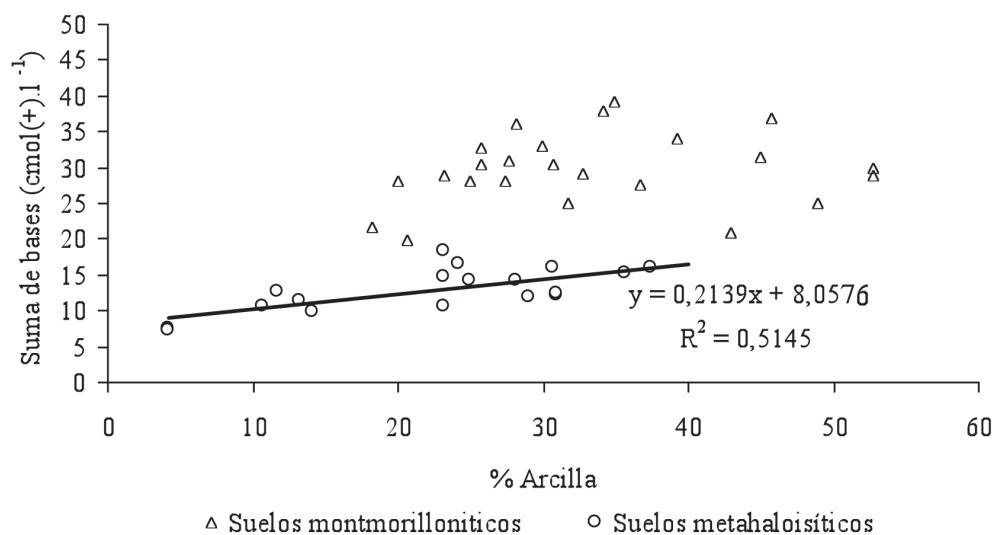


Fig. 3. Relación entre la sumatoria de bases y el % de arcilla en suelos de las familias montmorillonítica y metahalosiltica.

(SE) baja (5-20 m²/g), debido principalmente a que las unidades cristalinas están unidas por fuertes uniones O-OH; esto genera que los suelos donde predomine este mineral tengan una CIC baja, carga variable y baja saturación de bases. Por el contrario las arcillas 2:1 como la montmorillonita, tienen una SE mayor a 700 m²/g y una muy alta superficie externa e interna, debido a que las unidades cristalinas están unidas por enlaces débiles tipo O-O, los cuales permiten la expansión de las láminas y por consiguiente la entrada y salida de agua y cationes. En su estructura las montmorillonita tienen Ca, Mg y Fe, lo cual hace que suelos en que estos elementos sean altos. La vermiculita, se origina por reemplazo del K estructural de las illitas por Mg, lo cual implica que entre las láminas puede entrar 1 molécula de H₂O en vez de 3 como en la montmorillonita; esta característica hace que la vermiculita tenga además del Ca una alta cantidad de Mg estructural y que en presencia de K en la solución de suelo, este fácilmente se fije irreversiblemente.

Aunque la disponibilidad de Ca, Mg y K se explica por la mineralogía, también puede ser afectada por adiciones de fertilizantes o

transferencia de elementos solubles desde la cordillera Central (Generoux y Pringle 1997, Generoux et al. 2002, Jordan 2003). Con relación a los cationes intercambiables, sus relaciones son de uso estrictamente local (Delvaux 1995), pero López (1983) sugiere para suelos bananeros rangos de 3,5 a 4 para Ca/Mg, 17-25 para Ca/K, 8-15 para Mg/K, 20-38 para (Ca+Mg)/K y Stover y Simmonds (1987) recomiendan saturaciones de Ca de 67-90% y de 2-7% para K. De acuerdo con los valores de referencia citados, los suelos con predominancia metahalosiltica tienen desbalances de Ca, debido principalmente a altas concentraciones de K y en menor grado debido a altas concentraciones de Mg (Cuadro 3), en particular cuando existe influencia montmorillonítica. Los suelos montmorilloníticos, en general están más balanceados que los metahalosilticos, lo cual se debe a que a pesar de tener concentraciones similares de K, presentan alrededor de 2,4 veces más de Ca que los metahalosilticos y tienen ligeros desbalances de Ca, especialmente cuando los niveles de Mg son altos, como en los suelos esmectíticos-vermiculíticos.

Cuadro 3. Relaciones de equilibrio entre Ca, Mg y K en suelos del Caribe de Costa Rica, agrupados según familia mineralógica.

Familia	Ca	cmol.l ⁻¹ Mg	K	Ca/Mg	Ca/K	Mg/K	Ca+Mg/K	Ca*100/ (Ca+Mg+K)	K*100/ (Ca+Mg+K)
Sector Caribe noroeste									
Metahaloisítica	8,4	3,0	1,0	2,8	8,4	3,0	11,4	67,9	8,1
Metahaloisítica-Gibbsítica	4,6	1,7	1,1	2,8	4,3	1,6	5,9	62,7	14,5
Metahaloisítica-Montmorillonítica	9,1	3,1	0,3	2,9	32,5	11,2	43,7	72,8	2,2
Promedio	7,3	2,6	0,8	2,8	15,1	5,2	20,3	67,8	8,3
Sector Caribe sureste									
Montmorillonítica	29,4	5,5	0,8	3,6	35,9	6,8	42,7	82,2	2,3
Montmorillonítica-Vermiculítica	26,3	6,4	0,4	4,6	60,9	14,9	75,8	79,3	1,3
Mont-Verm-Metah.	22,8	5,8	0,4	5,6	59,8	15,1	74,9	78,7	1,3
Promedio	26,2	5,9	0,5	4,6	52,2	12,3	64,5	80,1	1,6
Valores críticos de referencia	5 ⁽¹⁾	2,3 ⁽¹⁾	0,6 ⁽¹⁾	3,5-4 ⁽²⁾	17-25 ⁽²⁾	8-15 ⁽²⁾	20-38 ⁽³⁾	67-90 ⁽³⁾	2-7 ⁽³⁾

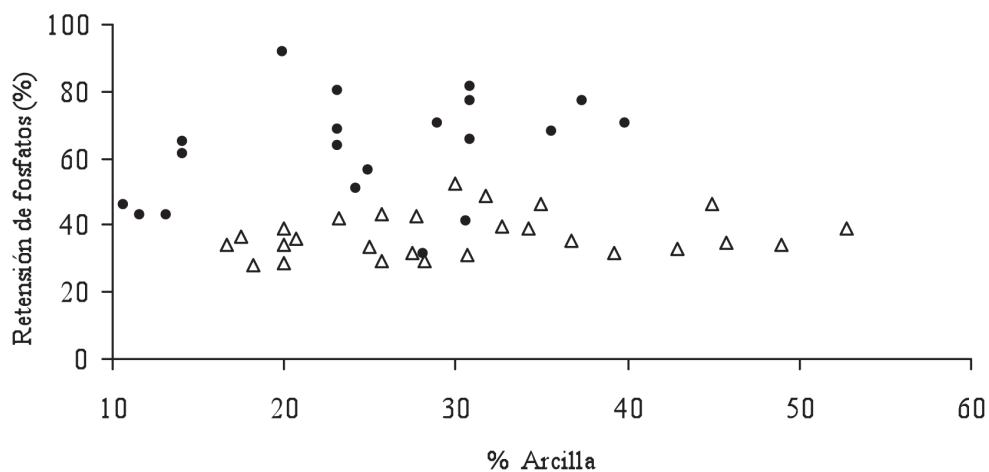
^{1/}Arias et al (2003), ^{2/}López 1983, ^{3/}Stover y Simmonds (1987).

Efecto de la mineralogía sobre la retención de fosfatos

La retención de fosfatos es mayor en los suelos metahaloisíticos que en los montmorilloníticos y su intensidad está más relacionada con la cantidad de óxidos de hierro y aluminio que con la cantidad de arcilla en el suelo (Figuras 4 y 5, Cuadros 1 y 2). En los suelos metahaloisíticos la retención de fosfatos estuvo entre 31 y 99% y en los suelos montmorilloníticos entre 28 y 57%. La mayor retención en suelos metahaloisíticos se relaciona con las características ándicas de estos suelos y principalmente con la mayor ocurrencia de óxidos de Fe y Al libres extraídos con oxalato o ditionito citrato.

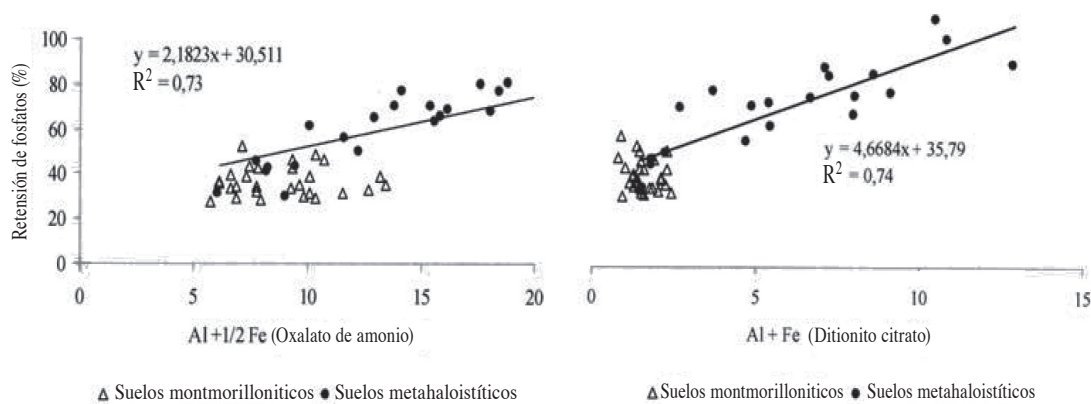
Respecto a la disponibilidad de P, se conoce que los suelos alofánicos y aquellos ricos en óxidos y MO tienen altos contenidos de P nativo o bien retenido y que los suelos montmorilloníticos y vermiculíticos no poseen P en su estructura

y tienen poca afinidad por los aniones fosfato. Los mayores contenidos de P en los suelos de la zona Caribe sureste no se pueden explicar debido a la mineralogía presente, lo cual permite suponer que esto ocurre por enriquecimiento con adiciones altas y sostenidas de fertilizantes fosforados. En la zona Caribe noroeste, a pesar de realizarse aplicaciones de fertilizante similares a la zona sureste, existe la posibilidad de que los fosfatos sean fijados por MO, gibbsita, alófana y otros óxidos de Fe, los cuales son más comunes en esta zona. De acuerdo con Arias (2010a) en los suelos de la zona Atlántica noroeste los % de MO y la retención de fosfatos son mayores que en los suelos de la zona Atlántica sureste. Kamprath y Watson (1980), Sánchez (1981) y Arias et al. (2003) encontraron que la solución extractora Mehlich III, extrae menores concentraciones de P en suelos con altos valores de Ca; lo cual explica también la mayor extracción en suelos de la zona Atlántica sureste.



△ Suelos montmorilloníticos • Suelos metahaloistíticos

Fig. 4. Relación entre % de retención de fosfatos y el % de arcilla en suelos de las familias montmorillonítica y metahaloistítica.



△ Suelos montmorilloníticos • Suelos metahaloistíticos

△ Suelos montmorilloníticos • Suelos metahaloistíticos

Fig. 5. Relación entre % de retención de fosfatos y la concentración de Al y Fe extraídos con Oxalato de amonio y ditionito citrato en suelos de las familias montmorillonítica y metahaloistítica.

Fertilidad del suelo y productividad

Los resultados de esta investigación, corroboran que la fertilidad química de los suelos está definida en parte por la proporción, naturaleza (amorfa o cristalina) y la estructura específica de las arcillas en un suelo. Esto significa que de agrupar los suelos bananeros de la zona Caribe de Costa Rica según su grado de fertilidad química con relación a su mineralogía, aquellos con mayor abundancia relativa de arcillas tipo montmorillonitas y vermiculitas (arcillas 2:1) son los de mayor fertilidad y los suelos metahalosícticos (arcillas 1:1) los de menor fertilidad (Cuadros 1, 2

y 3). No obstante, esta relación entre mineralogía y fertilidad puede ser afectada por adiciones de nutrientes vía fertilizante o bien por el aporte vía transferencia o adición de elementos solubles, producto de la meteorización de rocas en las partes altas de las laderas circundantes a través de aguas subterráneas (Generoux y Pringle 1997, Generoux et al. 2002, Jordan 2003).

Aunque se logró demostrar la relación entre fertilidad y mineralogía del suelo, no se obtuvo ninguna relación entre la productividad, y el tipo y cantidad de arcilla en los suelos. (Cuadro 4). En este caso, la escasa correlación, se explica

Cuadro. 4. Productividad (cajas.ha⁻¹.año⁻¹) de fincas ubicadas en suelos de diferente mineralogía.

Nombre de Finca	Código	Mineralogía	% Arcilla	Productividad (cajas.ha ⁻¹ .año ⁻¹)*	
				Media	Máxima
Arcillas 2:1					
Victoria	CH-22	Montmorillonítica-Metahalosítica	14,0	1993	2513
Imperio-BANDECO	PA-11	Montmorillonítica	19,0	2312	2442
Siquirres.	PA-12	Montmorillonítica	19,0	2708	3269
Catalina-SIELSA	RE-14	Montmorillonítica	22,0	2999	3806
Chiras-SIELSA	CH-21	Montmorillonítica-Metahalosítica	23,0	2301	2931
Fortuna-DOLE	ES-3	Montmorillonítica	27,3	2328	2850
Penjamo	CH-20	Montmorillonítica-Metahalosítica	27,5	2511	3153
Nueva Esperanza-SUNISA	PA-10	Vermiculítica	33,0	1904	2418
Acumi	MA-6	Vermiculítica	33,0	3473	4050
San Pablo-CORBANA	MD-9	Montmorillonítica	35,0	2311	2656
Guaria-UNIBAN	MD-8	Montmorillonítica -Vermiculítica	35,5	2094	2186
Zent	MA-7	Montmorillonítica -Vermiculítica	37,0	2086	2490
Los Rios-DOLE	BA-4	Montmorillonítica	40,0	2950	3180
Carmen 1-BANDECO	RE-13	Montmorillonítica	46,0	2159	2353
Montebello-ACON	MO-5	Montmorillonítica	50,0	3355	4183
Arcillas 1:1 Kanditas					
Lomas de Sierpe	TO-16	Metahalosítica-Gibbsítica	6,0	2632	3035
Cahuita-SIELSA	TO-17	Metahalosítica	14,0	1920	2111
Balatana	TO-18	Metahalosítica	24,0	2495	2892
Rio Frio-DOLE	SA-24	Metahalosítica	25,5	2169	2453
Platanera Rio Sixaola	SI-2	Mont-Verm-Metah.	27,0	2312	3442
La Rita-CORBANA	TO-19	Metahalosítica	29,0	nd	nd
Inversiones Orlich	SA-23	Metahalosítica	30,0	2714	3039
Banasol-ACON	RE-15	Metahalosítica	31,0	1944	2194
Daytonia-CORBANA	SI-1	Mont-Verm-Metah.	42,5	2031	2410

*Promedio y valor máximo de los años 1998 al 2003.

debido a que las explotaciones bananeras consideradas para este análisis presentan cultivares, edad de plantación y manejo agronómico diferente, lo cual no permite explicar el verdadero efecto del tipo de mineralogía y su relación con la productividad como lo reportaron Stotzky y Torrence (1963) en relación con la mineralogía de arcilla, la productividad y el Mal de Panamá en suelos de América Central. Por otra parte, de acuerdo con Sánchez y Zúñiga (2005) en un reporte de estadísticas de la Corporación Bananera Nacional, durante 1994 y 2004 las fincas con mayores productividades se localizan en Limón, Matina y Siquirres, las cuales se ubican al sureste de los ríos Vueltas y Silencio y las fincas con menor productividad en los cantones de Guácimo, Pococí y Sarapiquí (donde este último cantón representa el más productivo de los 3) lo cual es explicable por ser los suelos metahalosícticos con mayor influencia de montmorillonita.

CONCLUSIONES

En suelos montmorilloníticos y metahalosícticos conforme mayor fue el contenido de arcilla mayor fue la CIC.

Para valores similares de arcillas los suelos montmorilloníticos presentaron valores de CIC mayores que en los suelos metahalosícticos.

En los suelos montmorilloníticos, la fracción orgánica no tiene un fuerte impacto sobre la CIC, mientras que en los suelos metahalosícticos al aumentar el contenido de MO aumenta la CIC.

Desde el punto de vista agronómico los suelos metahalosícticos tienen valores medios de CIC y los montmorilloníticos valores de CIC alta.

Los suelos metahalosícticos presentan menor cantidad de bases cambiables que los suelos montmorilloníticos y en ambos las diferencias son atribuibles a los contenidos de Ca y Mg.

Los suelos con mayor contenido de vermiculita presentaron las mayores concentraciones de Mg y menor cantidad de K, lo que supone fijación de este elemento.

Aunque la disponibilidad de Ca, Mg y K es explicada por la mineralogía, puede ser también afectada por adiciones de fertilizantes o transferencia de elementos solubles desde la cordillera Central.

Los suelos con predominancia de arcilla metahalosíctica tienen desbalances de Ca disponible, debido principalmente a altas concentraciones de K disponible y en menor grado debido a altas concentraciones de Mg disponible y es magnificado por la influencia de la montmorillonita.

Los suelos montmorilloníticos, en general están más balanceados que los metahalosícticos lo cual se debe a que a pesar de tener concentraciones similares de K, presentan alrededor de 2,4 veces más de Ca que los metahalosícticos; tienen ligeros desbalances de Ca, especialmente cuando los niveles de Mg son altos, como en los suelos montmorilloníticos-vermiculíticos.

La retención de fosfatos fue mayor en los suelos metahalosícticos que en los montmorilloníticos y su intensidad está relacionada con las características ándicas de estos suelos y principalmente con la mayor ocurrencia de óxidos de Fe y Al libres extraídos con oxalato y ditionito citrato.

Aunque no se logró correlacionar la productividad con la mineralogía dominante, de acuerdo con estadísticas de CORBANA los suelos en donde predominan montmorillonitas presentan en general mayor productividad que los metahalosícticos.

LITERATURA CITADA

- ARIAS F., SEGURA R., SERRANO E., BERTSCH F., LÓPEZ A., SOTO E. 2003. Niveles críticos de calcio, magnesio, potasio y fósforo en suelos dedicados al cultivo de banano (*Musa AAA*) en Costa Rica. CORBANA 29 (56):69-81.
- ARIAS F., MATA R., ALVARADO A., SERRANO E., LAGUNA J. 2010a. Caracterización química y taxonómica de suelos cultivados con banano en las llanuras aluviales del Caribe de Costa Rica. *Agronomía Costarricense* 34(2): 177-195.
- ARIAS F., LAGUNA J., ALVARADO A., MATA R., SERRANO E. 2010b. Mineralogía de la fracción

- arcilla de suelos cultivados con banano en las llanuras aluviales del Caribe de Costa Rica. *Agronomía Costarricense* 34(2): 197-222.
- BERTSCH F. 1986. Manual para interpretar la fertilidad de los suelos de Costa Rica. San José, Costa Rica. Oficina de Publicaciones. UCR. 76 p.
- BESOAÍN E. 1985. Mineralogía de arcillas de suelos. San José, CR, IICA. Serie de libros y materiales educativos; N°. 60. 1205 p.
- BLACKMORE L.C., SEARLE P.L., DALY B.K. 1987. Methods of chemical analysis of soils. New Zealand Soil Boureau. Lower Hutt, New Zealand. Scientific Report. 80 p.
- BROWN G., BRINDLEY G.W. 1980. X-ray diffraction procedures for clay mineral identification, pp. 305-356. In: G.W. Brindley y G. Brown (ed.). Crystal structures of clay minerals and their X-ray identification. Mineral Society Monograph N°. 5. London.
- CANCHAMO E. 1995. Uso y manejo de suelos. Litoflash, Santa Marta, Colombia. 305 p.
- CHAPMAN H.D. 1965. Cation-exchange capacity, pp. 814-901. In: C.A. Black (ed.). Methods of soil analysis: Chemical and microbiological properties. Madison, Wisconsin, American Society of Agronomy. Agronomy Series N°. 9, part 2.
- DELVAUX B. 1995. Soils, pp. 230-257. In: S. Gowen ed. Bananas and Plantains. London, UK, Chapman & Hall.
- GENEREUX D.P., PRINGLE C.M. 1997. Chemical and mixing model of stream flow generation at La Selva Biological Station, Costa Rica. *Journal of Hydrology* 199:319-330.
- GENEREUX D.P., WOOD S.J., PRINGLE C.M. 2002. Chemical tracing of interbasin groundwater transfer in the lowland rainforest of Costa Rica. *Journal of Hydrology* 258:163-178.
- HARDY F. 1962. Studies in Costa Rican soils (II): (A) Senile latosol (Colorado series) and (B) La Lola farm (aluvial soil). Turrialba, Costa Rica. IICA. 7 p. (mimeo).
- HARDY F., BAZÁN R. 1966. Sulfur deficiency in La Lola soils, Costa Rica. Turrialba, IICA, 6 p. (mimeo).
- HOLDRIDGE L.R. 1996. Ecología basada en zonas de vida. 4ta reimprisión. San José, Costa Rica. IICA. 216 p.
- JARAMILLO R., BAZÁN R. 1976. Efecto de la urea y de urea-azufre en la producción de banano "Giant-Cavendish" en Guápiles, Costa Rica. *Turrialba* 26(1):90-94.
- JIMÉNEZ T. 1972. Génesis, clasificación y capacidad de uso de algunos suelos de la Región Atlántica de Costa Rica. Tesis Ingeniero Agrónomo, Universidad de Costa Rica, San José, Costa Rica. 180 p.
- JORDAN M.T. 2003. Effects of water interbasin groundwater transfer on water and chemical budgets in lowland tropical watersheds-La Selva, Costa Rica. Tesis de Maestría North Carolina State University. Marine, Earth, and Atmospheric Sciences, Raleigh, North Carolina, 192 p.
- JOUSSEIN E., PETIT S., CHURCHMAN J., THENG B., RIGHI D., DELVAUX B. 2005. Halloysite clay minerals—a review. *Clay Minerals* 40:383-426.
- KAMPRATH E., WATSON M. 1980. Conventional soil and tissue tests for assessing the phosphorus status of soil, pp. 471-514. In: F.E. Khasawneh, ed. The role of phosphorus in agriculture. Madison, WS, US, ASA.
- KREZDORN A.H., ROBERTSON W.K., REUSS L.A. 1967. Potential for citrus production in Costa Rica' Atlantic Zone. University of Florida/AID Mimeo Report. 31 p.
- LANDON J.R. 1984. Booker Tropical Soil Manual. Booker Agriculture International Limited. London. pp. 121-125.
- LÓPEZ C. 1983. Diagnóstico del estado nutricional de plantaciones bananeras. *ASBANA* 6(19):13-16 y 18.
- LÓPEZ A., SOLÍS P. 1991. Contenidos e interacciones de los nutrimentos en tres zonas bananeras de Costa Rica. *CORBANA* 15(36):25-32.
- MEHLICH A. 1984. Mehlich 3 soil test extractant: a modification of Mehlich 2 extractant. *Soil Plant Analysis* 15(12):1409-1416.
- MEHRA O., JACKSON M.L. 1960. Iron oxides removal from soils and clays by dithionite-citrate system buffered with sodium bicarbonate, pp. 317-327. In: Proc. 7th Clay Conf. (eds.). Clays and Clay Mineralogy. NY.
- MEJÍA L. 1984. La mineralogía de los suelos y sus relaciones con la fertilidad, pp. 29-76. In: F. Silva (ed.) Fertilidad de suelos: diagnóstico y control. Bogotá, Colombia, Sociedad Colombiana de la Ciencia del Suelo.

- MOORE D.M., REYNOLDS R.C. 1997. X-Ray diffraction and the identification and analysis of clay minerals. 2 ed. Oxford, NY, Oxford University Press. 378 p.
- NATIONAL SOIL SURVEY CENTER. 2002. Field book for describing and sampling soils (Versión 2.0). Washington, USA. Natural Resources Department of Agriculture. United States, Department of Agriculture.
- NELSON D.W., SOMMERS L.E. 1982. Total carbon, organic carbon, and organic matter, pp. 539-279. In: A.L. Page, R.H. Miller, R. Keeney (eds.). Methods of soil analysis: chemical and microbiological properties. 2 ed. Madison, Wisconsin, American Society of Agronomy. Agronomy Series N°. 9, part 2.
- OLSEN S.R., SOMMERS L.E. 1982. Phosphorus, pp 403-430. In: A.L. Page, R.H. Miller, R. Keeney (eds.) Methods of soil analysis: chemical and microbiological properties. 2nd. ed. Madison, Wisconsin, American Society of Agronomy. Agronomy Series N°. 9, part 2.
- PÉREZ A., OELSLIGLE D.D. 1975. Comparación de diferentes extractantes para azufre en suelos de Costa Rica. Turrialba 25(3):232-238.
- SÁNCHEZ O.R., ZÚÑIGA M.M. 2005. Costa Rica: informe anual de exportaciones de banano 2004. San José, CR. Dirección de Política Bananera y Estadísticas. Corporación Bananera Nacional S.A. 56 p.
- SÁNCHEZ P. 1981. Suelos del Trópico. Características y manejo. IICA, San José, CR. 634 p.
- SOIL SURVEY STAFF. 2006. Keys to soil taxonomy. 9th. ed., Washington, USA. Natural Resources Department of Agriculture. United States, Department of Agriculture. 321 p.
- STAFF OF THE CACAO PROGRAM. 1963. La Lola cacao farm. Revista Cacao 8(2):1-40.
- STOORVOGEL J., EPPINK G.P. 1995. Atlas de la zona Atlántica Norte de Costa Rica. Guápiles, Costa Rica. Programa Zona Atlántica (CATIE/UAV/MAG).
- STOTZKY G., TORRENCE R. 1963. Soil mineralogy in relation to spread of fusarium wilt of banana in Central America. Plant and Soil 16(3):317-337.
- STOVER RH., SIMMONDS NW. 1987. Bananas. 3 ed. London, UK. Longman. 468 p.
- VALVERDE E., BORNEMISZA E., ALVARADO A. 1978. Disponibilidad del azufre en algunos suelos del Caribe norte de Costa Rica. Agronomía Costarricense 2(2):147-155.
- WHITTIG L.D., ALLARDICE W.R. 1986. X-ray diffraction techniques, pp. 331-359. In: A Klute (ed.). Methods of soil analysis: Physical and Mineralogical Methods. 2nd ed. Madison, Wisconsin, American Society of Agronomy. Agronomy Series N°. 9, part 1.