



Revista de Biología Tropical

ISSN: 0034-7744

rbt@cariari.ucr.ac.cr

Universidad de Costa Rica

Costa Rica

Vera, Antonio; Martínez, Maritza; Ayala, Yin; Montes, Sadieth; González, Anderson
Florística y fisonomía de un matorral xerófilo espinoso intervenido en Punta de Piedras, Municipio
Miranda, Estado Zulia, Venezuela
Revista de Biología Tropical, vol. 57, núm. 1-2, marzo-junio, 2009, pp. 271-281
Universidad de Costa Rica
San Pedro de Montes de Oca, Costa Rica

Disponible en: <http://www.redalyc.org/articulo.oa?id=44918836024>

- Cómo citar el artículo
- Número completo
- Más información del artículo
- Página de la revista en redalyc.org

redalyc.org

Sistema de Información Científica
Red de Revistas Científicas de América Latina, el Caribe, España y Portugal
Proyecto académico sin fines de lucro, desarrollado bajo la iniciativa de acceso abierto

Florística y fisonomía de un matorral xerófilo espinoso intervenido en Punta de Piedras, Municipio Miranda, Estado Zulia, Venezuela

Antonio Vera^{1*}, Maritza Martínez², Yin Ayala^{1,3}, Sadieth Montes^{1,3} & Anderson González^{1,3}

1. Laboratorio de Ecología, Centro de Investigaciones Biológicas, Facultad de Humanidades y Educación, Universidad del Zulia, Apartado 526, Maracaibo 4001-A, Estado Zulia, Venezuela; ajvera68@intercable.net.ve
2. Centro de Investigaciones en Química de los Productos Naturales, Facultad de Humanidades y Educación, Universidad del Zulia, Apartado 526, Maracaibo 4001-A, Estado Zulia, Venezuela
3. Estudiantes de la Maestría en la Enseñanza de la Biología, Facultad de Humanidades y Educación, Universidad del Zulia, Apartado 526, Maracaibo 4001-A, estado Zulia, Venezuela

* Autor para la correspondencia

Recibido 25-II-2007. Corregido 05-XI-2007. Aceptado 31-VII-2008.

Abstract: Floristic and physiognomic characteristics of disturbed thorny xerophytic scrubland in Punta de Piedras, Miranda Municipality, Zulia State, Venezuela. We determined the floristic and physiognomic aspects of disturbed thorny xerophytic scrubland in Punta de Piedras, Miranda Municipality, Zulia State, Venezuela. Botanical sampling was done twice monthly (November 2005-June 2006), in both rainy and dry seasons, for a total of 16 samples. The sampling was done in 10 vegetation patches, in an average area of $718,2 \pm 706,24 \text{ m}^2$, and adjacent graminoid floristic components were identified using three 400 m^2 ($20 \times 20 \text{ m}$) plots, divided into 4 subplots ($20 \times 5 \text{ m}^2$) and in these, were delimited 12 subplots ($1 \times 1 \text{ m}^2$). In addition, human paths were carried out in order to identify other species plant. Thorny xerophytic scrubland showed human disturbances e.g. periodic fires, solid wastes, roads and human settlements and coastal semiarid thorny scrubland characteristics, similar to another Venezuelan localities. Forty-five species, in 22 families were identified, and the Poaceae (6), Mimosaceae (4), Boraginaceae (3), Cactaceae (3), Caesalpiniaceae (3), Euphorbiaceae (3) and Fabaceae (3) presented the highest number of species. Human disturbances probably favor the appearance of vegetation patches and secondary grassland formations. In the last, *Aristida venezuelae*, *Aristida pittieri* y *Portulaca pilosa* showed the highest relative abundances and frequencies values with a summatory of 49,38% and 46,86%, respectively, while in the patches there were observed two layer: an herbaceous layer (less than 1 m high) as well as a bush-tree layer ($2.63 \pm 1.37 \text{ m}$ high), comprised mostly of *Opuntia wentiana*, *Piptadenia flava* and *Jatropha gossypifolia* with relative abundances of 32,82, 15,60 and 15,14 %, respectively. The thorny xerophytic scrubland in Punta de Piedras presents a low number of species; however, the physiognomic characteristics are similar to other undisturbed thorny xerophytic scrublands in Venezuela. Rev. Biol. Trop. 57 (1-2): 271-281. Epub 2009 June 30.

Key words: thorny xerophytic scrubland, very dry tropical forest, disturbed ecosystem, floristic inventory, vegetative physiognomy, Venezuela, Zulia.

Las regiones áridas y semiáridas, dentro de las zonas de vida de Venezuela, representan un alto porcentaje del territorio nacional (Castillo *et al.* 1992), con un total aproximado de 28 000 km² cubiertos por vegetación xerofita espinosa (Ministerio del Ambiente y de los Recursos

Naturales Renovables 1980). Estas regiones comprenden comunidades vegetales tales como matorrales litorales xerófilos en el Cayo Noreste del Refugio de Fauna Silvestre “Cuare”, estado Falcón (Huber y Alarcón 1988); montes espinosos tropicales en la Meseta de Mamo, estado

Vargas y en el cerro Colorado de Cumaná, estado Sucre (Tamayo 1967, Ewel y Madriz 1968, Sarmiento 1976, Castillo *et al.* 1992, Prieto *et al.* 2001), cardonales-espinares costaneros en el Parque Nacional Henri Pittier, estados Aragua y Carabobo (Fernández Badillo 1997), bosques xerófilos en la región de Las Peonías, estado Zulia (González 1980) y sabanas xerofíticas en la Goajira venezolana (Zambrano 1994). Algunas de estas formaciones vegetales han sido intervenidas, degradadas, y en muchos casos, han desaparecido bajo la presión urbana, agrícola y ganadera (Ewel y Madriz 1968).

Los bosques secundarios o intervenidos en los trópicos suelen ser definidos como vegetaciones leñosas sucesionales que se desarrollan sobre tierras cuya vegetación original ha sido destruida por actividades humanas (Santana *et al.* 2002). Entre los factores que afectan la riqueza de especies y la estructura de la vegetación, destacan las perturbaciones antrópicas, las cuales representan el factor de mayor impacto en las comunidades naturales. Una de las consecuencias de las perturbaciones es la división del ambiente natural de bosque en un mosaico de estados sucesionales de la vegetación, lo cual puede determinar la estructura de manchones en las comunidades y la consecuente especialización de las especies a hábitat particulares (López y Ramírez 2004).

Noguera y Ruiz Zapata (2004) informaron para el Cerro La Gruta, estado Aragua, próximo a la población de San Sebastián, una transformación del componente botánico original, correspondiente a un bosque seco, a una vegetación secundaria estructuralmente más simple y pobre florísticamente, representada por un arbustal o matorral. En consecuencia, se ha sugerido la importancia de ampliar el conocimiento de las características morfológicas, ecológicas, fisiológicas y reproductivas de las especies de las comunidades vegetales, como los matorrales xerófilos litorales y los montes espinosos tropicales, a objeto de utilizarlos como fuente potencial de recursos a través de planes de desarrollo sustentable (Castillo *et al.* 1992).

Por otra parte, en Venezuela, los estudios sobre la caracterización florística y fisonómica

de matorrales espinosos intervenidos son escasos.

El objetivo principal de este trabajo es determinar la composición florística y los rasgos fisonómicos de un matorral xerófilo espinoso intervenido en Punta de Piedras, municipio Miranda, estado Zulia, Venezuela.

MATERIALES Y MÉTODOS

Área de estudio. La investigación se llevó a cabo en una comunidad vegetal ubicada en la zona de vida de Bosque Muy Seco Tropical (Ewel y Madriz 1968) del pueblo de Punta de Piedras a 10°39'52" N y 71°31'10" O del municipio Miranda, Costa Oriental del Lago de Maracaibo, estado Zulia, Venezuela (Fig. 1). Dicha comunidad comprende por una parte, un matorral de plantas espinosas en condiciones climáticas semiáridas, distribuidas en manchones,

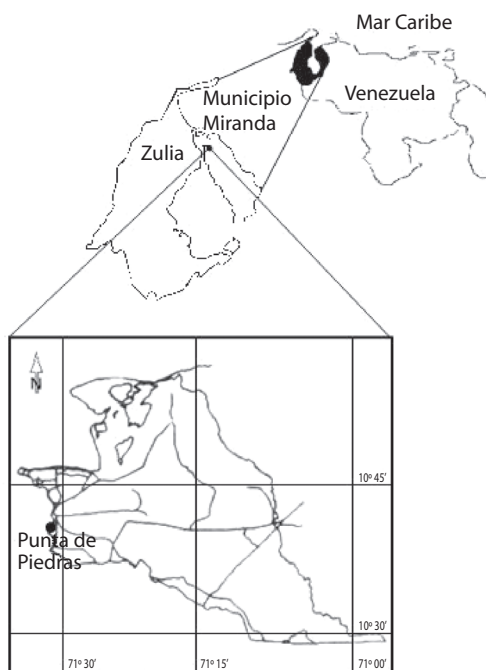


Fig. 1. Localización del área de estudio.

Fig. 1. Localization of study area.

y por otra, una formación graminiforme; ambos presentan rasgos de vegetación secundaria (no primaria o virgen) producto de la intervención antropogénica en la zona.

Desde el punto de vista climatológico, el área de estudio se caracteriza por presentar dos períodos estacionales bien delimitados: uno seco de diciembre a abril, y otro lluvioso, de mayo a noviembre (Fig. 2). El promedio anual de precipitación varía entre 500 a 1000 mm, lo cual es 2 a 4 veces menor que la evapotranspiración potencial, situación que produce déficit hídrico (Ewel y Madriz 1968).

El área de estudio se localiza próxima a la zona litoral y presenta suelos secos y arcilloso-arenosos. De acuerdo a la estación meteorológica Hospital de Cabimas, localizada a 30 km al sur del área de estudio, la temperatura y la

precipitación media son de 28.7 °C y 614.2 mm, respectivamente (Fig. 2).

Muestreo, recolecta e identificación de las especies. Se realizaron dieciséis (16) muestreos quincenales (noviembre 2005 - junio 2006), tanto en el periodo lluvioso como en el seco, para la recolecta de muestras botánicas. Se realizaron muestreos a nivel de 10 manchones, con un área promedio de $718.2 \pm 706.24 \text{ m}^2$, en los cuales se encontraba dispuesta la vegetación, para la identificación y conteo de los arbustos y árboles, mientras que para las hierbas de la formación graminiforme, se emplearon tres parcelas de 20×20 (400 m^2). Cada una de éstas se dividió en cuatro subparcelas de 20×5 (100 m^2) y a su vez, dentro de ellas, se delimitaron subparcelas de 1×1 (1 m^2). En

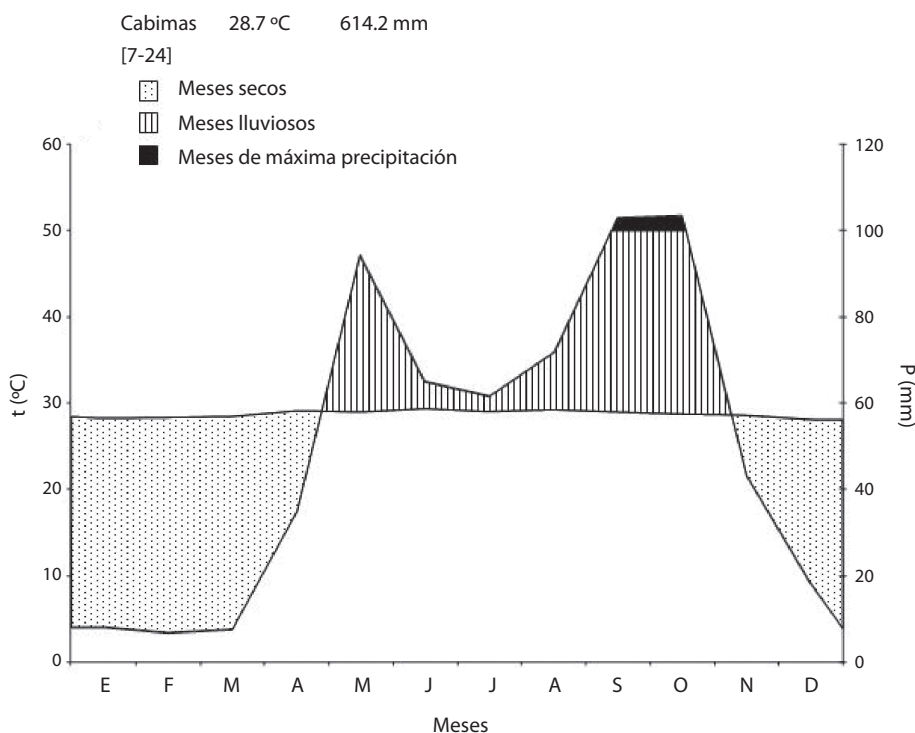


Fig. 2. Climograma del área de estudio.

Fig. 2. Climogram of study area.

esta última unidad de muestreo se identificó y cuantificó el componente herbáceo, obteniendo 12 subparcelas en total. Esta metodología se aplicó debido a que la comunidad vegetal se encuentra agrupada conformando manchones, los cuales en su conjunto comprenden un área total de 7.178.65 m². También se realizaron recorridos para el reconocimiento de otras especies de la zona y así complementar los muestreos.

Las especies se identificaron con las claves de Aristeguieta (1973) y Little (1986) y a través de las comparaciones con las colecciones del Herbario Nacional (VEN), del Herbario de la Universidad del Zulia (HERZU) y de los Herbarios de Referencia de las Facultades Experimental de Ciencias y de Humanidades y Educación de la Universidad del Zulia.

Las muestras botánicas recolectadas se depositaron en el Herbario de la Universidad del Zulia (HERZU).

Perfil de Vegetación. Se elaboró un perfil de vegetación en un manchón seleccionado al azar; para lo cual se trazó una transecta de 40 m de largo por 2 m de ancho dentro del mismo (Noguera y Ruiz Zapata 2004). En el perfil se caracterizaron los diferentes estratos verticales (arbóreo, arbustivo y herbáceo) de acuerdo a la altura de los individuos de las diferentes especies.

RESULTADOS

El matorral xerófilo intervenido de Punta de Piedras está integrado por plantas, en su mayoría espinosas de hojas compuestas micrófilas, y algunas cactáceas. Se identificaron 45 especies, agrupadas en 22 familias, Cuadro 1, entre las cuales destacaron: las Poaceae (6), Mimosaceae (4), Boraginaceae (3), Cactaceae (3) Caesalpinaceae (3), Euphorbiaceae (3) y Fabaceae (3). De acuerdo al tipo biológico, hábito de vida o forma de vida, las 45 especies señaladas se distribuyen de la siguiente manera: 7 árboles de porte bajo, 10 arbustos, 2 sufrutices, 21 hierbas, 2 hemiparásitas y 3 trepadoras herbáceas, Cuadro 1.

La formación graminiiforme o pastizal, localizada entre los manchones, se caracterizó por presentar áreas cubiertas por una vegetación rala, abierta y de porte bajo, con una altura media de 70 cm. Los muestreos en esta formación arrojaron 21 especies de hierbas, de las cuales *Aristida venezuelae* Henr. 1928, *A. pittieri* Henr. 1927 y *Portulaca pilosa* L. 1753 presentaron los mayores valores de abundancia y frecuencia relativa cuya sumatoria corresponde a 49.38% y 46.86%, respectivamente, Cuadro 2.

Por otra parte, en los manchones del matorral xerófilo espinoso se destacaron dos estratos de vegetación (Fig. 3). El estrato herbáceo




Fig. 3. Perfil de vegetación de un matorral xerófilo espinoso intervenido de Punta de Piedras, Municipio Miranda, Estado Zulia.

Fig. 3. Vegetation perfil of disturbed thorny xerophytic scrubland in Punta de Piedras, Miranda Municipality, Zulia State.

CUADRO 1

Especies herbáceas, arbustivas y arbóreas de un matorral xerófilo espinoso intervenido de Punta de Piedras, Municipio Miranda, Estado Zulia

TABLE 1

Species herbaceous, shrub and tree of disturbed thorny xerophytic scrubland in Punta de Piedras, Miranda Municipality, Zulia State

Familia	Especie	Hábito
Amaranthaceae	<i>Froelichia interrupta</i> (L.) Moq.	Hierba
Boraginaceae	<i>Cordia alba</i> (Jacq.) Roem. et Schult.	Árbol
	<i>Cordia curassavica</i> (Jacq.) Roem. & Schult.	Arbusto
	<i>Tournefortia angustifolia</i> Ruiz F. Pavón	Hierba
Bromeliaceae	<i>Bromelia humilis</i> Jacq.	Hierba
Cactaceae	<i>Opuntia wentiana</i> Britton & Rose	Arbusto
	<i>Rhodocactus guamacho</i> (F. A. C. Weber) F. M. Knuth	Árbol
	<i>Stenocereus griseus</i> (Haworth) F. Buxbaum.	Árbol
Caesalpiniaceae	<i>Caesalpinia coriaria</i> (Jacq.) Willd	Árbol
	<i>Chamaecrista serpens</i> (L.) Greene	Hierba
	<i>Senna atomaria</i> (L.) Link	Árbol
Capparaceae	<i>Capparis odoratissima</i> Jacq.	Árbol
Convolvulaceae	<i>Ipomoea</i> sp.	Hierba
Cucurbitaceae	<i>Momordica charantia</i> L.	Trepadora herbácea
Euphorbiaceae	<i>Croton rhamnifolius</i> H.B.K.	Arbusto
	<i>Jatropha gossypifolia</i> L.	Sufrútice
	<i>Jatropha urens</i> L.	Sufrútice
Fabaceae	<i>Stylosanthes</i> sp.	Hierba
	<i>Zornia lasiocarpa</i> A. R. Molina	Hierba
	<i>Zornia reticulata</i> I. E. Smith	Hierba
Flacourtiaceae	<i>Casearia tremula</i> (Griseb.) Wright	Arbusto
Malvaceae	<i>Herissantia crispa</i> (L.) Brizicky	Hierba
	<i>Sida</i> sp.	Hierba
Martyniaceae	<i>Craniolaria annua</i> L.	Hierba
Mimosaceae	<i>Acacia tortuosa</i> (L.) Willd.	Arbusto
	<i>Mimosa</i> sp.	Hierba
	<i>Piptadenia flava</i> (Spreng.) Benth.	Arbusto
Passifloraceae	<i>Prosopis juliflora</i> (Sw.) DC.	Árbol
	<i>Passiflora foetida</i> L.	Trepadora herbácea
Poaceae	<i>Antheophora hermaphrodita</i> (L.) Kuntze	Hierba
	<i>Aristida pittieri</i> Henr.	Hierba
	<i>Aristida venesuelae</i> Henr.	Hierba
	<i>Cenchrus ciliaris</i> L.	Hierba
	<i>Eragrostis ciliaris</i> (L.) R. Br.	Hierba
	<i>Urochloa mollis</i> (Sw.) Morrone et Zuloaga	Hierba
Polygonaceae	<i>Coccoloba</i> sp.	Arbusto
	<i>Ruprechtia ramiflora</i> (Jacq.) Meyer	Arbusto
Portulacaceae	<i>Portulaca pilosa</i> L.	Hierba
	<i>Talinum triangulare</i> (Jacq.) Willd.	Hierba
Sterculiaceae	<i>Melochia tomentosa</i> L.	Arbusto
	<i>Ayenia magna</i> L.	Hierba
Verbenaceae	<i>Lantana</i> cf. <i>camara</i> L.	Arbusto
Viscaceae	<i>Phoradendron mucronatum</i> (DC.) Krug & Urban	Hemiparásita
	<i>Phoradendron</i> sp.	Hemiparásita
Vitaceae	<i>Cissus sicyoides</i> L.	Trepadora herbácea

CUADRO 2

Número de individuos, densidad, abundancia y frecuencia relativa de las especies herbáceas de la formación graminiforme del matorral xerófilo espinoso de Punta de Piedras, Municipio Miranda, Estado Zulia, Venezuela

TABLE 2

Number of specimens, density, abundance and relative frequency of graminoid floristic components of disturbed thorny xerophitic scrubland in Punta de Piedras, Miranda Municipality, Zulia State, Venezuela

Especie	Nº de Individuos	D (ind/ha)	AR (%)	FR (%)
<i>Aristida venesuelae</i>	16	13.333	19.75	19.16
<i>Aristida pittieri</i>	14	11.667	17.28	15.62
<i>Portulaca pilosa</i>	10	8.333	12.35	12.08
<i>Froelichia interrupta</i>	7	5.833	8.64	6.88
<i>Stylosanthes</i> sp.	4	3.333	4.94	6.88
<i>Mimosa</i> sp.	4	3.333	4.94	5.21
<i>Eragrostis ciliaris</i>	3	2.500	3.70	5.21
<i>Sida</i> sp.	3	2.500	3.70	1.66
<i>Cenchrus ciliaris</i>	2	1.667	2.47	3.54
<i>Urochloa mollis</i>	2	1.667	2.47	3.54
<i>Ayenia magna</i>	2	1.667	2.47	3.54
<i>Chamaecrista serpens</i>	2	1.667	2.47	1.66
<i>Antheophora hermaphrodita</i>	2	1.667	2.47	1.66
<i>Craniolaria annua</i>	2	1.667	2.47	1.66
<i>Herissantia crispa</i>	2	1.667	2.47	1.66
<i>Tournefortia angustifolia</i>	1	833	1.23	1.66
<i>Zornia lasiocarpa</i>	1	833	1.23	1.66
<i>Ipomoea</i> sp.	1	833	1.23	1.66
<i>Momordica charantia</i>	1	833	1.23	1.66
<i>Zornia reticulata</i>	1	833	1.23	1.66
<i>Casearia tremula</i>	1	833	1.23	1.66
Total	81	67.499	100.0	100.0

(menor a 1 m de altura), localizado debajo de la copa del estrato arbustivo-arbóreo, está compuesto por, *Sida* sp. L. 1735, *Talinum triangulare* (Jacq.) Willd. 1799, *Cenchrus ciliaris* L.1771, *A. venesuelae*, *A. pittieri* y *Bromelia humilis* Jacq. y plántulas de *Capparis odoratissima* Jacq. 1797, *Opuntia wentiana* Britton & Rose 1919, *Stenocereus griseus* (Haworth) F. Buxbaum. 1961, *Jatropha gossypifolia* L. L. 1753, *Cordia curassavica* (Jacq.) Roem. & Schult. 1819 y *Croton rhamnifolius* H.B.K. 1803 (Fig. 3). Los componentes del estrato herbáceo predominaban durante los meses de lluvia (Noviembre 2005 y Mayo 2006) (Fig. 2).

El estrato arbustivo-arbóreo, por otra parte, está constituido por sufrutices, arbustos y árboles

bajos con una altura media de 2.63 ± 1.37 m. En éste se encontraron 18 especies, de las cuales los arbustos constituyen el grupo que presenta el mayor número (9); 7 corresponden a árboles de bajo porte (arbolitos) con troncos ramificados desde la base y 2 a sufrutices. Las especies de arbustos que obtuvieron la mayor abundancia relativa fueron *O. wentiana*, *Piptadenia flava* (Spreng.) Benth. 1875 y *J. gossypifolia* con 32.82, 15.60 y 15.14%, respectivamente, cuya sumatoria representa un 63.56%, Cuadro 3, (Fig. 3).

DISCUSIÓN

El matorral xerófilo espinoso de Punta de Piedras se caracteriza por presentar una

CUADRO 3

Número de individuos, densidad, abundancia relativa y altura de las especies sufrútices, arbustivas y arbóreas de los manchones de vegetación del matorral xerófilo espinoso de Punta de Piedras, Municipio Miranda, Estado Zulia, Venezuela

TABLE 3

Number of specimens, density, relative abundance and height of species subshrub, shrub and tree of vegetation patches of disturbed thorny xerophilic scrubland in Punta de Piedras, Miranda Municipality, Zulia State, Venezuela

Especie	Nº de Individuos	D (ind/ha)	AR (%)	Altura (m)
<i>Opuntia wentiana</i>	516	719	32.82	0.86 ± 0.23
<i>Piptadenia flava</i>	245	341	15.60	3.02 ± 1.91
<i>Jatropha gossypifolia</i>	238	331	15.14	1.26 ± 0.43
<i>Capparis odoratissima</i>	184	256	11.70	3.49 ± 1.69
<i>Croton rhamnifolius</i>	95	132	6.04	1.45 ± 0.79
<i>Acacia tortuosa</i>	66	92	4.20	3.58 ± 1.02
<i>Prosopis juliflora</i>	51	71	3.24	4.22 ± 1.42
<i>Caesalpinia coriaria</i>	47	65	3.00	3.94 ± 0.94
<i>Stenocereus griseus</i>	40	56	2.54	1.72 ± 1.51
<i>Cordia curassavica</i>	39	54	2.48	1.48 ± 0.44
<i>Jatropha urens</i>	25	35	1.58	1.02 ± 0.48
<i>Melochia tomentosa</i>	7	10	0.45	1.37 ± 0.41
<i>Senna atomaria</i>	6	8	0.37	4.8 ± 1.54
<i>Lantana</i> cf. <i>camara</i>	5	7	0.32	1.03 ± 0.23
<i>Coccoloba</i> sp.	2	3	0.13	2.26 ± 0.32
<i>Cordia alba</i>	2	3	0.13	4.75 ± 0.75
<i>Rhodocactus guamacho</i>	2	3	0.13	4.4 ± 0.1
<i>Ruprechtia ramiflora</i>	2	3	0.13	2.72 ± 0.35
Total	1.572	2.189	100.0	2.63 ± 1.37

vegetación semiárida de espinar costero (Huber y Alarcón 1988), que se corresponde con el régimen de precipitación pluvial fuertemente estacional y de baja magnitud que predomina en la zona noroccidental de Venezuela (Fig. 2). Zambrano y Fuenmayor (1977) señalaron para el matorral xerófilo de Maracaibo, localizado en una zona semiárida del Occidente del Estado Zulia, especies con un marcado xerofitismo, predominio de plantas con espinas, hojas micrófilas y relativa abundancia de suculentas columnares. Las formas de vida de esta comunidad vegetal responden a los factores limitantes del ambiente como el déficit de humedad, las altas temperaturas y la pobreza nutricional del suelo (Zambrano y Fuenmayor 1977).

Sin embargo, la intervención antrópica, en el área de estudio, probablemente produjo la fragmentación de la comunidad en manchones

de vegetación entre los cuales se extiende una formación graminiiforme secundaria. Estos hallazgos se han encontrado en las zonas áridas de la Sierra Martín García, República Dominicana y en un remanente de bosque decíduo secundario del Valle de Caracas, Venezuela (López y Ramírez 2004, García *et al.* 2007). De igual forma, Noguera y Ruiz Zapata (2004) han informado la acción de los agentes antrópicos perturbadores (explotación forestal y actividades de pastoreo) sobre los bosques decíduos originales del Cerro La Gruta, próximo a la población de San Sebastián, estado Aragua (Fig. 4); éstos originaron la pérdida en la homogeneidad de dichas comunidades vegetales, y la aparición de herbazales hasta la conformación de un matorral.

En el estrato arbustivo-arbóreo de los manchones se destacó la presencia de las trepadoras



Fig. 4. Distribución de algunas comunidades xerófilas espinosas en Venezuela.

Passiflora foetida L. 1753, *Momordica charantia* L. 1753 y *Cissus sicyoides* L. 1759, como enredadera herbácea sobre arbustos espinosos, así como también de algunas hemiparásitas de la familia Viscaceae, Cuadro 1. Vera *et al.* (2005) han señalado para el matorral xerófilo espinoso de Punta de Piedras a *Phoradendron* sp. Nutt. 1847 y *Phoradendron mucronatum* (DC.) Krug & Urban 1897, sobre las hospederas *A. tortuosa* y *P. flava*, con un promedio de 15 y 3 individuos de hemiparásitas/hospedera, respectivamente.

Las familias Poaceae, Mimosaceae, Boraginaceae, Cactaceae, Caesalpiniaceae, Euphorbiaceae y Fabaceae constituyeron los taxones con mayor número de especies para el bosque xerófilo de la región de Las Peonías, estado Zulia, y en el ecosistema semiárido de la meseta de Mamo del estado Vargas, Venezuela (González 1980, Castillo *et al.* 1992), (Fig. 4.). En dichos trabajos, se mencionaron a *Acacia tortuosa* L. (Willd.) 1806, *Aristida adscensionis* L. 1753, *A. venezuelae*, *Caesalpinia coriaria* (Jacq.) Willd. 1799, *Cenchrus brownii* Roemer & Schultes 1817, *C. ciliaris*, *Cenchrus*

pilosus H. B. K. 1815, *Mimosa arenosa* (Willd.) Poir. 1810 y *Prosopis juliflora* (Sw.) DC. 1825 (González 1980, Castillo *et al.* 1992). Todas estas familias mencionadas, que agrupan mayor cantidad de especies, para las comunidades vegetales de los estados Zulia y Vargas, así como también algunos géneros, se corresponden en gran parte con taxones señalados en esta investigación, Cuadro 1. Esto sugiere la correspondencia en la similitud de los componentes florísticos entre dichas formaciones vegetales.

Por otra parte, el matorral espinoso de Punta de Piedras mostró un bajo número de especies en comparación con las 133 informadas en el inventario del Monte Espinoso Tropical (comunidad vegetal no intervenida) del estado Vargas (Castillo *et al.* 1992), (Fig. 4). Este hecho se vinculó con el grado de intervención presente en el área de estudio, ya que se observó que esta comunidad vegetal está sometida a quemas periódicas, deposición de desechos sólidos, caminerías o senderos para el tránsito de las personas y asentamientos poblacionales en las zonas circunvecinas.

Steyermark (1994) informó un total de 29 especies en el inventario florístico de la unidad de vegetación “Los Cayos”, estado Falcón (Fig. 4), valor que se considera bajo. Asimismo, Silva y Espinoza (1995) describieron, para el Refugio de Fauna Silvestre “Cuare” del estado Falcón, un matorral xerófilo de poca altura, siempre-verde, con una escasa cantidad de especies lo cual se atribuyó al establecimiento de complejos vacacionales, urbanizaciones y otras actividades vinculadas con la industria turística, lo cual altera y destruye el hábitat de las especies (Silva y Espinoza 1995). González 1980, por su parte, indicó 52 especies en la región de Las Peonías, estado Zulia, la cual ha sido sometida constantemente a la intervención del hombre a través de actividades como el sobrepastoreo de caprinos, la tala y quema indiscriminadas, la extracción de toneladas de tierra y el depósito de basura lo cual elimina extensas áreas de vegetación.

A pesar de que el matorral xerófilo espinoso de Punta de Piedras presenta intervención antrópica, los manchones mostraron rasgos fisonómicos (Fig. 3), comparables a los descritos para otras comunidades xerófilas espinosas, no intervenidas, de Venezuela (Fig. 4). La vegetación localizada en las cercanías de la Laguna de Chacopata, en la Península de Araya, estado Sucre constituye un arbustal xerófilo, que incluye un estrato herbáceo integrado por *Opuntia caracasana* Salm-Dyck 1850, *J. gossypifolia*, *Cenchrus equinatus* L. 1753 y *Tribulus cistoides* L. 1753 (Cumana *et al.* 2000). De igual forma, la localidad de la Laguna de Caparu, al sureste de San Juan de Lagunillas, estado Mérida presenta dos estratos: uno arbustivo, de 2 m de altura, formado principalmente por *Cordia curassavica* (Jacq.) Roem. & Schult. 1819, *C. rhamnifolius*, *Croton* sp. L. 1754, *J. gossypifolia*, *Opuntia* spp. Mill. 1754; y otro herbáceo compuesto fundamentalmente por *Lantana* sp. L. 1753, *Boerhavia erecta* L. 1753, *Sida* sp., *Evolvulus sericeus* Sw. 1788, y *Talinum* sp. Adans. 1763 (Soriano *et al.* 1991). Igualmente, el Cardonal-Espinar del Parque Nacional Henri Pittier, estados Aragua y Carabobo, se caracteriza por poseer muy pocos elementos arbóreos y una evidente dominancia de arbustos espinosos (Fernández Badillo 1997).

Estos hallazgos sugieren que la fisonomía no se altera, en gran medida, por acción de los agentes antrópicos perturbadores.

En conclusión, el matorral xerófilo espinoso de Punta de Piedras presenta un bajo número de especies vegetales en comparación con otras comunidades xerófilas, no intervenidas, del país. Sin embargo, a pesar de la intervención antropogénica presente en esta comunidad, los manchones de vegetación mostraron rasgos fisonómicos análogos a los correspondientes a otras formaciones xerófilas espinosas no perturbadas en Venezuela.

AGRADECIMIENTOS

Al Centro de Investigaciones Biológicas de la Facultad de Humanidades y Educación de la Universidad del Zulia por ofrecer sus instalaciones y el apoyo logístico para el desarrollo de esta investigación. A Ángel Villarreal y a Darisol Pacheco por su valiosa colaboración en la identificación de algunas especies. A cuatro árbitros anónimos por sus comentarios y sugerencias que permitieron enriquecer y mejorar el manuscrito.

RESUMEN

Se determinaron los aspectos florísticos y fisonómicos de un matorral xerófilo espinoso intervenido de Punta de Piedras, municipio Miranda, estado Zulia, Venezuela. Se realizaron dieciséis muestreos quincenales, entre noviembre 2005 y junio 2006, para la recolecta, identificación y conteo de las especies tanto en el periodo lluvioso como en el seco. Los muestreos se llevaron a cabo en 10 manchones de vegetación con un área promedio de $718 \pm 706.24 \text{ m}^2$, en una formación graminiforme en la que se emplearon tres parcelas de 20×20 (400 m^2), dividiéndose cada una de éstas en cuatro subparcelas de 20×5 (100 m^2) y a su vez, dentro de ellas, se delimitaron 12 subparcelas de 1×1 . (1 m^2), y también se realizaron recorridos para el reconocimiento de otras especies de la zona. El matorral xerófilo espinoso mostró evidencias de intervención antropogénica como quemaduras periódicas, deposición de desechos sólidos, caminerías para el tránsito de las personas y asentamientos poblacionales en las zonas circunvecinas; y presentó una vegetación semiárida de espinar costero característica y comparable a la señalada para otras regiones del país. Se identificaron 45 especies agrupadas en 22 familias, entre las cuales destacaron: las

Poaceae (6), Mimosaceae (4), Boraginaceae (3), Cactaceae (3) Caesalpinaceae (3), Euphorbiaceae (3) y Fabaceae (3). La intervención antropogénica parece generar la aparición de manchones de vegetación arbustiva y arbórea y de una formación graminiforme o pastizal. En esta última, *Aristida venezuelae*, *Aristida pittieri* y *Portulaca pilosa* presentaron los mayores valores de abundancia y frecuencia relativa cuya sumatoria corresponde a 49.38% y 46.86%, respectivamente; mientras que en los manchones se destacaron dos estratos: uno herbáceo menor a 1 m, y otro estrato arbustivo-arbóreo de bajo porte (2.63 ± 1.37 m de altura media), conformado principalmente por *Opuntia wentiana*, *Piptadenia flava* y *Jatropha gossypifolia*, especies que presentaron las mayores abundancias relativas de 32.82, 15.60 y 15.14%, respectivamente. El matorral xerófilo espinoso de Punta de Piedras presentó un bajo número de especies en comparación con otras comunidades xerófilas, no intervenidas, del país. Sin embargo, a pesar de la intervención antropogénica presente en esta comunidad, los manchones de vegetación mostraron rasgos fisonómicos análogos a los correspondientes a otras formaciones xerófilas espinosas no perturbadas de Venezuela.

Palabras clave: matorral xerófilo espinoso, bosque muy seco tropical, ecosistema perturbado, inventario florístico, fisonomía de vegetación, Venezuela, Zulia.

REFERENCIAS

- Aristeguieta, L. 1973. Familias y géneros de árboles de Venezuela. Instituto Botánico, Dirección de Recursos Naturales Renovables, Ministerio de Agricultura y Cría. Edición Especial del Instituto Botánico. Gráficas Continente S.A. Caracas, Venezuela. 845 p.
- Castillo, A., S. Gómez & O. Moreno. 1992. Aspectos florísticos y fisonómicos de un ecosistema semi-árido del Litoral Central, Municipio Vargas, Distrito Federal. *Acta Biol. Venez.* 13: 94-115.
- Cumana, L., A. Prieto & G. Ojeda. 2000. Flórula de la Laguna de Chacopata, Península de Araya, Estado Sucre, Venezuela. *Saber* 12: 25-33.
- Ewel, J. & A. Madriz. 1968. Zonas de Vida de Venezuela. Ministerio de Agricultura y Cría, Ediciones del Fondo Nacional de Investigaciones Agropecuarias. Editorial Sucre, Caracas, Venezuela 264 p.
- Fernández Badillo, A. 1997. Zonas de Vida del Parque Nacional Henri Pittier, Venezuela. *Rev. Fac. Agron. UCV (Maracay)* 23: 249-270.
- García, R., B. Peguero, T. Clase, A. Veloz, F. Jiménez & M. Mejías. 2007. Flora y vegetación de las zonas áridas de la Sierra Martín García, República Dominicana. *Moscosa* 15: 5-60.
- González, E. 1980. Estudio preliminar de la vegetación del bosque xerófilo de la región de Las Peonías (Estado Zulia, Venezuela). *Bol. Centro Invest. Biol.* 14: 83-99.
- Huber, O. & C. Alarcón. 1988. Mapa de Vegetación de Venezuela. Ministerio del Ambiente y de los Recursos Naturales Renovables, Dirección General de Información e Investigación del Ambiente. Dirección de Suelos, Vegetación y Fauna. División de Vegetación, Escala 1:2.000.000 Base Cartográfica MOP. Oscar Todtmann Editores, Editorial Arte S. A., Caracas, Venezuela.
- Little, E. L. 1986. Árboles comunes de Venezuela. Introducción general a la obra. Monografías 7.01 Serie Agro-Forestal. Consejo de Desarrollo Científico, Humanístico y Tecnológico, Consejo de Publicaciones, Universidad de los Andes, Mérida, Venezuela. 59 p.
- López, M. J. & N. Ramírez. 2004. Composición florística y abundancia de las especies en un remanente de bosque deciduo secundario. *Acta Biol. Venez.* 24: 29-71.
- Ministerio del Ambiente y de los Recursos Naturales Renovables. 1980. Atlas de Venezuela. Dirección General de Investigación del Ambiente. Dirección de Cartografía Nacional. Caracas, Venezuela 329 p.
- Noguera, E. & T. Ruiz Zapata. 2004. Caracterización florística y fisonómica de tres parcelas ubicadas en el cerro "La Gruta", San Sebastián, Estado Aragua, Venezuela. *Ernstia* 14: 83-108.
- Prieto, A., L. González & P. Cornejo. 2001. Aspectos ecológicos de una población del cactus columnar *Stenocereus griseus* (Haw) F. Buxb en áreas xerofíticas del Cerro Colorado, Estado Sucre, Venezuela. *Bol. Centro Invest. Biol.* 35: 108-123.
- Santana, R., F. Montagnini, B. Louman, R. Villalobos & M. Gómez. 2002. Productos de bosques secundarios del Sur de Nicaragua con potencial para la elaboración de artesanías de Masaya. *Revista Forestal Centroamericana* N° 38: 85-90.
- Sarmiento, G. 1976. Evolution of arid vegetation in tropical America, p. 65-99. In D. W. Goodall (ed.) *Evolution of desert biota*. Univ. Texas, Londres.
- Silva, A. & F. Espinoza. 1995. Aspectos ecológicos del Cayo Noreste en el Refugio de Fauna Silvestre "Cuare", Estado Falcón, Venezuela. *Acta Bot. Venez.* 18: 21-52.

- Soriano, P., M. Sosa & O. Rossell. 1991. Hábitos alimentarios de *Glossophaga longirostris* Millar (Chiroptera: Phyllostomidae) en una zona árida de los Andes venezolanos. *Rev. Biol. Trop.* 39: 263-268.
- Steyermark, J. 1994. Flora del Parque Nacional Morrocoy. Editado por: Bruno Manara. Fundación Instituto Botánico de Venezuela y Agencia Española de Cooperación Internacional, Retolit C.A., Caracas, Venezuela. 415 p.
- Tamayo, F. 1967. El espinar costanero. *Bol. Soc. Ven. Cien. Nat.* 27: 163-168.
- Vera, A., O. López, S. Montes, K. Morillo & Y. Ayala. 2005. Presencia de plantas hemiparásitas y hospederas en dos ecosistemas intervenidos del Municipio Miranda, Estado Zulia, Venezuela. *Bol. Centro Invest. Biol.* 39: 249-261.
- Zambrano, J. O. 1994. La sabana xerofítica: nueva denominación como tipo de vegetación en la Goajira venezolana. *Rev. Fac. Agron. (LUZ)* 11: 337-446.
- Zambrano, J. O. & E. Fuenmayor. 1977. El bosque muy seco tropical del Jardín Botánico de Maracaibo. *Rev. Fac. Agron. (LUZ)* 3: 79-87.