



Acta Botánica Mexicana

ISSN: 0187-7151

rosamaria.murillo@inecol.mx

Instituto de Ecología, A.C.

México

González-Elizondo, M. Socorro; González-Elizondo, Martha; López-Enríquez, Irma L.; Reséndiz-Rojas, Lorenzo; Tena-Flores, Jorge A.; Retana-Rentería, Flor Isela  
El complejo *Agave victoriae-reginae* (Agavaceae)  
Acta Botánica Mexicana, núm. 95, 2011, pp. 65-94  
Instituto de Ecología, A.C.  
Pátzcuaro, México

Disponible en: <http://www.redalyc.org/articulo.oa?id=57418937007>

- Cómo citar el artículo
- Número completo
- Más información del artículo
- Página de la revista en redalyc.org

redalyc.org

Sistema de Información Científica

Red de Revistas Científicas de América Latina, el Caribe, España y Portugal

Proyecto académico sin fines de lucro, desarrollado bajo la iniciativa de acceso abierto

## EL COMPLEJO *AGAVE VICTORIAE-REGINAE* (AGAVACEAE)

M. SOCORRO GONZÁLEZ-ELIZONDO, MARTHA GONZÁLEZ-ELIZONDO,  
IRMA L. LÓPEZ-ENRÍQUEZ, LORENZO RESÉNDIZ-ROJAS,  
JORGE A. TENA-FLORES Y FLOR ISELA RETANA-RENTERÍA

Instituto Politécnico Nacional, Centro Interdisciplinario de Investigación  
para el Desarrollo Integral Regional, Unidad Durango  
Sigma 119, Fraccionamiento 20 de Noviembre II  
34220 Durango, Durango, México  
herbario\_ciidir@yahoo.com.mx

### RESUMEN

El nombre de *Agave victoriae-reginae* se ha aplicado a un grupo de plantas endémicas al norte de México fácilmente distinguibles de otras especies de *Agave* por tener hojas con márgenes córneos sin dientes, bandas blancas sobre ambas caras y flores con tubos cortos en forma de embudo. Su revisión taxonómica revela que lo que se conoce como *A. victoriae-reginae* es un complejo que incluye tres especies, una de ellas con dos subespecies: 1a) *A. victoriae-reginae* subsp. *victoriae-reginae* (del occidente de Nuevo León y extremo oriental de Coahuila; 1b) *A. victoriae-reginae* subsp. *swobodae* (sur de Coahuila y noreste de Durango); 2) *Agave nickelsiae* (microendémica al sureste de Coahuila); y 3) *Agave pintilla* (1a de distribución más occidental del grupo, sureste de Durango). En este trabajo se describe *Agave pintilla* como entidad nueva, se reinstala *A. nickelsiae* como nombre correcto de una de las especies y se presentan descripciones enmendadas de *A. victoriae-reginae* subsp. *victoriae-reginae*, *A. victoriae-reginae* subsp. *swobodae* y *A. nickelsiae*, así como claves para distinguir entre taxa. No se encontraron híbridos naturales entre los miembros del complejo *A. victoriae-reginae* pero se registran tres con otras especies: *Agave nickelsiae* x *A. asperrima*, *A. nickelsiae* x *A. lechuguilla*, y *A. pintilla* x *A. salmiana* subsp. *crassispina*.

Palabras clave: Agavaceae, *Agave victoriae-reginae*, endemismo, hibridación, maguey noa, taxonomía.

## ABSTRACT

The name *Agave victoriae-reginae* has been applied to a group of plants endemic to northern Mexico which are easily distinguished from other species of *Agave* by having leaves with corneous, entire margins, white lines on both faces and flowers with short, funnellform tubes. A taxonomic revision reveals that *A. victoriae-reginae* represents a complex of three species, one of them with two subspecies: 1a) *Agave victoriae-reginae* subsp. *victoriae-reginae* (western Nuevo León and eastern extreme of Coahuila; 1b) *A. victoriae-reginae* subsp. *swobodae* (southern Coahuila and northeastern Durango); 2) *Agave nickelsiae* (microendemic to southeastern Coahuila); and 3) *Agave pintilla* (the most westernly distributed species in the group, restricted to southeastern Durango). *Agave pintilla* is here described as new, the name of *A. nickelsiae* is reinstated, and *A. victoriae-reginae* is circumscribed. A key to the taxa as well as ammended descriptions for *A. victoriae-reginae* subsp. *victoriae-reginae*, *A. victoriae-reginae* subsp. *swobodae* and *A. nickelsiae* are provided. No natural hybrids were found among the taxa of the *Agave victoriae-reginae* complex but three natural hybrids with other species are recorded: *Agave nickelsiae* x *A. asperrima*, *A. nickelsiae* x *A. lechuguilla*, and *A. pintilla* x *A. salmiana* subsp. *crassispina*.

Key words: Agavaceae, *Agave victoriae-reginae*, endemic, hybridization, noah, taxonomy.

## INTRODUCCIÓN

El nombre *Agave victoriae-reginae* T. Moore (Agavaceae) se ha aplicado tradicionalmente a un grupo de plantas endémicas del norte de México, muy apreciadas por coleccionistas y viveristas debido a su valor ornamental. Está enlistado en la NOM-059-SEMARNAT-2010 como especie en peligro de extinción (Anónimo, 2010) y en el Apéndice II de CITES (Convención sobre el Comercio Internacional de Especies Amenazadas de Fauna y Flora Silvestres). *Agave victoriae-reginae* forma parte del subgénero *Littaea* por tener inflorescencia sin ramificaciones aparentes y hojas con margen entero. Fue incluida por Gentry (1982) en el grupo Marginatae por tener los márgenes de las hojas córneos y las flores con tubos cortos en forma de embudo.

Bajo el nombre *A. victoriae-reginae* se engloba a plantas fácilmente distinguibles de otras especies de *Agave* por presentar una combinación de característi-

cas única: hojas con bandas blancas sobre ambas caras, con márgenes córneos sin dientes y flores con tubos cortos en forma de embudo. El nombre ha sido usado de manera general para ese grupo por muchos autores (p. ej. Gentry, 1982; González Elizondo et al., 1991, 2009; Ullrich, 1991b; Espejo y López-Ferrari, 1992; García-Mendoza, 1995, 2002, 2003; Chávez Ávila y Martínez-Palacios, 1996; Eguiarte et al., 1999; Martínez-Palacios et al., 1999; Díaz Ramírez et al., 2004; Villarreal-Quintanilla, 2001; Villarreal-Quintanilla y Encina-Domínguez, 2005, entre otros). Sin embargo, entre las plantas tradicionalmente consideradas como *A. victoriae-reginae* existen algunas que difieren considerablemente en la forma de la roseta, el número, forma y color de las hojas, el tamaño y la forma de las flores y el hábitat que ocupan, reconociéndose en este trabajo cuatro taxa dentro del grupo.

## MATERIALES Y MÉTODOS

Se llevó a cabo una revisión taxonómica de las plantas que han sido tratadas bajo el nombre de *A. victoriae-reginae*, cubriendo las poblaciones previamente registradas y otras detectadas por primera vez durante este trabajo. Se recopiló y sistematizó la información disponible sobre su taxonomía, biología, genética y estado poblacional. Se examinaron las colecciones en los herbarios ANSM, CFNL, CIIDIR, ENCB, MEXU y UNL.

Se realizaron 16 salidas de muestreo o de prospección en los estados de Nuevo León, Coahuila y Durango; para las plantas registradas en campo se tomaron los siguientes datos: diámetro, altura y cantidad de hojas de la roseta; largo, ancho y color de las hojas y, cuando presentaban inflorescencia, su altura, diámetro, forma número de ramificaciones y color de las flores. En los casos en que fue necesario coleccionar muestras se herborizó una hoja y, cuando las había, se herborizaron muestras de flores y de brácteas, así como flores en una solución de alcohol 70% y glicerina (autorización de Licencia de colecta científica sobre especies o poblaciones en riesgo o sobre hábitat crítico: Oficio Núm. SGPA/DGVS/03368/09). Los ejemplares testigo se depositaron en el herbario CIIDIR.

La revisión taxonómica de los componentes del complejo *Agave victoriae-reginae* se llevó a cabo mediante métodos convencionales de comparación de caracteres morfológicos, ecológicos y de distribución geográfica. Para poder adjudicar los nombres correctos a los taxa que se reconocieron, se revisaron aspectos taxonómicos y nomenclaturales. La cita de los autores se basa en Villaseñor et al. (2008).

## RESULTADOS Y DISCUSIÓN

La revisión taxonómica del grupo revela que lo que se ha tratado previamente bajo el nombre de *A. victoriae-reginae* representa un complejo de cuatro taxa que difieren considerablemente en la forma de la roseta, el número, forma y color de las hojas, el tamaño y la forma de las flores, el hábitat que ocupan y la distribución geográfica. Los caracteres diagnósticos se presentan en el Cuadro 1 y en la clave para distinguir los taxa. Se reconocen tres especies, una de ellas con dos subespecies:

1. *Agave victoriae-reginae* T. Moore
  - 1a. *Agave victoriae-reginae* T. Moore subsp. *victoriae-reginae*
  - 1b. *Agave victoriae-reginae* subsp. *swobodae* J. J. Halda
2. *Agave nickelsiae* Goss. ex Rol.-Goss.
3. *Agave pintilla* S. González, M. González & L. Reséndiz

Todos los componentes del complejo se desarrollan únicamente sobre substratos de origen sedimentario, principalmente roca caliza y, en menor proporción, sobre coluviones o conglomerado, rara vez arenisca.

En el presente trabajo el reconocimiento de taxa se fundamenta en diferencias morfológicas de carácter discreto, aunadas a las características ambientales de los hábitats y a la distribución geográfica de las cuatro entidades. A continuación se comentan las diferencias parciales entre la clasificación que se propone aquí y los resultados de dos estudios moleculares y fitoquímicos.

Una comparación de los patrones de variación en 10 loci de alozimas polimórficas (Chávez Ávila y Martínez-Palacios, 1996; Martínez-Palacios et al., 1999) indica que los componentes del complejo *Agave victoriae-reginae* presentan altos niveles de variación genética intrapoblacional y un particularmente alto nivel de diferenciación entre las poblaciones, al grado de que cada una de ellas parece representar una unidad evolutiva independiente, con niveles de diferenciación comparables a aquellos observados entre diferentes subespecies o aún entre especies en muchos géneros de plantas (Martínez-Palacios et al., 1999). Lo anterior podría ser un punto a favor para sustentar la separación de taxa que se propone en el presente trabajo, pero no es así, pues los tres conjuntos sometidos al análisis de alozimas no corresponden con los taxa aquí reconocidos, particularmente en el caso de *A. nickelsiae*, el cual difiere marcadamente de *A. victoriae-reginae* a nivel morfológico, pero en el estudio de alozimas aparece (como “población 3”) con afinidad con las plantas de *A. victoriae-*

Cuadro 1. Comparación entre algunos caracteres morfológicos de *Agave victoriae-reginae* subsp. *victoriae-reginae* (A v-r v-r), *A. victoriae-reginae* subsp. *swobodae* (A v-r swob), *A. nickelsiae* y *A. pintilla*.

	A v-r v-r	A v-r swob	<i>A. nickelsiae</i>	<i>A. pintilla</i>
Roseta (forma)	compacta, globosa a deprimido-globosa	compacta, oblongo-globosa	subcompacta o abierta	abierta
Hojas (número)	(150-)280-500	70-180	170-280	60-180
Hojas (superficie)	verde a verde limón, no puberulentas	verdes, no puberulentas	verde gris a verde opaco, puberulentas	verde pálido azulado, no puberulentas
Hojas (cm largo)	(7-)10-22	6-12	13-23	13-22
Hojas (cm ancho)	3.6-4.8	1.5-4.5	5.5-8.5	5.8-8
Hojas (forma)	lanceoladas a estrechamente oblongas	estrechamente oblongas a angostamente triangulares	oblongas	angostamente triangulares
Perianto (cm largo)	2.6-3.6	2.6-3.2	4-4.4	4-4.4
Filamentos (mm largo)	20-48	20-30	60-66	58-66

*reginae* subsp. *victoriae-reginae* (poblaciones 1 y 2). Lo anterior parece indicar que en este complejo la evolución de las alozimas ha seguido un camino independiente al de la diferenciación morfológica.

Una comparación de perfiles ISTR (Ávila Sevilla, 2010) revela niveles de polimorfismo hasta de 100% en *A. victoriae-reginae* subsp. *victoriae-reginae*, lo que sugiere una alta variabilidad genética, pero no indica una correlación directa entre los perfiles ISTR y los taxa reconocidos en este trabajo a excepción de *Agave pintilla*, la cual se separa claramente del resto del grupo (esa especie no fue incluida en el estudio de alozimas por no haberse descubierto aún).

Un análisis de los perfiles fenólicos foliares (Ávila Sevilla, 2010) indica que en el complejo *A. victoriae-reginae* predominan los ácidos fenólicos y en segundo lugar los flavonoides, similarmente a lo encontrado por Almaráz-Abarca et al. (2009) para detectar variabilidad intra e interespecífica en *Agave durangensis* y especies

relacionadas. Al igual que en los perfiles ISTR, *Agave pintilla* está claramente diferenciada del resto del grupo.

La parafilia a nivel molecular y fitoquímico puede ocurrir por diversas razones, entre las cuales están: a) asincronía en la evolución a nivel molecular, morfológico (Hörandl, 2010) y bioquímico, con los cambios morfológicos usualmente requiriendo más tiempo para manifestarse; b) falta de congruencia entre las filogenias obtenidas para diferentes genes (Gaut et al., 2000); c) los cambios importantes para la especiación pueden residir en unos pocos loci no detectados por los marcadores RAPD (Navarro-Quezada et al., 2003). Por lo anterior, es necesario usar de manera complementaria la información molecular de cloroplasto, mitocondria y núcleo, adicionalmente a la información morfológica.

En *A. victoriae-reginae* subsp. *victoriae-reginae* se registra también variación intrapoblacional a nivel morfológico, particularmente en la forma y el color del ápice de las hojas y en el tipo y tamaño de la espina. Good-Ávila et al. (2006) reportan que *Agave* es un género joven, de entre 7.8 y 10.1 millones de años de antigüedad, encontrando que hubo en él etapas de alto grado de especiación: hace 6 a 8 millones de años y posteriormente entre 2.5 a 3 millones de años. La diversidad de fenotipos y de hábitats encontrada para el complejo de *A. victoriae-reginae* y la presencia del grupo en áreas que han sufrido fuertes modificaciones climáticas durante el Pleistoceno, sugiere un activo proceso de especiación en el grupo. El reconocimiento de los taxa que forman parte del complejo *A. victoriae-reginae* es un avance sustantivo para la comprensión del grupo y para facilitar acciones para su conservación, pero aún se requieren estudios que combinen datos morfológicos con otros basados en fitoquímica, citogenética, biología molecular y filogeografía, así como trabajos ecológicos para mejorar el conocimiento sobre las variables que determinan la distribución de los taxa del complejo y otros de biología de poblaciones que permitan interpretar mejor los patrones morfológicos y demográficos en el grupo.

## Taxonomía

Clave para identificar a los taxa del complejo *A. victoriae-reginae*:

- 1 Rosetas compactas, de color verde a verde limón, hojas densamente imbricadas, las de la parte media ascendentes o curvadas hacia el eje central, truncadas a redondeadas en el ápice, con espina mucroniforme, acicular o lanceolada; flores 2.6-3.6 cm de largo (3.5-7 cm incluyendo estambres) ..... 2

- 2 Rosetas globosas a deprimido-globosas; hojas lanceoladas o estrechamente oblongas, (7-)10-22 cm de largo; en hojas secas el margen córneo es continuo hasta el ápice ..... *A. victoriae-reginae* subsp. *victoriae-reginae*
  - 2 Rosetas oblongo-globosas; hojas estrechamente oblongas a angostamente triangulares, 6-12 cm de largo; en hojas secas el margen córneo frecuentemente está separado en la parte distal .....  
..... *A. victoriae-reginae* subsp. *swobodae*
  - 1 Rosetas abiertas o subcompactas, de color verde grisáceo o verde pálido a azulado, hojas medias ascendentes o divergentes, no curvadas hacia el eje de la planta, redondeadas a agudas en el ápice, con espina lanceolada o piramidal; flores 3.8-4.4 cm de largo (7-8.8 cm incluyendo estambres) ..... 3
  - 3 Hojas 170-280, las de la parte media de la planta ascendentes (roseta subcompacta en plantas maduras), de color verde gris a verde opaco, puberulentas, oblongas, ventralmente convexas, algo angostadas cerca de la base, ápice redondeado, espina decurrente sobre los ángulos de la hoja, la franja blanca apical 1(-2) mm de ancho; flores en grupos de tres, tépalos y filamentos con tinción púrpura ..... *A. nickelsiae*
  - 3 Hojas 60-180, las de la parte media de la planta divergentes (roseta abierta en plantas maduras), de color verde a verde pálido azulado, no puberulentas, angostamente triangulares, ventralmente planas o cóncavas, más anchas cerca de la base, ápice agudo gradualmente continuándose con la espina lanceolada, ésta no o apenas decurrente, la franja blanca apical 5-10 mm de ancho; flores en grupos de dos, tépalos blanquecinos a blanco verdosos, filamentos blanquecinos o con leve tinción púrpura ..... *A. pintilla*
1. *Agave victoriae-reginae* T. Moore, Gardener's chronicle, new series 4: 484, 485. 1875. Lectotipo (designado por Ullrich, 1991). Fig. 101 de Moore, 1875: 485.

El nombre de la especie se dedicó a la Reina Victoria (1819-1901) de Inglaterra. La historia de la descripción de esta magnífica especie y los vanos esfuerzos de Carrière (1875a, 1875b) por dar prioridad al nombre de *A. consideranti* se comentan por Ullrich (1991b).

Dado que en la descripción original de *A. victoriae-reginae* no se seleccionó tipo, la ilustración original fue designada (Ullrich, 1991a) como lectotipo (Art. 9.2 IUCN), substituyendo al neotipo designado por Gentry (1982) (Art. 9.11 IUCN).



Roseta solitaria o a veces cespitosa, rara vez surculosa, acaule o con tallo corto no visible, compacta, globosa, deprimido-globosa u oblongo-globosa; hojas (70-)200 a alrededor de 500, densamente imbricadas, de color verde a verde limón con bandas blancas angostas sobre las dos caras y los márgenes, rígidas o rara vez flexibles, lanceoladas o estrechamente oblongas, aquilladas o rara vez redondeadas sobre el dorso, a veces de sección casi triangular, conduplicadas o ventralmente cóncavas excepto hacia la base donde presentan un engrosamiento, 6-22 cm de largo, 1.5-4.8 cm de ancho; márgenes córneos, blancos o grises, 1-3 mm de ancho, enteros, el margen continuo hacia la base y hacia el ápice o en la subsp. *swobodae* con frecuencia desprendido en la mitad distal; ápice de la hoja truncado o redondeado, rara vez agudo, destacando el color verde o usualmente el blanco de la banda; espina terminal recta o retorcida, desde muy corta y mucroniforme hasta subulada y acicular, rara vez lanceolada, con la base amplia o estrecha, 0.4-1.8 cm de largo, surcada o acanalada por arriba y aquillada por abajo, con frecuencia acompañada con 1 a 3 dientes cortos que coronan a los ángulos de la hoja, de color café oscuro, gris oscuro o casi negro; inflorescencia ascendente o erecta, 1.5-4.3 m de alto, densa, las flores sobre la mitad superior, el pedúnculo 1.6-6.6 cm de diámetro, con brácteas cartáceas, deltoides, largamente atenuadas hacia el ápice; flores en grupos de tres o a veces en pares, sobre pedicelos trifurcados o bifurcados cortos y gruesos, el perianto 2.6-3.6 cm de largo, de color blanco crema, blanco verdoso o verde grisáceo muy pálido, los tépalos a veces con tinte rojizo, ovario 1.3-1.7 cm de largo, gruesamente fusiforme, con cuello corto, tubo en forma de embudo, 3-5 x 7-9 mm; tépalos erectos, extendidos, subiguales, 10-19 x 3-4 mm, ampliamente lineales, algo conduplicados y abrazando a los filamentos, los interiores algo aquillados, el ápice redondeado, filamentos rectos, 20-48 mm de largo, insertados sobre el borde del tubo, anteras amarillas; cápsulas de consistencia leñosa o gruesamente coriácea, oblongas a estrechamente oblongas, (1.3-)1.7-2.1 x 0.7-1.1 cm, redondeadas en la base, cortamente apiculadas en el ápice, valvas oblongas a estrechamente oblongas, 0.7-0.9 cm de ancho, sobre pedicelos 2-5 mm; semillas negras, opacas o lustrosas, 3-5 x 2-3.5 mm, semicirculares a lacrimiformes, reticulado-venosas sobre ambas caras, el margen bajo.

*Agave victoriae-reginae* se desarrolla sobre escarpes de pendiente pronunciada en la Sierra Madre Oriental en el oeste de Nuevo León y en las serranías transversales que atraviesan Coahuila hasta el este de Durango, así como sobre crestas coronando cerros aislados en el oeste de Nuevo León y extremo este de Coahuila y en menor proporción sobre coluviones en piedemonte. En vegetación de matorral xerófilo y matorral submontano.

Se reconocen dos subespecies para *A. victoriae-reginae* con base en el hábito de la planta, la forma de las hojas y la distribución alopátrica de los taxa:

1a. *Agave victoriae-reginae* T. Moore subsp. *victoriae-reginae*.

*Agave consideranti* Carr., Rev. Hort. 429. 1875 f. 68. No tipificado. Figs. 1a, 2b, 3b.

Nombres comunes: lechuguilla (siendo claramente diferenciada de la lechuguilla común), maguey noha, maguey de roca, noa, noha.

Plantas acaules o con tallo muy corto no visible, compactas, globosas o deprimido-globosas, ampliamente ovoides cuando inician floración, (20-)30-65 cm de diámetro y hasta 60 cm de alto, con (150-)280 a aprox. 500 hojas; hojas lanceoladas a estrechamente oblongas, (7-)10-22 cm de largo y 3.6-4.8 cm de ancho, engrosadas ventralmente cerca de la base, en hojas secas el margen córneo continuo hasta el ápice; inflorescencia 1.6-4.3 m de alto; flores con perianto 2.6-3.6 cm de largo, blanco crema o blanco verdoso; cápsulas (1.3-)1.7-2.1 x 0.7-1.1 cm, redondeadas en la base, cortamente apiculadas en el ápice, valvas oblongas, 0.7-0.9 cm de ancho; semillas 4 x 2.5-3.5 mm.

Las hojas son por lo general firmes, aunque en poblaciones de Bustamante, Mina y algunas de La Huasteca son flexibles y delgadas, las juveniles marcadamente plegadas en sentido longitudinal.

*Agave victoriae-reginae* subsp. *victoriae-reginae* prospera sobre escarpes de caliza de pendiente muy pronunciada (riscos o “relices”), con frecuencia verticales, en cañones estrechos que forman parte de la Sierra Madre Oriental, subprovincia Gran Sierra Plegada en el oeste de Nuevo León, así como sobre crestas calizas coronando sierritas bajas en el oeste de Nuevo León y el extremo este de Coahuila, a veces en coluviones en piedemonte, entre los 564 y los 1684 m s.n.m. (Fig. 5). Las poblaciones más grandes se encuentran en el Cañón de La Huasteca (González, 2008), una parte del Parque Nacional Cumbres de Monterrey, principalmente en matorrales xerófilos sobre escarpes donde predominan *Agave bracteosa*, *A. lechuguilla*, *A. striata*, *Hechtia* spp. y *Dasyllirion berlandieri*. Sobre coluviones en piedemonte crece en matorral xerófilo y matorral submontano de *Helietta parvifolia*, *Cordia boissieri*, *Acacia farnesiana*, *A. amentacea*, *Celtis pallida*, *Havardia pallens*, *Aloysia gratissima*, *Leucophyllum texanum*, *Diospyros texana*, *Croton fruticulosus*, *Cylindropuntia leptocaulis*, *C. imbricata*, *A. lechuguilla*, *A. striata*, *Selaginella* sp.




Fig. 1. Hábito y acercamiento de hojas de: a. *Agave victoriae-reginae* subsp. *victoriae-reginae*; b. *A. victoriae-reginae* subsp. *swobodae*; c. *A. nickelsiae*; d. *A. pintilla*.

y *Wedelia hispida*. En lugares más protegidos el matorral submontano presenta arbolitos de *Helietta parvifolia*, *Acacia berlandieri* y *Gochnatia hypoleuca*. En la subregión de sierritas del Desierto Chihuahuense *A. victoriae-reginae* crece sobre las paredes calizas de las crestas de sierritas bajas, en comunidades de matorral xerófilo, a veces con elementos de matorral submontano, destacando *Hechtia* sp., *Helietta parvifolia*, *Fouquieria splendens*, *Echinocereus* sp. y *Opuntia* sp.

Ejemplares examinados. MÉXICO, COAHUILA. Municipio Candela. Parte sur de sierrita al SW de Candela, cerca del límite con Nuevo León, 26°44'22" N, 100°45'24" W, 570 m, en cresta caliza coronando sierrita, vertiente SW, 1 Jun 2010, L. Reséndiz 156, J. Noriega, S. González (CIIDIR). NUEVO LEÓN. Municipio Bustamante. Sierrita de La Ventana, 26°34'40" N, 100°39'47" W, 700 m, M. González 4124, A. Torres, S. González (CIIDIR); *ibid.*, 26°34'18" N, 100°39'29" W, 706 m, 31 May 2009, L. Reséndiz 128, A. Torres (CIIDIR, ENCB); *ibid.*, 26°34'46" N, 100°39'58" W, 695 m, 31 May 2009, L. Reséndiz 129, A. Torres (CIIDIR, MEXU); *ibid.*, L. Reséndiz 129b, A. Torres (CIIDIR); municipio Mina. Cerro de las Ventanas, 25°57'56" N, 100°36'7" W, 645 m, 8 May 2009, L. Reséndiz 116, M. González, S. González, L. López y F. Mercado (CIIDIR, ENCB, MEXU); *ibid.*, L. Reséndiz 117, M. González, S. González, L. López y F. Mercado (CIIDIR); *ibid.*, L. Reséndiz 118, M. González, S. González, L. López y F. Mercado (CIIDIR); municipio Santa Catarina. Cañón de la Huasteca (sitio 14), 25°39' N, 100°30' W, 7 May 2009, L. Reséndiz 115, M. González, S. González, L. López y F. Mercado (CIIDIR); *ibid.*, frutos de otro individuo, L. Reséndiz 115-b (CIIDIR); Cañón de la Huasteca (sitio 15.3), 25°38'34" N, 100°28'46" W, 807 m, 7 May 2009, L. Reséndiz 113, M. González, S. González, L. López y F. Mercado (CIIDIR); La Huasteca, Cañón de Ballesteros, 25°38'18" N, 100°27'9" W, 800 m, conglomerado, 16 Jun 2009, I. Cabral C. s.n. con investigadores de Santa Ana Bot. Garden (ANSM); Cañón de la Huasteca (sitio 15.5), 25°38' N, 100°28" W, 807 m, L. Reséndiz 114, M. González, S. González, L. López y F. Mercado (CIIDIR); Cañón de la Huasteca, km 4, 25°37'31" N, 100°27'36" W, 745 m, 30 May 2009, L. Reséndiz 125b, A. Torres (CIIDIR, ENCB); Cañón de la Huasteca, camino cerro El Panal por Cañón Guitarritas, 25°35'35" N, 100°31'1" W, 1180 m, 16 Dic 2006, I. Cabral C. 2308 e hijos (ANSM); Cañón de la Huasteca, después de la cortina, lado derecho, 25°33'43" N, 100°24'17" W, 873 m, 30 May 2009, L. Reséndiz 127, A. Torres (CIIDIR, ENCB); Cañón de la Huasteca, al NE de El Pajonal por el camino a Santa Catarina, 25°29'34" N, 100°23'8" W, 1450 m, sobre coluvión, 5 May 2009, L. Reséndiz 111, M. González, S. González, L. López y F. Mercado (CIIDIR, ENCB, MEXU); Cañón de la Huasteca, El Pajonal, 25°29'37" N, 100°23'9" W, 1432

m, 30 May 2009, *L. Reséndiz 126*, A. Torres (CIIDIR, ENCB); Cañón de la Huasteca, km 4, 25°37'31" N, 100°27'36" W, 745 m, 30 May 2009, *L. Reséndiz 125*, A. Torres (CIIDIR, ENCB); Cañón de la Huasteca, 3 Jun 1967, *J. Marroquín s.n.* (MEXU); ibid., 24 May 1979, *C. de León 19* (UNL(2)); ibid., end of dirt road at gravel pit, 2 Aug 1972, *Lyle McGill 9472*, R. Brown y D.J. Pinkava (ENCB); Cañón de la Huasteca (sitio 6.2), 25°39' N, 100°30' W, 6 May 2009, *L. Reséndiz 112*, M. González, S. González, L. López y F. Mercado (CIIDIR).

1b. *Agave victoriae-reginae* subsp. *swoboda* J. J. Halda, Acta Mus. Richnov. Sect. Nat. 7(2): 71. 2000. Holotipo: Mexico septentrionalis, Coahuila, in collibus petrosis non procul a vico Parras, solo calcárico, ca. 1800 m supra mare. PR no. JJH8504315, leg. J.J. Halda 10.4.1985. (n.v.). Fig. 1b, 2a, 3a.

Nombres comunes: maguey noha, noa, noha.



Fig. 2. Comparación de hojas de: a. *Agave victoriae-reginae* subsp. *swoboda*; b. *A. victoriae-reginae* subsp. *victoriae-reginae*; c. *A. nickelsiae*; d. *A. pintilla*.

Plantas acaules o con un corto tallo cubierto de hojas, oblongo globosas a subcilíndricas (en forma de barrilito) cuando maduras, compactas, 20-35 cm de diámetro, hasta de 35 cm de alto, con 70 a aprox. 180 hojas; hojas estrechamente oblongas a angostamente triangulares, 6-12 cm de largo y 1.5-4.5 cm de ancho, ventralmente planas a cóncavas cerca de la base, en hojas secas el margen córneo continuo hasta el ápice o frecuentemente desprendido en la parte distal; inflorescencia 1.6-4.3 m de alto; flores con perianto 2.6-3.2 cm de largo, tubo y cuello blanco verdoso, tépalos blanco rosados o rojizos en la parte interior, filamentos y estilo rosa púrpura pálido, anteras amarillo pálido; cápsulas estrechamente oblongas, 1.7-1.9 x 0.7-0.9 cm, valvas 0.7-0.8 cm de ancho, semillas 3 x 2 mm.

*Agave victoriae-reginae* subsp. *swobodae* fue descrita (Halda, 2000) con base en el hábito de la planta y por tener flores y semillas “más grandes”. Aunque el tamaño de las flores se encuentra dentro de la variación que se presenta en *A. victoriae-reginae* subsp. *victoriae-reginae* y las semillas de la subespecie *swobodae* son más pequeñas, se acepta el reconocimiento de esa subespecie aplicando los criterios de Haig et al. (2006) de discreción en los caracteres y separación de las poblaciones.

*Agave victoriae-reginae* subsp. *swobodae* se encuentra sobre escarpes de las extensiones de la Sierra Madre Oriental a través del Desierto Chihuahuense (Serranías Transversales) en el sur de Coahuila y este de Durango, sobre calizas, rara vez en coluviones de piedemonte, entre los 865 y 1550 m s.n.m. (Fig. 5). En matorral xerófilo en el que predominan *Hechtia texensis*, *H. podantha*, *Agave lechuguilla*, *A. striata*, *A. asperima*, *Yucca rigida*, *Fouquieria splendens*, *Opuntia rufida*, *Euphorbia antisiphilitica*, *Echinocereus* sp., *Jatropha dioica* y *Dasyllirion* sp. En sitios con coluvión en la base de riscos al matorral xerófilo se mezclan elementos de matorral submontano, principalmente *Acacia berlandieri* y *Gochnatia hypoleuca*.

Ejemplares examinados. MÉXICO, COAHUILA. Municipio San Pedro de las Colonias. Al NE de San Pedro de las Colonias, por la carretera a Cuatro Ciénegas, 26°8'37" N, 102°44'38" W, 1044 m, base de riscos en el tercio inferior del cerro, 1 Jun 2010, L. Reséndiz 155, J. Noriega (CIIDIR); municipio Viesca. Cerro de las Noas en el cañón de Ahuichila; camino de Viesca a Ahuichila, 25°11'24" N, 102°38'59" W, 1292 m, escarpe, 12 Ago 2009, L. López 594, T. Tapia y M. González (CIIDIR); ibid., 25°11'15" N, 102°39'2" W, 1262 m, escarpe exposición E, 12 Ago 2009, L. López 594b, T. Tapia y M. González (CIIDIR); Cañón de Ahuichila, 1250 m, ladera calcárea, 22 Ago 1991, J. I. Calzada 17379, C. Toledo y J. Blando

(MEXU-2); Frentón de Ahuichila, ca 6.5 km al SW de Ahuichila, 25°4'30" N, 102°40'20" W, sobre escarpes, 12 Ago 2009, *J. Tapia s.n., S. Tapia, T. Tapia, M. González* (CIIDIR); Sierra del Mármol, 28 km al S de Viesca, camino a Ahuichila, 3 km al S del rancho, 1300 m, ladera caliza, 21 Jun 1994, *A. García-Mendoza 5961, S. Franco y J. Reyes* (MEXU); Sierra del Mármol, 28 km al S de Viesca, camino a Ahuichila, 1300 m, ladera caliza, 30 Ago 2000, *A. García-Mendoza 6955* (MEXU). DURANGO. Municipio Lerdo. Picacho de León Guzmán, 25°30'28" N, 103°40'13" W, 1211 m, 13 Ago 2009, *L. López 598, M. González* (CIIDIR); Cañón Fernández, aprox. 2.5 km al N de la entrada por el Cañón del Borrego, 25°19'33" N, 103°44'7" W, 1250 m, en risco sobre ladera caliza, 9 Dic 2003, *L. Reséndiz 15, R. Galván, L. López, S. González y M. Pinedo* (CIIDIR, ENCB); *ibid.*, 14 May 2008, *L. Reséndiz 108 M. González, S. González, L. López* (CIIDIR, ENCB, IEB, MEXU); *ibid.*, 2 km al N de Graceros, por el camino a la presa Francisco Zarco, 25°16'10" N, 103°45'5" W, 1450 m, sobre risco, 12 May 2008, *L. López 530, F. Mercado y D. Ramírez* (CIIDIR, ENCB, IEB, MEXU); Cañón Fernández, ca. 2 km al S de Graceros, ladera del Cerro Mulato, 25°14'23" N, 103°44'22" W, 1267 m, *L. Reséndiz 150, M. González y L. López* (CIIDIR); Graceros, 2 km adelante, 13 km al E de la desviación a la presa Fco. Zarco, 1200 m, ladera caliza, 22 Jun 1994, *A. García-Mendoza 5965, S. Franco y J. Reyes* (MEXU).

2. *Agave nickelsiae* Goss. ex Rol.-Goss., Hort. Amer. ex Rev. Hortic. (Revue Horticole): 579. 1895 (sub '*nickelsi*'). *Agave victoriae-reginae* T. Moore f. *nickelsiae* (Rol.-Goss.) Trel., Contr. U.S. Nat. Herb. 23: 140. 1920. Neotipo (designado por Breitung, 1960): Fig. 53, p. 26, vol. 32 en Cact. Succ. J. (Los Angeles). 1960. Figs. 1c, 2c, 3c.

*Agave victoriae-reginae* var. *laxior* Berger, Hort. Mortol., 15, 364. 1912. *Agave ferdinandi-regis* A. Berger, Die Agaven, Beiträge zu einer Monographie 90. 1915. Tipo por designarse (planta mostrada en la Exhibición de París, 1900 con varias otras de México y luego en Jardín Nabonnand, de donde Berger la recibió en 1903).

El nombre de la especie se dedicó en honor a Mrs. Anna B. Nickels, horticultora de Texas que dio a conocer la planta.

Nombre común: no registrado en campo durante este trabajo. La denominación de "pintilla" se indica para la especie en una manifestación de impacto ambiental (Anónimo, 2007); Trelease (1920) cita a su vez la de "pintillo", mismo que se aplica en Durango para *A. pintilla*.



Rosetas cespitosas, rara vez solitarias, no surculosas, acaules o con un tallo corto no visible (cubierto de hojas), hasta de 75 cm de diámetro y hasta 65 cm de alto, subcompactas o abiertas; hojas 170 a 280, de color verde grisáceo a verde opaco, con bandas blancas sobre las dos caras y los márgenes, puberulentas, oblongas, angostadas gradualmente hacia el ápice, no curvadas hacia el centro de la planta, dorsalmente aquilladas cerca del ápice o sobre la mitad distal de la cara abaxial, ventralmente cóncavas excepto hacia la base donde son gruesas y marcadamente convexas a aquilladas, 13-23 cm de largo y 5.5-8.5 cm de ancho; márgenes córneos, blancos, 3-5 mm de ancho, enteros, el margen continuo hacia la base y hacia el ápice o a veces desprendido en la mitad distal; ápice de la hoja redondeado, franja blanca apical inconspicua, 1(2) mm de ancho, destacando el color negro de la espina; espina de color casi negro, piramidal a lanceolada, gruesa, 2-2.8 cm de largo, ampliamente acanalada por arriba y redondeadamente aquillada por abajo, la base amplia y marcadamente decurrente sobre los ángulos de la hoja, usualmente con 3 dientes adyacentes que coronan a los ángulos de la hoja; inflorescencia erecta, densa, el pedúnculo robusto, 4.5-6.5 m de alto y hasta de 6.5 cm de diámetro, con brácteas cartáceas, deltoides en la base, lineales, largamente atenuadas hacia el ápice; flores usualmente en grupos de tres, sobre pedicelos trifur-



Fig. 3. Comparación de flores de: a. *A. victoriae-reginae* subsp. *victoriae-reginae*; b. *Agave victoriae-reginae* subsp. *swobodae*, flor abierta longitudinalmente; c. *A. nickelsiae*; d. *A. pintilla*.



cados cortos y gruesos, perianto 4-4.4 cm de largo, ovario 1.8-2.1 cm de largo, gruesamente fusiforme, con cuello corto, tubo en forma de embudo, 3-5 x 8-9 mm; tépalos extendidos, subiguales, 18-22 x 4-6 mm, ampliamente lineales, planos hacia el ápice, los interiores algo aquillados, abrazando a los filamentos solamente en su mitad proximal, la parte distal plana, patente a refleja, con tinción púrpura, el ápice redondeado, filamentos rectos, 60-66 mm de largo, con tinción púrpura, insertados sobre el borde del tubo, anteras amarillas, 11-14 mm de largo; cápsulas y semillas desconocidas.

*Agave nickelsiae* presenta una clara preponderancia de multiplicación clonal mediante rizomas y una escasa reproducción sexual: durante 2009 no se observaron plantas con inflorescencia ni con indicios de iniciar floración, aunque sí se encontraron escapos secos de *A. nickelsiae* x *A. asperima*; en mayo de 2010 se encontraron escasos individuos de *A. nickelsiae* en floración.

El nombre de *A. nickelsiae* se ha citado como sinónimo de *A. victoriae-reginae* o, cuando se reconoce como especie independiente, bajo la denominación *A. ferdinandi-regis*. Sin embargo, la revisión de la descripción original de *A. nickelsiae* revela que éste es el nombre legítimo y válido para el taxon. El neotipo designado por Gentry (1982) para *A. victoriae-reginae* (substituido por el lectotipo designado por Ullrich, 1991a), corresponde a una planta de *A. nickelsiae*: 12-16 miles NE of Saltillo, Coahuila, along road to Monterrey, June 10-July 5, 1963; elev. 4000-5000 feet, shrub and succulent desert on limestone, Gentry, Barclay & Arguelles 20043 (DES, MEXU, US).

*Agave nickelsiae* restringe su distribución al sureste de Coahuila, en la región Arteaga-Ramos Arizpe (Fig. 5), sobre lomeríos de conglomerado con suelo rúdico y abundantes fragmentos de roca caliza aflorando en la superficie. Los suelos predominantes son regosol calcárico (cuando superan los 10 cm de profundidad) y leptosol calcárico. Se encuentra particularmente sobre los bordes de la parte alta de las lomas, entre los 1500 y 1690 m. En matorral xerófilo con asociaciones vegetales dominadas por: a) *Tiquilia canescens* y otras boragináceas, *Mimosa* sp., *Agave asperima* x *A. nickelsiae*, *A. lechuguilla* con escasas *Fouquieria splendens*, *Viguiera stenoloba*, *Larrea tridentata* y *Lophophora williamsii*; b) *Agave lechuguilla*, *Buddleja marrubifolia*, *Agave striata*, *Hechtia* sp., *Dasylirion* sp. y escasa *Larrea tridentata*; c) *Parthenium incanum*, *Buddleja marrubifolia*, *Aristida* sp., asteráceas, *Larrea tridentata* y *Opuntia leptocaulis*.

La zona donde se localiza *A. nickelsiae* está sujeta a un alto grado de perturbación por urbanización, bancos de materiales, prácticas de motociclismo y construcción de caminos, lo que causa la fuerte fragmentación del hábitat.

Ejemplares examinados. MÉXICO, COAHUILA. Municipio Ramos Arizpe. Ramos Arizpe, sitio 4, 25°31'0" N, 100°53'28" W, 1502 m, 10 May 2009, *L. Reséndiz 123*, *M. González*, *S. González*, *L. López* y *F. Mercado* (CIIDIR, ENCB, MEXU); Ramos Arizpe, al SE, sitio 1-3, 25°30'38" N, 100°54'4" W, 1502 m, en ladera de loma, 10 May 2009, *L. Reséndiz 124*, *M. González*, *S. González*, *L. López* y *F. Mercado* (CIIDIR); Ramos Arizpe, cerca de sitio 2-3, 25°30'37" N, 100°53'36" W, 1520 m, 9 May 2009, *L. Reséndiz 121*, *M. González*, *S. González*, *L. López* y *F. Mercado* (CIIDIR); rancho El Saucillo de Abajo, al SE de Ramos Arizpe, 25°30'8" N, 100°54'36" W, 1530 m, en parte alta de loma, 2 Jun 2010, *L. Reséndiz 159*, *J. Noriega*, *S. González*, *T. Espinoza Hernández* (CIIDIR); predio al lado del rancho El Saucillo de Abajo, al SE de Ramos Arizpe, 25°29'54" N, 100°54'46" W, 1537 m, en margen NW de loma, 2 Jun 2010, *L. Reséndiz 158*, *J. Noriega*, *S. González*, *T. Espinoza Hernández* (CIIDIR); *Agave nickelsiae* x *A. lechuguilla*, *ibid.*, 25°29'43" N, 100°54'43" W, 1530 m, 2 Jun 2010, *L. Reséndiz 157*, *J. Noriega*, *S. González*, *T. Espinoza Hernández* (CIIDIR); vicinity of Saltillo, *A. nickelsiae* x *A. asperrima*, 1 Feb 1952, *H. S. Gentry 11530* (MEXU); *ibid.*, *A. nickelsiae* x *A. asperrima*, Jun 10-Jul 5 1963, *H. S. Gentry 20044*, *Barclay* y *Argüelles* (MEXU-2). Municipio Arteaga. Loma Alta, al N de Arteaga; Sitio 5-4, 25°28'31" N, 100°51'38" W, 1688 m, 9 May 2009, *L. Reséndiz 119*, *M. González*, *S. González*, *L. López* y *F. Mercado* (CIIDIR).

3. *Agave pintilla* S. González, M. González & L. Reséndiz, sp. nov. Figs. 1d, 2d, 3d, 4a-f.

*Agave victoriae-reginae* T. Moore et *A. nickelsiae* Goss. ex Rol.-Goss. affinis sed rosulis apertis laxis, foliis anguste triangularibus, pallidioribus vel glauco-viridibus, inflorescentia laxiore et floribus geminatis differt. Ab *A. victoriae-reginae* differt rosulis caespitosis, foliis basi latioribus et floribus majoribus; *A. nickelsiae* valde affinis sed habitu brevior, foliis minus numerosis, non puberulentis, floribus lobis albidis vel albido-viridibus differt.

Tipo: MÉXICO, Durango: municipio de El Mezquital, aprox. 0.3 km (línea recta) al N del entronque con el camino a Agua Zarca, al W de la carretera Durango - El Mezquital, 23°30'49" N, 104°23'39" W, 1444 m s.n.m., en ladera, matorral xerófilo con elementos de matorral subtropical (*Fouquieria splendens*, *Jatropha dioica*, *Ipomoea murucoides*), *L. Reséndiz 131*, *L. López*, *F. Mercado* y *L. Chávez* (holotipo: CIIDIR; isotipos: ENCB, MEXU).

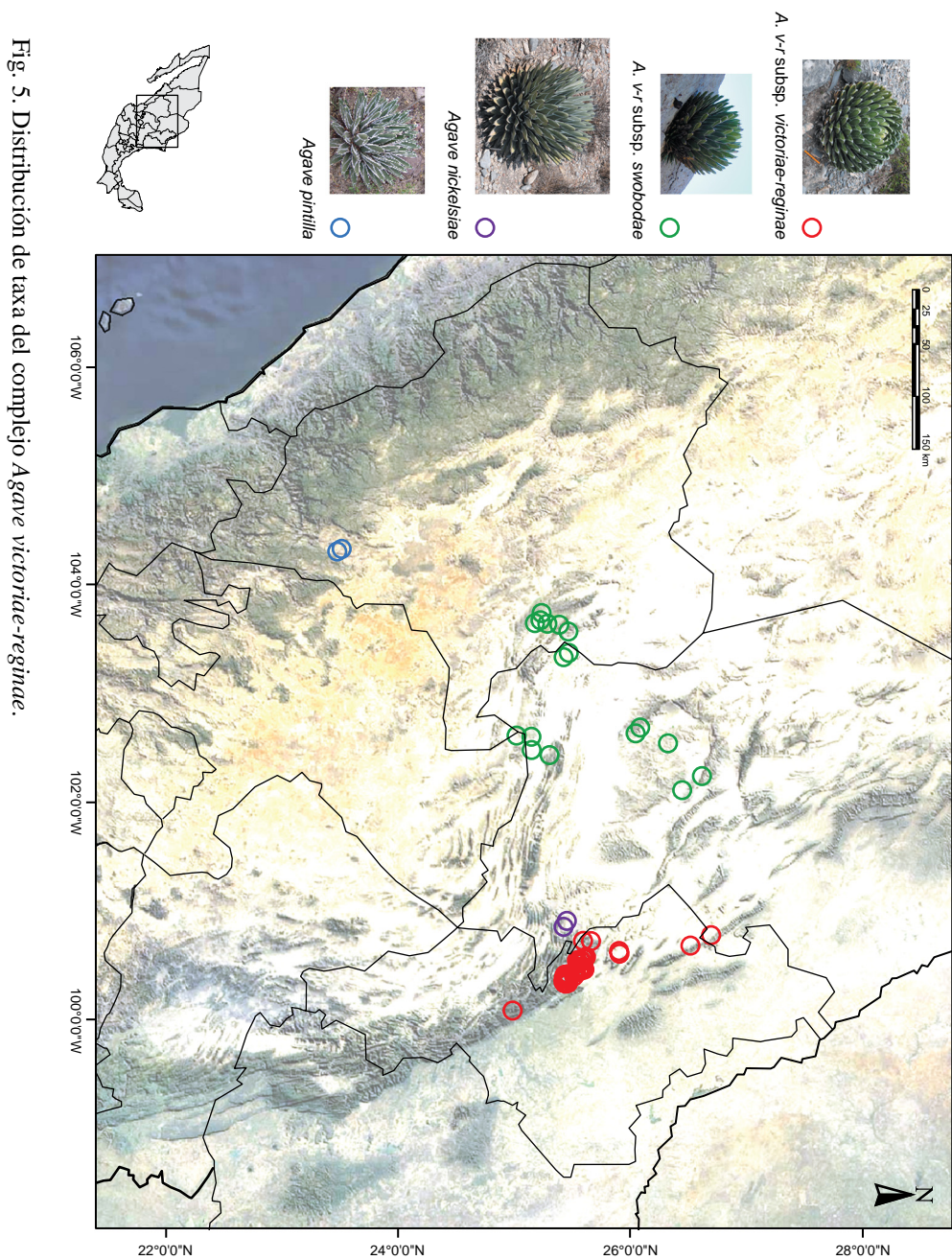
Nombres comunes: maguey pintillo, pintillo.



Fig. 4. *Agave pintilla*: a. roseta con base de escapo y brácteas; b. hojas, vista ventral y dorsal; c. inflorescencia; d. infrutescencia; e. semillas; f. plántula.

Rosetas cespitosas o solitarias, no surculosas, acaules, 30-60 cm de diámetro y 20-35 cm de alto, laxas, abiertas; hojas 60 a 180, divergentes, de color verde pálido a verde azulado, con bandas blancas sobre las dos caras y los márgenes, angostamente triangulares, angostadas gradualmente hacia el ápice, más anchas cerca de la base, dorsalmente redondeadas o aquilladas cerca del ápice, ventralmente cóncavas o planas hacia la base, 13-22 cm de largo y 5.8-8 cm de ancho; márgenes córneos, blancos, 3-5 mm de ancho, enteros, continuos hacia la base y hasta el ápice o terminando 2-3 cm debajo del ápice; ápice de la hoja agudo, destacando el color blanco de la banda apical de 5-10 mm de ancho; espina de color casi negro, angostamente piramidal a lanceolada, 2-2.9 cm de largo, ampliamente acanalada por arriba y aquillada por abajo, no o muy ligeramente decurrente sobre los ángulos de la hoja, usualmente con 3 dientes adyacentes que coronan a los ángulos de la hoja o al menos con una espina dorsal más corta; inflorescencia erecta, relativamente laxa, el pedúnculo 1.6-4.3 m de alto y hasta de 4.5 cm de diámetro, con brácteas cartáceas, deltoides, largamente atenuadas hacia el ápice; flores en pares, sobre pedicelos bifurcados, perianto 4-4.4 cm de largo, ovario 1.8-2.1 cm de largo, gruesamente fusiforme, verdoso, con cuello corto, tubo en forma de embudo, 3-5 x 8-10 mm; tépalos ascendentes a patentes, subiguales, 18-22 x 5-7 mm, ampliamente lineales, algo conduplicados y abrazando a los filamentos en la base, planos hacia el ápice, los interiores algo aquillados, el ápice redondeado, blanquecinos a blanco verdosos, filamentos blanquecino verdosos o con tinción púrpura, rectos, 58-66 mm de largo, insertados sobre el borde del tubo, anteras de color amarillo crema, 11-15 mm de largo; cápsulas de consistencia leñosa, ampliamente oblongas, 2.2-2.4 x 1.6-1.8 cm, redondeadas en la base, muy cortamente apiculadas, valvas suborbiculares, 1.4-1.5 cm de ancho, sobre pedicelos gruesos 2-4 mm de largo; semillas negras, lustrosas u opacas, 4-5 x 2.5-4 mm, suborbiculares, semicirculares o lacrimiformes, reticulado-venosas sobre ambas caras, el margen bajo.

*Agave pintilla* se conoce solamente del sureste de Durango, en el municipio de El Mezquital en las estribaciones de la Sierra Madre Occidental (Fig. 5), entre los 1440 y 1580 m s.n.m. Es la especie de distribución más occidental dentro del complejo. Aunque la zona donde se desarrolla se ubica hacia la vertiente oriental de la Sierra Madre Occidental, *A. pintilla* es la única especie del complejo *A. victoriae-reginae* que se desarrolla en una cuenca hidrográfica que drena hacia el Pacífico. Crece sobre lomeríos de conglomerado no consolidado en un área predominantemente volcánica, por lo que pueden encontrarse fragmentos de roca ígnea mezclados. Los suelos dominantes son regosoles calcáricos con abundante  $\text{CaCO}_3$  y drenaje deficiente debido a la presencia de una capa ócrica, dura y costrosa. En matorral xerófilo de tipo relictual rodeado





de matorral subtropical y en matorral subtropical, en las siguientes asociaciones: a) *Fouquieria splendens*, *Myrtillocactus geometrizans*, *Prosopis laevigata* y *Cercidium* sp., con frecuencia con *Jatropha dioica*, rara vez con *Agave durangensis*; b) *P. laevigata*, *M. geometrizans*, *Cercidium* sp., *Lycium* sp., *F. splendens* e *Ipomoea murucoides*; c) *F. splendens*, *J. dioica*, *I. murucoides*, *L. graveolens*; d) *Acacia neovernicensis*, *Krameria* sp., *Atriplex* sp. y *F. splendens* con *Euphorbia antisiphylitica*, *J. dioica*, *Cylindropuntia leptocaulis*, *Agave durangensis*, *Agave* cf. *salmiana*, *Eysenhardtia* sp. y *M. geometrizans* o con *I. murucoides*, *Tecoma stans* y *L. graveolens*.

*Agave pintilla* presenta reproducción sexual por semilla y asexual por rizomas, siendo la segunda la más común, las plantas de la colonia densa o laxamente agrupadas. El hecho de que individuos maduros de *A. pintilla* tengan una apariencia similar a la de individuos jóvenes de algunas poblaciones de *A. victoriae-reginae* subsp. *victoriae-reginae*, aunado a la distribución disyunta de tipo relictual en *A. pintilla* y al pequeño tamaño de sus poblaciones (resultado en parte de su restricción a sustrato sedimentario en un área con prevalencia de sustrato ígneo), puede interpretarse como que *A. pintilla* ha evolucionado a un ritmo más lento que *A. victoriae-reginae* como resultado del menor número de individuos, menor diversidad de hábitats disponibles y menor oportunidad de intercambio genético. La comparación de perfiles ISTR entre poblaciones del grupo de *A. victoriae-reginae* (Ávila Sevilla, 2010) muestra que la complejidad más baja, con cinco y seis secuencias, respectivamente, se presenta precisamente en las especies con poblaciones muy reducidas: *A. nickelsiae* y *A. pintilla*, lo que parece apoyar la hipótesis de escaso intercambio genético.

El epíteto específico alude al nombre común, pintillo, con el que se conoce esta planta debido a las evidentes listas blancas de las hojas.

A pesar de su pequeño tamaño, la planta fue usada hasta hace unos 15 años para elaborar mezcal, muy apreciado por tener un sabor delicado. Al igual que los otros taxa del complejo *A. victoriae-reginae*, *A. pintilla* tiene un alto potencial como especie ornamental gracias a su simetría, tamaño relativamente pequeño y atractivo aspecto.

Ejemplares examinados. MÉXICO, DURANGO. Municipio El Mezquital. Los Pérez, al W, por el camino al ejido Santa Gertrudis, 23°32'45" N, 104°23'35" W, 1482 m, en conglomerado muy intemperizado, blanco, 13 Jun 2010, S. González 7650, M. González, L. Reséndiz, L. Pánuco (CIIDIR); Agua Zarca, aprox. 0.3 km (línea recta) al

N del entronque con el camino a Agua Zarca, al W de la carretera Durango - El Mezquital, 23°30'49" N, 104°23'39" W, 1444 m, 15 Jun 2009, L. Reséndiz 131, L. López, F. Mercado y L. Chávez (CIIDIR, ENCB, MEXU); Agua Zarca, al E, aprox. 0.2 km al S del entronque, al W de la carretera Durango - El Mezquital, 23°30'37" N, 104°23'43" W, 1460 m, 4 Jun 2010, L. Reséndiz 160, J. Noriega, S. González (CIIDIR); Agua Zarca, aprox. 2 km al E, al W de la carretera Durango - El Mezquital, 23°30'36" N, 104°23'42" W, 1453 m, en ladera de loma, 10 Dic 2003, L. Reséndiz 1 (CIIDIR, ENCB); ibid., L. Reséndiz 16, R. Galván, L. López, M. Pinedo, J. L. y S. González (CIIDIR, ENCB); ibid., 1450 m, s/fecha, L. Reséndiz s.n. (ANSM, CFNL, MEXU); ibid., 15 Jun 2009, L. Reséndiz 130, L. López, F. Mercado y L. Chávez (CIIDIR); El Troncón, 2 km al W, por el camino a Temohaya, 23°30'06" N, 104°24'48" W, 1490 m, ladera de loma, exp N, 9 Dic 2010, S. González, M. González y L. Ruacho s.n. (CIIDIR).

## Hibridación

Durante este trabajo no se detectaron híbridos naturales entre los taxa del complejo *Agave victoriae-reginae* ni entre *A. victoriae-reginae* s.s. con otras especies. Las referencias a híbridos de *A. victoriae-reginae* que se encuentran en la literatura (Gentry, 1982, entre otros), se basan en los abundantes híbridos de *A. nickelsiae* con *A. asperima* o con *A. lechuguilla*. Una alta diversidad de híbridos naturales en una población de *Agave victoriae-reginae* s.s. reportada por Verdusco-Martínez et al. (2009) para un sitio en el Parque Nacional Cumbres de Monterrey, en donde participan *A. lechuguilla*, *A. bracteosa* y *A. americana* (*A. asperima*?) pudiera ser una situación muy local.

Un resumen de las frecuencias de hibridación natural en especies del complejo *A. victoriae-reginae* se presenta en el Cuadro 2. Los datos se basan en observaciones en campo en relación al número de individuos de parentales y de híbridos (número de colonias para el caso de *A. nickelsiae*) y no necesariamente serán los mismos en experimentos de hibridación.

Por el tamaño, la extensión y la buena salud de sus poblaciones, *A. victoriae-reginae* s.s. no hibridiza con otras especies o lo hace en una frecuencia muy baja. Por otra parte, en *A. nickelsiae* se observa una alta incidencia de este fenómeno, particularmente con *Agave asperima* Jacobi y *Agave lechuguilla* Torr., siendo mayor la frecuencia con la primera que con la segunda, al contrario de lo que podría esperarse, dado que *A. asperima* pertenece al subgénero *Agave* y no al subgénero *Littaea* en el que se ubica *A. nickelsiae*. Los híbridos con *A. asperima* presentan a su vez reproducción asexual y sexual, encontrándose algunas inflorescencias de

Cuadro 2. Frecuencias de hibridación natural en taxa del complejo *Agave victoriae-reginae*. Porcentajes estimados a partir de observaciones en campo en relación con el número de individuos de parentales y de híbridos.

x	<i>A. victoriae-reginae</i>	<i>A. nickelsiae</i>	<i>A. pintilla</i>
<i>A. asperima</i>	0	48.8	0
<i>A. lechuguilla</i>	0	19.5	0
<i>A. cf. salmiana</i>	0	0	<1
<i>A. victoriae-reginae</i>	100	0	0
<i>A. nickelsiae</i>	0	31.7	0
<i>A. pintilla</i>	0	0	>99

tipo intermedio entre los dos subgéneros (Fig. 6). La alta frecuencia de cruzamiento de *A. nickelsiae* con *A. asperima* y con *A. lechuguilla* puede ser resultado, por lo menos parcialmente, de la intensa presión de ramoneo por herbívoros silvestres y al fuerte disturbio a que está sometido su hábitat. La relación entre la incidencia de híbridos y la perturbación del ambiente ha sido discutida por Stebbins (1957) y Grant (1971). Otros casos de alta ocurrencia de este fenómeno en *Agave* en sitios con alto disturbio se presentan en González Elizondo et al. (2009). Los enjambres híbridos mencionados por Gentry (1982) para *A. nickelsiae* (tratada en su trabajo bajo el nombre de *A. victoriae-reginae*) son raros y predominan más bien las colonias de clones de plantas originadas por cruzamientos.

Híbridos entre *A. nickelsiae* y *A. asperima* se han descrito con los siguientes nombres:

a) *Agave nigra* = *Agave asperima* Jacobi x *A. nickelsiae* (acc. Kolendo, 2009, con *A. nickelsiae* citado como *A. victoriae-reginae*).

b) *Agave pumila* De Smet ex Baker, handbook Amarillideae, 172. 1888 = *Agave asperima* x *A. nickelsiae*. *Agave pumila*, conocida solamente en cultivo, presenta un marcado dimorfismo, con los individuos juveniles con hojas muy cortas y anchas (Gentry, 1982). Su origen se ha interpretado como hibridación entre *A. lechuguilla* y *A. nickelsiae* (citado como “*A. victoriae-reginae* del este de Saltillo, Coah.”) (Gentry, op. cit.), pero la imagen de una planta madura en el mismo trabajo (pág. 176) con las bases de las hojas gruesas y anchas indica afinidad con *A. asperima*.

c) *Agave saltilloensis* = *A. asperima* x *A. nickelsiae* (acc. Kolendo, 2009, citando a *A. nickelsiae* como *A. victoriae-reginae*).






Fig. 6. Híbridos: 1a. *A. nickelsiae* x *A. lechuguilla*, 1b. hoja de *A. nickelsiae* x *A. lechuguilla*; 2a. *A. nickelsiae* x *A. asperrima*, 2b. infrutescencia de *A. nickelsiae* x *A. asperrima*, 2c. colonia de *A. nickelsiae* x *A. asperrima*; 3a. *A. pintilla* x *A. salmiana*, 3b. hoja de *A. pintilla* x *A. salmiana*.

d) *Agave victoriae-reginae* f. *viridis* Breitung, Cact. Succ. J. (Los Angeles) 32: 37. 1960 (sin las bandas blancas) = *A. nickelsiae* x *A. lechuguilla*, acc. Alsemgeest et al. 2007).

Ejemplares examinados: *Agave nickelsiae* x *A. asperrima*. MÉXICO, COAHUILA. Ramos Arizpe, rancho El Saucillo de Abajo, al SE de Ramos Arizpe, 25°30'7" N, 100°54'36" W, 1541 m, matorral xerófilo con boragináceas, *Mimosa*, *Fouquieria splendens*, *Viguiera stenoloba*, *Larrea tridentata*, *Lophophora williamsii*, en loma de conglomerado con caliza; abundante, forma colonias, 2 Jun 2010, S. González s.n., L. Reséndiz, J. Noriega, T. Espinoza Hernández (CIIDIR); Ramos Arizpe, sitio 1-3, 25°30'38" N, 100°54'4" W, 1502 m, matorral xerófilo con *Parthenium incanum*, *Buddleja marrubifolia*, *Aristida*, asteráceas, *Larrea tridentata*, *Opuntia leptocaulis*, en ladera de loma, conglomerado pedregoso, abundante, forma colonias, 10 May 2009, S. González fotografía, M. González, L. Reséndiz, L. López y F. Mercado.

*Agave nickelsiae* x *A. lechuguilla*. MÉXICO, COAHUILA. Arteaga, Loma Alta, al N de Arteaga, 25°28'32" N, 100°51'38" W, 1690 m, matorral xerófilo con *Agave lechuguilla*, *Buddleja marrubifolia*, *Agave striata*, *Hechtia* sp., *Dasyllirion* sp., escasa *Larrea tridentata*, en ladera de loma caliza con conglomerado; abundante, forma colonias, 9 May 2009, S. González s.n., M. González, L. Reséndiz, L. López, M. Mercado (CIIDIR); Ramos Arizpe, predio al lado de Rancho El Saucillo de Abajo, al SE de Ramos Arizpe, 25°29'43" N, 100°54'43" W, 1530 m, matorral xerófilo con boragináceas, *Mimosa*, *Fouquieria splendens*, *Viguiera stenoloba*, *Larrea tridentata*, *Lophophora williamsii*, en loma de conglomerado con caliza; escasa, en pequeña colonia, 2 Jun 2010, L. Reséndiz 157, J. Noriega, S. González, T. Espinoza Hernández (CIIDIR).

Para *A. pintilla* se registró un evento de hibridación, siendo éste con *Agave salmiana* Otto ex Salm-Dyck subsp. *crassispina* (Trel.) Gentry. El híbrido presenta el color verde intenso y hojas anchas de *A. salmiana*, pero con margen córneo, dientes muy reducidos y bandas blancas casi imperceptibles (Fig. 6).

Ejemplar revisado: *Agave pintilla* x *Agave salmiana* subsp. *crassispina*: MÉXICO, DURANGO. Municipio El Mezquital. Los Pérez, al W, en terrenos del ejido Santa Gertrudis, al N de la Mesa Atravesada, 23°32'49" N, 104°25'0" W, 1574 m, en conglomerado muy intemperizado, L. Reséndiz 161, M. González (CIIDIR).

Se ha sugerido que debido a los orígenes recientes de muchas especies de *Agave* s.l., la hibridación e introgresión entre especies dificultan resolver sus relaciones

filogenéticas (Rocha et al., 2006). La notable variación morfológica intra e interpopulacional que presenta *A. victoriae-reginae* s.s. se deriva más bien de la plasticidad de su fenotipo y de su gran variación genética.

Otros nombres registrados para el complejo *A. victoriae-reginae*

Nombres que corresponden a formas o a cultivares obtenidos con fines ornamentales:

*Agave victoriae-reginae* f. *dentata* Breitung, Cact. Succ. J. (Los Angeles) 32: 35. 1960.

*Agave victoriae-reginae* f. *latifolia* Breitung, Cact. Succ. J. (Los Angeles) 32: 37. 1960.

*Agave victoriae-reginae* f. *longifolia* Breitung, Cact. Succ. J. (Los Angeles) 32: 38. 1960.

*Agave victoriae-reginae* f. *longispina* Breitung, Cact. Succ. J. (Los Angeles) 32: 37. 1960.

*Agave victoriae-reginae* f. *ornata* Breitung, Cact. Succ. J. (Los Angeles) 32: 37. 1960.

*Agave victoriae-reginae* f. *stolonifera* H. Jacobsen, Kakteen Sukk. 11(6): 91, fig. 1960 (nom. inval., Art. 37.1) (Eggli, 2003).

*Agave victoriae-reginae* f. *variegata* hort. (s.a.) (nom. inval., Art. 29.1) (Eggli, 2003).

*Agave victoriae-reginae* var. *compacta* hort. (s.a.) (nom. inval., Art. 29.1) (Eggli, 2003).

*Agave victoriae-reginae* var. *stolonifera* hort. (s.a.) (nom. inval., Art. 29.1) (Eggli, 2003).

## AGRADECIMIENTOS

Muchas personas contribuyeron con información sobre las plantas estudiadas. Los Srs. Santiago Cantú, Tomás Espinoza Hernández, Jesús Tapia, Santiago Tapia y Tomás Tapia, Ascensión Medrano y Luis Pánuco nos guiaron en la búsqueda de poblaciones. En campo y gabinete contamos con el valioso apoyo del Sr. Abraham Torres Soto, Biól. Fermín Mercado Muñoz, Sr. Marcos Pinedo Reyes, Sr. Jorge Noriega Villa y M. en C. David Ramírez Noya. Los Srs. Roberto González Elizondo y Noé González Elizondo proporcionaron apoyo logístico. El Dr. Glafiro Alanís

Flores, Dr. Carlos Velazco Macías, Dr. Ismael Cabral Cordero, M. en C. Georgina A. Tena González, Biól. Yamil López Bujdud, Biól. Federico Casillas Orona, Biól. Milton Ruiz, Dra. Raquel Galván Villanueva, Dr. Celso Manuel Valencia Castro, Dr. Francisco Valdés Perezgasga y Dr. Urs Eggli aportaron información sobre el grupo de estudio. El Ing. Felipe Lucio y el Dr. Alejandro Espinoza Treviño ayudaron a hacer contacto con personas que conocen poblaciones de *A. victoriae-reginae*. La Biol. Lizeth Ruacho González, Sergio Heines Silerio y Sra. Olivia Carvajal Palacios apoyaron en el manejo de imágenes. A los curadores de los herbarios ANSM, CFNL, CIIDIR, ENCB, MEXU y UNL se agradecen las facilidades para consulta de muestras. Un agradecimiento especial al Dr. Abisaí García Mendoza por compartir generosamente su conocimiento sobre la taxonomía del grupo, al Ing. Noel Herrera Pedroza por el profesional apoyo en la elaboración de la cartografía, al Dr. William R. Anderson por la orientación para resolver embrollos nomenclaturales y a dos revisores anónimos que aportaron sugerencias que permitieron mejorar el manuscrito. Agradecemos a la Comisión de Operación y Fomento de Actividades Académicas (COFAA) del Instituto Politécnico Nacional (IPN) los estímulos a la investigación. El IPN (proyecto 20090766) y Comisión Nacional para el Conocimiento y Uso de la Biodiversidad (CONABIO, proyecto HS001) aportaron el financiamiento para el desarrollo del trabajo.

## LITERATURA CITADA

- Almaraz-Abarca, N., E. A. Delgado-Alvarado, V. Hernández-Vargas, M. Ortega-Chávez, G. Orea-Lara, A. Cifuentes-Díaz de León, J. A. Ávila-Reyes y R. Muñiz-Martínez. 2009. Profiling of phenolic compounds of somatic and reproductive tissue of *Agave durangensis* Gentry (Agavaceae). *Amer. J. Appl. Sci.* 6: 1076-1085.
- Anónimo. 2010. Norma Oficial Mexicana NOM-059-ECOL-2010. Protección ambiental - Especies nativas de México de flora y fauna silvestres - Categorías de riesgo y especificaciones para su inclusión, exclusión o cambio - Lista de especies en riesgo. Secretaría de Medio Ambiente y Recursos Naturales. Diario Oficial de la Federación. México, D.F. 40 pp.
- Anónimo. 2007. Manifestación de impacto ambiental. Modalidad regional. Libramiento norponiente Saltillo - Autopista Saltillo - Monterrey, tramo entronque Monclova II-límite estatal Coahuila/Nuevo León. Consultoría y Proyectos de Carreteras, S.A. de C.V. 301 pp.
- Alsemgeest, W., J. Roosbroek y T. Walderveen. 2007. *Agave victoriae-reginae* T. Moore. Translation from *Succulenta* 86(2): 63-69 [http://www.agaves.nl/Articles/E\\_victoriae%20reginae.htm](http://www.agaves.nl/Articles/E_victoriae%20reginae.htm) (consultado 11 Dic. 2009).

- Ávila Sevilla, Z. E. 2010. Caracterización molecular y química de *Agave victoriae-reginae* T. Moore (Agavaceae). Tesis maestría en ciencias (Gestión Ambiental). Centro Interdisciplinario de Investigación para el Desarrollo Integral Regional, Instituto Politécnico Nacional, Unidad Durango. Durango. pp.
- Carriere, E. A. 1875a. Chronique horticole: L'*Agave victoriae-reginae*. Rev. Hort. 47(21): 401.
- Carriere, E. A. 1875b. *Agave consideranti*. Rev. Hort. 47(22): 427-430.
- Chávez Ávila, V. M. y A. Martínez-Palacios. 1996. Evaluación genética y demográfica de *Agave victoriae-reginae* T. Moore y aplicación del cultivo de tejidos para su conservación. Universidad Nacional Autónoma de México. Bases de datos Sistema Nacional de Información sobre Biodiversidad de México - Comisión Nacional para el Conocimiento y Uso de la Biodiversidad. Proyecto No. B147. México, D.F.
- Díaz Ramírez, B., G. González Cervantes, J. A. Cueto Wong, A. Flores Hernández e I. Sánchez Cohen. 2004. Morfología de plántulas de *Noa* (*Agave victoriae-reginae*) analizadas por imagen como estudio de aproximación. Agrofaz 4(2): 649-656.
- Eguiarte, L. E., J. Larson-Guerra, J. Nuñez-Farfán, A. Martínez-Palacios, K. Santos del Prado y H. T. Arita. 1999. Diversidad filogenética y conservación: ejemplos a diferentes escalas y una propuesta a nivel poblacional para *Agave victoriae-reginae* en el desierto de Chihuahua, México. Rev. Chil. Hist. Nat. 72: 475-491.
- Eguiarte, L. E., A. Castillo y V. Souza. 2003. Evolución molecular y genómica en angiospermas. Interciencia 28(3): 1-8.
- Espejo, A. y A. R. López-Ferrari. 1992. Las monocotiledóneas mexicanas, una sinopsis florística. 1. Lista de referencia. Parte I. Consejo Nacional de la Flora de México, A.C.-Universidad Autónoma Metropolitana Iztapalapa. México, D.F. 92 pp.
- García-Mendoza, A. 1995. Riqueza y endemismos de la familia Agavaceae en México. In: Linares, E., P. Dávila, F. Chiang, R. Bye y T. Elias (comps.). Conservación de plantas en peligro de extinción: diferentes enfoques. Universidad Nacional Autónoma de México. México, D.F. pp. 51-75.
- García-Mendoza, A. 2002. Distribution of the genus *Agave* (Agavaceae) and its endemic species in Mexico. Cact. Succ. J. 74: 177-187.
- García-Mendoza, A. 2003. Distribución del género *Agave* (Agavaceae) en México. Amaranto 16(2): 2-11.
- Gaut, B. S., M. Le Thierry d'Ennequin, A. S. Peek y M. C. Sawkins. 2000. Maize as a model for the evolution of plant nuclear genomes. Proc. Natl. Acad. Sci. 97: 7008-7015.
- Gentry, H. S. 1982. Agaves of continental North America. The University of Arizona Press. Tucson. 670 pp.
- González, A. 2008. *Agave victoriae-reginae*. Cactus & Co. 12(3): 133-150.
- González Elizondo, M., M. S. González Elizondo y Y. Herrera Arrieta. 1991. Listados florísticos de México. IX. Flora de Durango. Universidad Nacional Autónoma de México. México, D.F. 167 pp.
- González Elizondo, M., R. Galván Villanueva, I. L. López Enriquez, L. Reséndiz Rojas y M. S. González Elizondo. 2009. Agaves-magueyes, lechuguillas y noas-del Estado de Durango y sus alrededores. Centro Interdisciplinario de Investigación para el Desarrollo Integral Regional-Unidad Durango, Instituto Politécnico Nacional-Comisión Nacional para el Conocimiento y Uso de la Biodiversidad. Durango, Dgo. 163 pp.

- Good-Ávila, S. V., V. Souza, B. S. Gaut y L. Eguiarte. 2006. Timing and rate of speciation in *Agave* (Agavaceae). *Proc. National Acad. Sci.* 103: 9124-9129.
- Grant, V. 1971. *Plant speciation*. Columbia University Press. New York. 435 pp.
- Haig, S. M., E. A. Beever, S. M. Chambers, H. M. Draheim, B. D. Dugger, S. Dunham, E. Elliott-Smith, J. B. Fontaine, D. C. Kesler, B. J. Knaus, I. F. Lopes, P. Loschl, T. D. Mullins y L. M. Sheffield. 2006. Taxonomic considerations in listing subspecies under the U.S. Endangered Species. *Act. Conserv. Biol.* 20(6): 1584-1593.
- Halda, J. J. 2000. *Agave victoriae-reginae* subsp. *swoboda*. *Acta Mus. Richnov. Sect. Nat.* 7(2): 71.
- Hörandl, E. 2010. Beyond cladistics: extending evolutionary classifications into deeper time levels. *Taxon* 59(2): 345-350.
- Kolendo, J. 2009. Issues of *Agave* nomenclature. <http://www.agavepages.co.uk/articles/nomenclature.html> (versión de 25 May 2009)
- Martínez-Palacios, A., L. E. Eguiarte y G. R. Furnier. 1999. Genetic diversity of the endangered endemic *Agave victoriae-reginae* (Agavaceae) in the Chihuahuan Desert. *Amer. J. Bot.* 86(8): 1093-1098.
- Navarro-Quezada, A., R. González-Chauvet, F. Molina-Freaner y L. E. Eguiarte. 2003. Genetic differentiation in the *Agave deserti* (Agavaceae) complex of the Sonoran desert. *Heredity* 90: 220-227.
- Rocha, M., S. V. Good-Ávila, F. Molina-Freaner, H. T. Arita, A. Castillo, A. García-Mendoza, A. Silva-Montellano, B. S. Gaut, V. Souza y L. E. Eguiarte. 2006. Pollination biology and adaptive radiation of Agavaceae, with special emphasis on the genus *Agave*. *Aliso* 22: 329-344.
- Trelease, W. 1920. *Agave*. In: Standley, P. C. (ed.). *Trees and shrubs of Mexico*. C Contr. U.S. Nat. Herb. 23: 107-142.
- Stebbins, G. L. 1957. *Variation and evolution in plants*. 3a. ed. Columbia University Press. New York. 643 pp.
- Thiede, J. 2003. Agavaceae. In: Eggli, U. (ed.) *Illustrated handbook of succulent plants. Monocotyledons*. Springer. Nueva York. 400 pp.
- [http://books.google.com.mx/books?id=1bjwYOO\\_Zt0C&pg=PA71&lpg=PA71&dq=%22victoriae-reginae+var.+compacta%22&source=bl&ots=IXcTp2m2iS&sig=Nmn2kot-M3DhrL7k0CA9yCygNao&hl=es&ei=h4YaTPviA4mENNCK4cAF&sa=X&oi=book\\_result&ct=result&resnum=2&ved=0CBoQ6AEwAQ#v=onepage&q=%22victoriae-reginae%20var.%20compacta%22&f=false](http://books.google.com.mx/books?id=1bjwYOO_Zt0C&pg=PA71&lpg=PA71&dq=%22victoriae-reginae+var.+compacta%22&source=bl&ots=IXcTp2m2iS&sig=Nmn2kot-M3DhrL7k0CA9yCygNao&hl=es&ei=h4YaTPviA4mENNCK4cAF&sa=X&oi=book_result&ct=result&resnum=2&ved=0CBoQ6AEwAQ#v=onepage&q=%22victoriae-reginae%20var.%20compacta%22&f=false) [consultado 10 Junio 2010].
- Ullrich, B. 1991a. *Agave victoriae-reginae* T. Moore. *Kakt. And. Sukk.* 42(7): 22.
- Ullrich, B. 1991b. Zum Verbreitungsgebiet von *Agave victoriae-reginae* T. Moore. *Kakt. And. Sukk.* 41(11): 262-263.
- Valverde, P. L., F. Vite y J. A. Zavala-Hurtado. 1996. A morphometric analysis of a putative hybrid between *A. marmorata* Roezl and *Agave kerchovei* Lem.: *Agave peacockii* Croucher. *Bot. J. Linn. Soc.* 122: 155-161.
- Verduzco-Martínez, J., C. I. Predo-Rojas y R. Mercado-Hernández. 2009. Caracterización e identificación taxonómica del maguey. *Memorias del VII Simposium-Taller Producción y Aprovechamiento del Nopal en el Noreste de México. Revista Salud Pública y Nutrición* 2: 75-90.

- Villarreal-Quintanilla, J. A. 2001. Flora de Coahuila. Listados florísticos de México XXIII. Instituto de Biología. Universidad Nacional Autónoma de México. México, D.F. 138 pp.
- Villarreal-Quintanilla, J. A. y J. A. Encina-Domínguez. 2005. Plantas vasculares endémicas de Coahuila y algunas áreas adyacentes, México. *Acta Bot. Mex.* 70: 1-46.
- Villaseñor, J. L., E. Ortiz y R. Redonda-Martínez. 2008. Catálogo de autores de plantas vasculares de México. Instituto de Biología, Universidad Nacional Autónoma de México, Comisión Nacional para el Conocimiento y Uso de la Biodiversidad. México, D.F. 40 pp.

Recibido en julio de 2010.

Aceptado en febrero de 2011.